Hanse- und Universitätsstadt **Rostock**

Informationsvorlage 2022/IV/3309 öffentlich

Der Oberbürgermeister

fed. Senator/-i OB, Claus Ruhe		Beteiligt:	
Federführende Zentrale Steue			
	attung zu den BU(1. März 2022	GA-Vorbereitung	gen - Berichtszeitraum 01.
Geplante Berat	ungsfolge:		
Datum	Gremium		Zuständigkeit
08.06.2022	BUGA-Ausschuss		Kenntnisnahme
14.06.2022	Hauptausschuss		Kenntnisnahme
22.06.2022	Bürgerschaft		Kenntnisnahme

Sachverhalt:

Der Oberbürgermeister gibt den 20. Bericht zu den BUGA-Vorbereitungen für den Berichtszeitraum 01.01.2022 bis 31.03.2022 zur Kenntnis.


gez.

Claus Ruhe Madsen

Anlagen

<u> </u>		
1	20. BUGA-Bericht	öffentlich

Vorlage **2022/IV/3309** Seite: 1





Einleitung

Übersicht Geschäftsbereich Invest.

GmbH erstellt wurde, maßgeblich beeinflusst. Innerhalb dieses Berichtes wird die Risikoanalyse mit dem 19. BUGA-Bericht harmonisiert und Pandemie, wie z. B. die laufenden Kriegshandlungen in der Ukraine sichtbar und in eine Bewertung gebracht. Die tatsächlich nachlaufenden Veröffentlichung der Risikoanalyse wurden auch zusätzliche, neue signifikante Einflussfaktoren, neben der weiterhin anhaltenden Coronazum Ende des 1. Quartals 2022 nicht abzuschätzen. Kostensteigerungen innerhalb des BUGA-Berichtes sind durch die in der Risikoanalyse Der 20. BUGA-Bericht wurde unter Einbeziehung der erstellen Risikoanalyse, die für den Aufsichtsrat im Q1/2022 der BUGA Rostock 2025 Folgen, bezogen auf Materialpreise, Energiekosten und Arbeitskraft, sind aufgrund der weiterhin anhaltenden Handlungen in Ost-Europa verändert haben. Gerade auch die personelle Struktur ist weiterhin und gerade im Geschäftsbereich Invest. sehr angespannt. Mit der an den Stellen zusätzlich angepasst, die sich seit dem letzten Bericht und aufgrund der weiteren Veröffentlichungen & Erkenntnisse angenommen Mehrkosten begründet.



Einleitung

Übersicht Geschäftsbereich Durchführung

Des Weiteren wird der 20. BUGA-Bericht zeigen, dass parallel zu den Themenblöcken des Geschäftsbereiches Invest. auch die des Geschäftsbereiches Durchführung nun mit Leben befüllt werden. Es wird aktiv daran gearbeitet eine BUGA aus Sicht der Abteilungen Veranstaltung & Programm, Gärtnerische Ausstellung sowie Marketing, Vertrieb & PR optimal vorzubereiten und zu betreiben. Dafür wurden erste Kampagnen in und um Rostock gestartet, die unter dem Dach "#GenereationBlume" die Menschen mit unseren BUGA-Werten erstmalig in Kontakt bringen sollten.



Geschäftsbereich Invest.: Planung

Status Projekttermine

Vergleich der BUGA-Berichte nach Ampelsystem

	Status Projekttermine	Q1 / 2022	Q4 / 2021	Q1 / 2021
1	Stadthafen			
2	2 Warnowbrücke			
8	3 Fährberg			
4	4 Hechtgrabenniederung			
5	5 Stadtpark			
9	6 Warnow Quartier			
7	, Greifenbrücke			
8	8 IGA-Park			



Geschäftsbereich Invest.: Planung

Status Genehmigungsverfahren

Vergleich der BUGA-Berichte nach Ampelsystem

		2.5			
ga a	Genehmigungsverfahren	Q1 / 2022	Q1 / 2022 Q4 / 2021	Q1/2021	Bermekung
1	Stadthafen				Q4 / 2021 nachgetragen
2	Warnowbrücke	4			Q4 / 2021 nachgetragen
3	Fährberg		との		Q4 / 2021 nachgetragen
4	Hechtgrabenniederung		1. 1		Q4 / 2021 nachgetragen
τ̈́	5 Stadtpark				Q4 / 2021 nachgetragen
9	6 Warnow Quartier				Q4 / 2021 nachgetragen
7	Greifenbrücke				Q4 / 2021 nachgetragen
8	IGA-Park				



Geschäftsbereich Invest.: Planung

Status Grundstücksverfügbarkeit

Vergleich der BUGA-Berichte nach Ampelsystem

0	Grundstücksverfügbarkeit	Q1 / 2022	Q1 / 2022 Q4 / 2021	Q1 / 2021	Bermekung
1	Stadthafen				Q4 / 2021 nachgetragen
2	Warnowbrücke				Q4 / 2021 nachgetragen
3	Fährberg				Q4 / 2021 nachgetragen
4	Hechtgrabenniederung				Q4 / 2021 nachgetragen
5	Stadtpark				Q4 / 2021 nachgetragen
9	Warnow Quartier				Q4 / 2021 nachgetragen
7	Greifenbrücke			A PROPERTY OF STREET	Q4 / 2021 nachgetragen
8	IGA-Park	10000000000000000000000000000000000000	· · · · · · · · · · · · · · · · · · ·	A PART TO SERVE TO SE	



Geschäftsbereich Invest.: Planung

Status BUGA-Funktion

Vergleich der BUGA-Berichte nach Ampelsystem

35 I	BUGA-Funtkion	Q1 / 2022	Q1/2022 Q4/2021 Q1/2021	Q1 / 2021
1	. Stadthafen			
2	2 Warnowbrücke			
8	3 Fährberg			
4	4 Hechtgrabenniederung			
5	5 Stadtpark			
9	6 Warnow Quartier			
7	Greifenbrücke			
8	8 IGA-Park			A SEC. MAN SEC. S. C.



Geschäftsbereich Invest.: Planung

Status Projektkosten brutto

Vergleich der BUGA-Berichte nach Ampelsystem

				17
	Projektkosten brutto	Q1 / 2022	Q4 / 2021	Q1 / 2021
1	Stadthafen			
2	Warnowbrücke			
3	3 Fährberg			
4	4 Hechtgrabenniederung			
5	5 Stadtpark			
9	6 Warnow Quartier			
7	7 Greifenbrücke		And the second later	
8	8 IGA-Park			



Geschäftsbereich Invest.: Planung

Status Fördermittelfähigkeit

Vergleich der BUGA-Berichte nach Ampelsystem

	Fördermittelfähigkeit	Q1 / 2022	Q1 / 2022 Q4 / 2021	01 / 2021
П	Stadthafen			
2	Warnowbrücke	· · · · · · · · · · · · · · · · · · ·		
æ	3 Fährberg			Andre Appelle
4	4 Hechtgrabenniederung	,		
5	5 Stadtpark			
9	6 Warnow Quartier			
7	7 Greifenbrücke			
8	8 IGA-Park			

Weiterführende Informationen entnehmen Sie bitte den Steckbriefen.

Stelle darauf verweisen, dass aufgrund der Projektstatus ein Abruf der Landesfördermittel derzeit beim Stadthafen, im Warnow Quartier, in der Hechtgrabenniederung und der Greifenbrücke kritisch zu bewerten ist. Da in den Steckbriefen ausschließlich die Fördermittelfähigkeit bewertet wird, wollen wir trotzdem an dieser



Geschäftsbereich Invest.: Finanzmittelmanagement (Fördermittel)

Kostenübersicht

Vergleich der BUGA-Berichte nach Ampelsystem

		Mehrkosten laut				
	Kostenstatus	Risikoanalyse	Q1/2022	Q1/2022 Q4/2021 Q1/2021	Q1 / 2021	Bemerkung
Ţ	. Stadthafen	+ 10,5 Mio. €	35,5 Mio. € 35,5 Mio. € 35,5 Mio. €	35,5 Mio. €	35,5 Mio. €	
2	Warnowbrücke	+14,7 Mio. €	38,4 Mio. €	38,4 Mio. €	38,4 Mio. €	38,4 Mio. € 38,4 Mio. € 38,4 Mio. € Laufende Sperrfrist BAG
. 3	Fährberg	+1,1 Mio. €	4,0 Mio. €	4,0 Mio. € 4,0 Mio. € 4,0 Mio. €	4,0 Mio. €	
4	Hechtgrabenniederung	+4,2 Mio. €	1,5 Mio. €	1,5 Mio. € 1,5 Mio. € 1,5 Mio. €	1,5 Mio. €	
5	5 Stadtpark	+7,2 Mio. €	25 Mío. €	25 Mio. € 25 Mio. €	25 Mio. €	
9	6 Warnow Quartier (BUGA relevant)	+4,0 Mio. €	13,5 Mio. € 13,5 Mio. € 13,5 Mio. €	13,5 Mio. €	13,5 Mio. €	
7	Greifenbrücke	+ 5,0 Mio. €	10 Mio. €	10 Mio. € 10 Mio. € 10 Mio. €	10 Mio. €	. 04
8	8 IGA-Park	+1,0 Mio. €	2,0 Mio. € 2,0 Mio. € 2,0 Mio. €	2,0 Mio. €	2,0 Mio. €	

Eine Übersicht der Investitionssummen in 2022 und der bisherigen Auszahlungen findet sich in der Anlage Geschäftsbereich Invest.: Finanzen & Controlling.



Geschäftsbereich Invest.: Finanzmittelmanagement (Fördermittel)

Haushalt Invest. 2022 – Teilhaushalt 99

Da sich die BUGA Rostock 2025 GmbH noch immer im Aufbau befindet und noch nicht alle geplanten Stellen besetzt sind,

kann man zum jetzigen Zeitpunkt noch keine konkreten Angaben über Abweichungen zum Budget in 2022 machen

Stadtentwicklungsprojekte noch nicht an die Hanse- und Universitätsstadt Rostock weiterberechnet worden sind Der Projektsteuerungsvertrag ist noch nicht gezeichnet, sodass die Kosten für die Projektsteuerung für die

BUGA-Koordinationsstelle (inklusive finden einer Lösung für den Haushalt) ist offen, eine Übergangslösung wurde

erarbeitet und der Rechnungslauf läuft derzeit über OE 15



Geschäftsbereich Invest: Finanzen & Controlling Durchführungshaushalt

Haushalt Durchführung 2022

• Grundlage zur Budgeterstellung war das Business-Konzept im Zusammenhang mit der Leitentscheidung der Hanse- und Universitätsstadt Rostock sowie der vorhandene Wirtschaftsplan für die BUGA Rostock 2025 GmbH

Bundesgartenbaugesellschaft und der OE 15, sowie das Aufsetzen des Buchhaltungssystem und die Abgrenzung der Sparte BUGA von der Sparte IGA Die Hauptaufgabe bestand im 1. Quartal 2022 im Aufbau der Finanz- und Controllingstrukturen im Zusammenarbeit mit der Deutschen

Des Weiteren wurden die Gesellschaftsstrukturen auf beide nun vorherrschenden Sparten IGA und BUGA umgesetzt (Bank, Versicher ung, etc.)

Folgende Handlungsfelder Geschäftsbereich Durchführung gingen damit einher

- Plausibilisierung der Budgets 2022 bis 2025 aller Fachbereiche durch die Abteilungsleiter*innen
- Vorbereitungsarbeiten für den Wirtschaftsplan 2023
- Mittelabruf Durchführungshaushalt: 598.250 € wurden im ersten Quartal abgerufen (budgetkonform)
- Personalkosten aus der Zuweisung Mitarbeitende werden durch die HRO laut Verträgen abgerechnet



Geschäftsbereich Invest.: Vergabestelle

Überblick

• Schulung zur Umsetzung der Struktur aller Vergabeverfahren für die Mitarbeitenden der BUGA Rostock 2025 GmbH hat am

11.01.2022 stattgefunden

• 1. Sitzung des Vergabeausschusses / konstituierende Sitzung des Vergabeausschusses hat am 31.01.2022 stattgefunden

Vorbereitung für anstehende Vergaben im zweiten Quartal

Beschlussfassung zur Vergabe 10/03/21 "Bürgerbeteiligung / Öffentlichkeitsarbeit WarnowQuartier"

Beschlussfassung zur Vergabe 02/03/22 "Gestaltungshandbuch WarnowQuartier"

Beschlussfassung zur Vergabe 23/03/21 "Generalplanung Fährberg"



Geschäftsbereich Invest.: Personal und Büroorganisation

Stellenplan Geschäftsbereich Invest. 2022

Allgemein

• Überführung der Mitarbeitenden aus dem Fachbereich BUGA aus dem Amt 03 in die BUGA Rostock 2025 GmbH per Zuweisung aus der HRO oder per neuem Arbeitsvertrag direkt mit der BUGA

Getätigte Einstellungen in Q1/2022

- Leitung Vergabestelle
- Teamassistenz Planung & Vergabe
- Projektmanågerin
- Sachbearbeiterin Landschaftsarchitekt
- Teamassistenz Gremienarbeit
- Aushilfe Planung / Stadtpark



Geschäftsbereich Invest.: Personal und Büroorganisation

Stellenplan Geschäftsbereich Invest. 2022

Laufende Stellenausschreibungen

• Beständige Stellenausschreibungen über verschiedenste Portale, um die offenen Stellen laut Stellenplan zu besetzen

Geführte Gespräche

- Mitarbeiter*in Personaladministration mit Besetzung im zweiten Quartal
- Position Technische Leitung weiterhin offen
- Leitung Projeksteuerung WarnowQuartier weiterhin offen
- Mitarbeiter*in Fördermittelmanagement weiterhin offen
- Mitarbeiter*in Fördermittelmanagement weiterhin offen
- Mitarbeiter*in Projeksteuerung WarnowQuartier weiterhin offen
- Mitarbeiter*in Projeksteuerung IGA & Warnowrund weiterhin offen
- Mitarbeiter*in Finanzen & Controlling mit Besetzung im zweiten Quartal



Geschäftsbereich Invest.: Personal und Büroorganisation

Stellenplan Durchführung 2022

Allgemein

• Überführung der Mitarbeitenden aus dem Fachbereich BUGA aus dem Amt 03 in die BUGA Rostock 2025 GmbH per Zuweisung aus der HRO oder per neuem Arbeitsvertrag direkt mit der BUGA

Getätigte Einstellungen in Q1/2022

- Leitung Finanzen & Controlling
- Leitung Marketing, Vertrieb & PR
- Mitarbeiterin Büroorganisation
- Ausstellungsbevollmächtigte über die DBG



Geschäftsbereich Invest.: Personal und Büroorganisation

Stellenplan Durchführung 2022

Laufende Stellenausschreibungen

- Stellenausschreibungen Mitarbeiter*in Außenstandorte mit Gesprächen im zweiten Quartal
- Assistenz der Ausstellungsbevollmächtigten über die DBG

Geführte Gespräche

- Mitarbeiter*in Presse & Öffentlichkeitsarbeit
- Mitarbeiter*in Marketing & Vertrieb mit Besetzung im zweiten Quartal
- Leitung Veranstaltung & Programm mit Besetzung im dritten Quartal (interne Beförderung)
- Stellvertretende Leitung Veranstaltung & Programm mit Besetzung im dritten Quartal







2025 Kommunikation via Instagram und Facebook

Aufbau eines markenbewussten, modernen und der Community-gerecht werdenden Profils

Content wird konsequent regelmäßig produziert und besonders interaktiv gestaltet

 Marken-Dialog, Transparenz und Authentizität im strategischer Fokus Hashtags, wie #bugaverbindet #bugarrostock2025









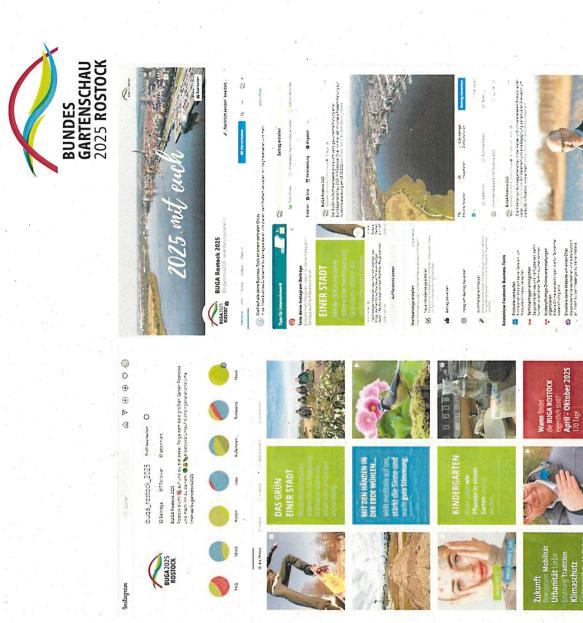


@bugarostock2025

Geschäftsbereich Durchführung: Marketing, Vertrieb & PR **BUGA-Bericht 1. Quartal 2022**

- Kampagnenstart "Rundgang Warnow-Rund" via Instagram
- Fokus auf das reichweitenstarke Medium Instagram
- In 8 Videos präsentieren Robert Strauß, Oliver Fudickar und Renate Behrmann das Warnow-Rund und die geplanten BUGA-Projekte
- Reichweite Instagram 01_2022 bis 04_2022
- 34.157 Personen + 13.841,6 %
- Organische Follower Instagram





Geschäftsbereich Durchführung: Marketing, Vertrieb & PR





Geschäftsbereich Durchführung: Marketing, Vertrieb & PR

Vermarktung-Kommunikationsauftakt #ichbinGenerationBlume

- City Light-Plakatkampagne, Saatkarten und Videos
- CLP-Kampagne mit Kommunikationsdach "Generation Blume."

BUNDES GARTENSCHAU 2025 ROSTOCK

- Responsemöglichkeit für Rostocker;innen
- Großbanner an der L22 Rostock
- Verteilung von Saatkarten in der Kultur- und Gastroszene von
- Große Nachfrage bei Institutionen, Ämtern, Schulen,

Rostock

Sportstätten, Regionalanbietern





Geschäftsbereich Durchführung: Marketing, Vertrieb & PR

Oliver Fudickar und Renate Behrmann erläutern persönlich die Idee hinter **Generation Blume.** Via Instagram.


Generation Blume.

643 Views organische Reichweite



GENERATION BLUME. Gärten haben Tradition. Seit dem 19 Jhd. lässt Rostock Orte zur Wissenschaft und Sammlung von Pflanzen aller Art entstehen. Oliver und Renate waren im Botanischen Garten der Universität Rostock. Die perfekte Kulisse für ein persönliches Bekenntnis: Ich bin Generation Blume. Gehörst du dazu? Teile deine Idee mit uns. #bugaverbindet #rostockblühtauf #ichbingenerationblume

How To / Saatkarte 1.928 Views organische Reichweite





Geschäftsbereich Durchführung: Marketing, Vertrieb & PR

Pressmitteilungen der BUGA Rostock 2025

Vorstellung des Führungsteams der BUGA 2025

Verkehrssicherung Forst zukünftiger Stadtpark Rostock

• Aufruf Kindergärten, Horte und Schulen zur Beteiligung des Projektes "Umweltbildung" im Rahmen der BUGA 2025

Aufruf Bewerbung Außenstandorte für BUGA 2025

Baggergut Warnow in den BUGA-Schaukästen Stadthafen Rostock

Laufende Pressearbeit (Presseanfragen, Interviews, Fototermine)



Geschäftsbereich Durchführung: Veranstaltung & Programm

Ausblick Veranstaltungen

Veranstaltungsplanung/-Beteiligungen

- Vorbereitung eines "Messeauftritts" für Open Air Veranstaltungen: Beschaffung einer gebrandeten Pagode, Roll Ups, überarbeiteten Flyers und sonstigem BUGA-gebrandeten Promotionequipments gemeinsam mit der Marketingabteilung
- Recherche geeigneter Veranstaltungen im Zeitraum Mai bis September
- Ursprüngliche Planung Teilnahme Ostseemesse mit Pflanzbeitrag; Absage der Veranstaltung

Teilnahmen BUGA

- Mai: 20./21.5. Landschaftsgärtner Cup-Nord, 22.5. Rostocker CityLauf, 26. 29.5. FLAIR AM MEER im IGA-Park
- Juni: 3.6. Picknick im Stadtgrün, 12.6. Jubiläum Schifffahrtsmuseum, 25.6. Neuer Markt
- Juli: 16.7. Christopher Street Day
- August: 11. 14.8. Hanse Sail, 27.8. Neuer Markt
- September: 3.9. 3. BUGA-Brückenschlag



Geschäftsbereich Durchführung: Veranstaltung & Programm

Ausblick Veranstaltungen

BUGA-Außenstandorte

- Fristgerechte Einreichung von 32 Konzepten am 28.02.2022 | Insgesamt: 34 Bewerbungen inkl. BUGA-Orte in der Stadt
- Kategorien: Parks, Gärten, Gartenkultur (12) | Flora, Fauna, Biodiversität (6) | Museen, Kultur (6) | Gutshäuser, Schlösser, Herrenhäuser (3) | Urbanität, Digitalisierung (3) | Regionalität, Landwirtschaft (2) | Handwerk, Tradition (1) | Klimaschutz,
- Abbild der Vielfalt des kulturellen Angebots in Mecklenburg-Vorpommern

Nachhaltigkeit, Energie (1)

- Großzahl der Bewerbungen aus dem Landkreis Rostock und Vorpommern-Rügen
- Lückenschluss zu unterpräsenten Kreisen Ludwigslust-Parchim und Vorpommern-Greifswald durch gezielte Ansprache durch BUGA
- Auswahlgremium tagt am 18.05.2022, im Anschluss erhalten die Orte eine offizielle Antwort, bevor zu einem öffentlichkeitswirk samen Übergabetermin (vsl. im Sept./Okt. 2022) geladen wird.





Geschäftsbereich Durchführung: Gärtnerische Ausstellung

Allgemein | Ausstellungskonzept

Eine erste Informationsveranstaltung zum Stand der BUGA-Planungen mit dem Vorstand des Fachverband Garten-,

Landschafts- und Sportplatzbau fand im März 2022 statt

Ausstellungskonzept

- Mit Beginn der Ausstellungsbevollmächtigten erfolgte die Ausschreibung für das Ausstellungskonzept der BUGA
- Die Auswertungen der einzelnen Phasen laufen und entsprechend dem Terminplan wird das Verfahren bis 01.07.2022 abgeschlossen sein
- Damit können dann in der zweiten Jahreshälfte die Planungen und Arbeiten für die Durchführung der Ausstellungen und Wettbewerbe starten



HRO Testflächen als erstes Ausstellungsareal

Geschäftsbereich Durchführung: Gärtnerische Ausstellung

BUGA-Bericht 1. Quartal 2022

Es wurden gemeinsam mit dem See- und Hafenamt Testflächen im Stadthafen angelegt

Ziel ist die Prüfung und Auswertung verschiedener torffreier Erden / Substrate für die einjährigen Pflanzungen

Drei Anbieter von torffeien Substraten wurden angefragt, gleichzeitig sind verschiedene Chargen aufbereitetes Baggergut

eingebaut worden

• Es wird geprüft wie sich die Ansaat von Wildblumen im torffreien Baggergut entwickelt, gleichzeitig kann die Verwendung

• Grundstruktur erstellte OE 83, die Pflanzungen und regelmäßige Pflege erfolgte / folgt durch die BUGA GmbH

für bestimmte BUGA-Flächen getestet werden

• Präsentation der Information über die Eigenschaften des Baggergutes





Anlagen

Steckbriefe

- Stadthafen
- Warnowbrücke
- Greifenbrücke
 - Fährberg
- Hechtgrabenniederung
- Stadtpark
- Warnow Quartier
- Greifenbrücke

Finanzen & Controlling

• Auswertung BUGA 01.01.2022 bis 31.03.2022 (Übersicht investive Projekte)

01 - STADTHAFEN

Projektdaten		Status	Termin
Projektbezeichnung	Stadthafen (01-SH)		2 7
Auftraggeber /	Hanse- und Universitätsstadt Rostock,		
Projektverantwortung	BUGA Rostock 2025 GmbH ab 01.01.2022		- 1
Projektbearbeiter*in	Ralf Schinke, Robert Strauß		14
Projektgröße	Größe Bearbeitungsbereich ca. 10 ha		
	West-Ost-Ausdehnung Bearbeitungsbereich ca. 1,4 km Länge		
Maßnahmenumfang	Neubau bzw. Sanierung der Frei- Grün- und Verkehrsanlagen im Stadthafen zwischen Friedrichstraße im Westen und Grubenstraße im Osten Neubau und Neugestaltung Kaianlagen im Bereich Schiffsanleger 86 -91 nach Erfordernis Neubau Hochbauten Aufteilung Baumaßnahme in drei Realisierungsabschnitte - SH-TB 1, 2023 – 2025, Zentraler Bereich Christinenhafen, Schnickmannkai (Frei-, Grün- und Verkehrsflächen, Hochwasserschutz, HALLE 625) - SH-TB 2, 2023 – 2026, Hafenpromenade (Kempowskiufer), Warnow-Rundweg (Frei-, Grün- und Verkehrsflächen, Hochwasserschutz, Kaianlagen) - SH-TB 3, ab 2026, Haedgehalbinsel und Haedgehafen (Frei-, Grün- und Verkehrsanlagen, Hochwasserschutz, Hafenanlagen)		
Lageplan Planungsbereich			

	Status	Termin
ARGE A 24 Landschaft Landschaftsarchitektur GmbH Holzer Kobler Architekturen GmbH		
 Planungsauftrag Beauftragungsstufe I f ür TB 1 und TB 2 f ür Freiraum vergeben 	erledigt	01.12.2021
 Planungsauftrag Beauftragungsstufe I für Hochbau HALLE 625 vergeben fachliche Differenzierung Planungsleistungen nach Leistungsbildern der HOAI (Freianlagen, Hochbauten, TGA, Ingenieurbauwerke, Verkehrsanlagen, Tragwerksplanung, Technische Ausrüstung, etc.) Ausschreibung Planungsleistungen Verkehrsanlagen, Ingenieurbauwerke, 	erledigt in Arbeit in Arbeit	01.12.2021
Freiraum- und Objektplanung	erledigt	18.05.202
	elledigt	16.05.202
Überarbeitung Vorplanung Frei-, Grün- und Verkehrsanlagen und HALLE 625 Erarbeitung Entwurfs- und Genehmigungsplanung		ab 01.11.21
	Holzer Kobler Architekturen GmbH Planungsauftrag Beauftragungsstufe I für TB 1 und TB 2 für Freiraum vergeben Planungsauftrag Beauftragungsstufe I für Hochbau HALLE 625 vergeben fachliche Differenzierung Planungsleistungen nach Leistungsbildem der HOAI (Freianlagen, Hochbauten, TGA, Ingenieurbauwerke, Verkehrsanlagen, Tragwerksplanung, Technische Ausrüstung, etc.) Ausschreibung Planungsleistungen Verkehrsanlagen, Ingenieurbauwerke, Tragwerksplanung und Technische Ausrüstung nach Planungsfortschritt der Freiraum- und Objektplanung Wettbewerbsergebnis entspricht LP 2 HOAI (Vorplanung) folgende Planungen schließen sich an Überarbeitung Vorplanung Frei-, Grün- und Verkehrsanlagen und HALLE 625	ARGE A 24 Landschaft Landschaftsarchitektur GmbH Holzer Kobler Architekturen GmbH Planungsauftrag Beauftragungsstufe I für TB 1 und TB 2 für Freiraum vergeben Planungsauftrag Beauftragungsstufe I für Hochbau HALLE 625 vergeben fachliche Differenzierung Planungsleistungen nach Leistungsbildern der HOAI (Freianlagen, Hochbauten, TGA, Ingenieurbauwerke, Verkehrsanlagen, Tragwerksplanung, Technische Ausrüstung, etc.) Ausschreibung Planungsleistungen Verkehrsanlagen, Ingenieurbauwerke, Tragwerksplanung und Technische Ausrüstung nach Planungsfortschritt der Freiraum- und Objektplanung Wettbewerbsergebnis entspricht LP 2 HOAI (Vorplanung) folgende Planungen schließen sich an Überarbeitung Vorplanung Frei-, Grün- und Verkehrsanlagen und HALLE 625

Projektbeteiligung		Status	Termin
Ämter/Behörden	Abstimmung mit städtischen Fachämtern Abstimmung mit StALU MM, WSA und SBL Rostock	fortlaufend fortlaufend	
Träger öffentlicher Belange	 Abstimmung mit WWAV und Nordwasser Abstimmung mit weiteren Versorgern (Stadtwerke Strom, Fernwärme usw.) und weiteren TÖB 	fortlaufend fortlaufend	* 2 -8 1
Eigentümer und Nutzer	Erstkontakt mit planungsbetroffenen Eigentümern und Nutzern im Stadthafen Einbeziehung betroffener Eigentümer und Nutzer insbesondere am Kempowskiufer in Planung nach Planungsfortschritt	erledigt fortlaufend	
Bürgerinnen*beteiligung	 öffentliche Bürgerbeteiligung zur Aufgabenstellung Planungswettbewerb öffentliche Bürgerinformation und Beteiligung in jeweiligen Planungsphasen 	erledigt fortlaufend	
Politik	 Einbindung Stadtpolitik über BUGA-Aufsichtsrat, BUGA-Ausschuss, Bürgerschaft sowie weitere Ausschüsse und Ortsbeiräte 	fortlaufend	,

01 - STADTHAFEN

		Status	Termin
Untersuchungsbedarfe	Vermessung	nach	
		Planungserfordernis	· ·
	Klärung Lärmkartierung/Gutachten in Abstimmung mit OE 73 nach Vorliegen	ausstehend	*
	Wettbewerbsergebnis		×
	 Artenschutzfachbeitrag und landschaftspflegerischer Fachbeitrag (für Sanierung 	in Arbeit	Jun 2
	Kaikante)		
*	Schallschutztechnisches Gutachten und Erschütterungsgutachten	in Arbeit	0.00
	Klärung bautechnologische Abhängigkeiten verschiedener bis 2025	nach	
	umzusetzender Baumaßnahmen	Planungserfordernis	
	Baugrunduntersuchung/ Munitionssondierung, wasserseitig, landseitig –	in Arbeit	Jun 2
	Recherche		
V-1-2-6-8-6-8-6-1			
Verknüpfte Maßnahmen in Vera		Status	Termin
Warnowbrücke	Planfeststellungsverfahren – zurzeit Bearbeitung Stellungnahmen aus	in Arbeit	in 202
	Anhörungsverfahren (ggf. Plananpassungen, Planänderungen, Verzögerungen		
	Planfeststellungsbeschluss, Verzögerung Ausführungsplanung)		
Conjourne Keikente			10.
Sanierung Kaikante	Sanierungserfordernis Schiffsliegeplätze 86 - 91 aufgrund abgelaufender		4 - 1
	Standzeiten im Bereich Kempowskiufer,		
	zurzeit Vergabe Fachplanung (im weiteren Klärung des Planungs- und	in Arbeit	Jun 2
	Bauablaufs)	x 21	e e
	technische Abhängigkeit Gründung neuer Kaispundwand zu Sanierung	1 - 1 1 × 4 1	* .
	Leitungssysteme im unterirdischen Bauraum und zur Freiraumgestaltung	i . A re	
	Kempowskiufer	The second of	1 2
Vaulashada aba E aba E			
Verkehrstechn. Erschließung,	Neubau L-22-Anbindung Grubenstraße aufgrund Hochwasserschutz für	in Arbeit	4
Organisation ruhender Verkehr	Andienung Privatgrundstücke an Kempowskiufer & Hafenkante		- 4
	• Neubau L-22-Anbindung auf Höhe Fischerstraße für Andienung HALLE 625, ALM,	in Arbeit	5
	Mobility-Hub, Hafenkante & Bestandsnutzungen (wie Altes Hafenhaus)		
	 Integration Stadthafen-Radroute und Rad- und Fußverkehre Warnowbrücke in 	in Arbeit	
	Freiraumplanung	and the second	II Sec. 1
	Einordnung notwendiger Ruhender Verkehr	in Arbeit	
Genehmigungsverfahren	Klärung der einzelnen Genehmigungsverfahren	in Arbeit	
V-1-7-6-11-0-1	Control Section 1 (1990) And the least the control of the control		- 2
Verknüpfte Maßnahmen in Vera		Status	Termin
Archäologisches Landesmuseum	Abschluss Wettbewerbsverfahren (mit Jurysitzung)	erledigt	15.02.2022
(ALM)	Auswirkungen auf Planungen Warnowbrücke und Stadthafen prüfen	in Arbeit	
	Auswirkungen auf Planungen Warnowbrücke und Stadthafen prüfen Klärung Bauherrenschaft & Finanzierung	in Arbeit in Arbeit	
(ALM) Neubau HALLE 625	Klärung Bauherrenschaft & Finanzierung	in Arbeit	
	Klärung Bauherrenschaft & Finanzierung Klärung Raumprogramm & Abstimmung mit durch Stadt gesetzten Nutzern Klärung Grundstücksbildung	in Arbeit in Arbeit in Arbeit	
	Klärung Bauherrenschaft & Finanzierung Klärung Raumprogramm & Abstimmung mit durch Stadt gesetzten Nutzern Klärung Grundstücksbildung Vergabe erforderlicher Fachplaner	in Arbeit in Arbeit in Arbeit in Arbeit	
	Klärung Bauherrenschaft & Finanzierung Klärung Raumprogramm & Abstimmung mit durch Stadt gesetzten Nutzern Klärung Grundstücksbildung	in Arbeit in Arbeit in Arbeit	
Neubau HALLE 625	Klärung Bauherrenschaft & Finanzierung Klärung Raumprogramm & Abstimmung mit durch Stadt gesetzten Nutzern Klärung Grundstücksbildung Vergabe erforderlicher Fachplaner Abstimmung Terminplan Rohbaufertigstellung für BUGA-Ausstellungshalle	in Arbeit in Arbeit in Arbeit in Arbeit	
	Klärung Bauherrenschaft & Finanzierung Klärung Raumprogramm & Abstimmung mit durch Stadt gesetzten Nutzern Klärung Grundstücksbildung Vergabe erforderlicher Fachplaner Abstimmung Terminplan Rohbaufertigstellung für BUGA-Ausstellungshalle Wasserrechtliche Genehmigung nur über gesamte Küstenschutzanlage vom	in Arbeit in Arbeit in Arbeit in Arbeit	
Neubau HALLE 625	Klärung Bauherrenschaft & Finanzierung Klärung Raumprogramm & Abstimmung mit durch Stadt gesetzten Nutzern Klärung Grundstücksbildung Vergabe erforderlicher Fachplaner Abstimmung Terminplan Rohbaufertigstellung für BUGA-Ausstellungshalle Wasserrechtliche Genehmigung nur über gesamte Küstenschutzanlage vom Kabutzenhof bis zur Vorpommernbrücke, nach Abst. mit Land keine	in Arbeit in Arbeit in Arbeit in Arbeit	
Neubau HALLE 625	Klärung Bauherrenschaft & Finanzierung Klärung Raumprogramm & Abstimmung mit durch Stadt gesetzten Nutzern Klärung Grundstücksbildung Vergabe erforderlicher Fachplaner Abstimmung Terminplan Rohbaufertigstellung für BUGA-Ausstellungshalle Wasserrechtliche Genehmigung nur über gesamte Küstenschutzanlage vom	in Arbeit in Arbeit in Arbeit in Arbeit	
Neubau HALLE 625	Klärung Bauherrenschaft & Finanzierung Klärung Raumprogramm & Abstimmung mit durch Stadt gesetzten Nutzern Klärung Grundstücksbildung Vergabe erforderlicher Fachplaner Abstimmung Terminplan Rohbaufertigstellung für BUGA-Ausstellungshalle Wasserrechtliche Genehmigung nur über gesamte Küstenschutzanlage vom Kabutzenhof bis zur Vorpommernbrücke, nach Abst. mit Land keine Teilgenehmigungen für Abschnitte möglich	in Arbeit in Arbeit in Arbeit in Arbeit	
Neubau HALLE 625	Klärung Bauherrenschaft & Finanzierung Klärung Raumprogramm & Abstimmung mit durch Stadt gesetzten Nutzern Klärung Grundstücksbildung Vergabe erforderlicher Fachplaner Abstimmung Terminplan Rohbaufertigstellung für BUGA-Ausstellungshalle Wasserrechtliche Genehmigung nur über gesamte Küstenschutzanlage vom Kabutzenhof bis zur Vorpommernbrücke, nach Abst. mit Land keine Teilgenehmigungen für Abschnitte möglich Erteilung wasserrechtliche Genehmigung nur, wenn keine Einwändungen der Stadt - sonst Planfeststellungsverfahren erforderlich (längere Bearbeitungszeit)	in Arbeit in Arbeit in Arbeit in Arbeit	
Neubau HALLE 625	Klärung Bauherrenschaft & Finanzierung Klärung Raumprogramm & Abstimmung mit durch Stadt gesetzten Nutzern Klärung Grundstücksbildung Vergabe erforderlicher Fachplaner Abstimmung Terminplan Rohbaufertigstellung für BUGA-Ausstellungshalle Wasserrechtliche Genehmigung nur über gesamte Küstenschutzanlage vom Kabutzenhof bis zur Vorpommernbrücke, nach Abst. mit Land keine Teilgenehmigungen für Abschnitte möglich Erteilung wasserrechtliche Genehmigung nur, wenn keine Einwändungen der Stadt - sonst Planfeststellungsverfahren erforderlich (längere Bearbeitungszeit)	in Arbeit in Arbeit in Arbeit in Arbeit in Arbeit	
Neubau HALLE 625	Klärung Bauherrenschaft & Finanzierung Klärung Raumprogramm & Abstimmung mit durch Stadt gesetzten Nutzern Klärung Grundstücksbildung Vergabe erforderlicher Fachplaner Abstimmung Terminplan Rohbaufertigstellung für BUGA-Ausstellungshalle Wasserrechtliche Genehmigung nur über gesamte Küstenschutzanlage vom Kabutzenhof bis zur Vorpommernbrücke, nach Abst. mit Land keine Teilgenehmigungen für Abschnitte möglich Erteilung wasserrechtliche Genehmigung nur, wenn keine Einwändungen der	in Arbeit in Arbeit in Arbeit in Arbeit	
Neubau HALLE 625	Klärung Bauherrenschaft & Finanzierung Klärung Raumprogramm & Abstimmung mit durch Stadt gesetzten Nutzern Klärung Grundstücksbildung Vergabe erforderlicher Fachplaner Abstimmung Terminplan Rohbaufertigstellung für BUGA-Ausstellungshalle Wasserrechtliche Genehmigung nur über gesamte Küstenschutzanlage vom Kabutzenhof bis zur Vorpommernbrücke, nach Abst. mit Land keine Teilgenehmigungen für Abschnitte möglich Erteilung wasserrechtliche Genehmigung nur, wenn keine Einwändungen der Stadt - sonst Planfeststellungsverfahren erforderlich (längere Bearbeitungszeit) Vorzugsvariante Linienverlauf Hochwasserschutzbauwerk innerhalb BUGA-Bereich abschließend in Klärung	in Arbeit in Arbeit in Arbeit in Arbeit in Arbeit in Arbeit	
Neubau HALLE 625	Klärung Bauherrenschaft & Finanzierung Klärung Raumprogramm & Abstimmung mit durch Stadt gesetzten Nutzern Klärung Grundstücksbildung Vergabe erforderlicher Fachplaner Abstimmung Terminplan Rohbaufertigstellung für BUGA-Ausstellungshalle Wasserrechtliche Genehmigung nur über gesamte Küstenschutzanlage vom Kabutzenhof bis zur Vorpommernbrücke, nach Abst. mit Land keine Teilgenehmigungen für Abschnitte möglich Erteilung wasserrechtliche Genehmigung nur, wenn keine Einwändungen der Stadt - sonst Planfeststellungsverfahren erforderlich (längere Bearbeitungszeit) Vorzugsvariante Linienverlauf Hochwasserschutzbauwerk innerhalb BUGA-Bereich abschließend in Klärung gestalterische Einbindung Hochwasserschutzbauwerk in Geländemodellierung,	in Arbeit in Arbeit in Arbeit in Arbeit in Arbeit	
Neubau HALLE 625	Klärung Bauherrenschaft & Finanzierung Klärung Raumprogramm & Abstimmung mit durch Stadt gesetzten Nutzern Klärung Grundstücksbildung Vergabe erforderlicher Fachplaner Abstimmung Terminplan Rohbaufertigstellung für BUGA-Ausstellungshalle Wasserrechtliche Genehmigung nur über gesamte Küstenschutzanlage vom Kabutzenhof bis zur Vorpommernbrücke, nach Abst. mit Land keine Teilgenehmigungen für Abschnitte möglich Erteilung wasserrechtliche Genehmigung nur, wenn keine Einwändungen der Stadt - sonst Planfeststellungsverfahren erforderlich (längere Bearbeitungszeit) Vorzugsvariante Linienverlauf Hochwasserschutzbauwerk innerhalb BUGA-Bereich abschließend in Klärung gestalterische Einbindung Hochwasserschutzbauwerk in Geländemodellierung, Geländeaufhöhung und Grüngestaltung bei Beachtung verschiedener	in Arbeit in Arbeit in Arbeit in Arbeit in Arbeit in Arbeit	
Neubau HALLE 625	Klärung Bauherrenschaft & Finanzierung Klärung Raumprogramm & Abstimmung mit durch Stadt gesetzten Nutzern Klärung Grundstücksbildung Vergabe erforderlicher Fachplaner Abstimmung Terminplan Rohbaufertigstellung für BUGA-Ausstellungshalle Wasserrechtliche Genehmigung nur über gesamte Küstenschutzanlage vom Kabutzenhof bis zur Vorpommernbrücke, nach Abst. mit Land keine Teilgenehmigungen für Abschnitte möglich Erteilung wasserrechtliche Genehmigung nur, wenn keine Einwändungen der Stadt - sonst Planfeststellungsverfahren erforderlich (längere Bearbeitungszeit) vorzugsvariante Linienverlauf Hochwasserschutzbauwerk innerhalb BUGA-Bereich abschließend in Klärung gestalterische Einbindung Hochwasserschutzbauwerk in Geländemodellierung, Geländeaufhöhung und Grüngestaltung bei Beachtung verschiedener Nutzungsanforderungen	in Arbeit	
Neubau HALLE 625	Klärung Bauherrenschaft & Finanzierung Klärung Raumprogramm & Abstimmung mit durch Stadt gesetzten Nutzern Klärung Grundstücksbildung Vergabe erforderlicher Fachplaner Abstimmung Terminplan Rohbaufertigstellung für BUGA-Ausstellungshalle Wasserrechtliche Genehmigung nur über gesamte Küstenschutzanlage vom Kabutzenhof bis zur Vorpommernbrücke, nach Abst. mit Land keine Teilgenehmigungen für Abschnitte möglich Erteilung wasserrechtliche Genehmigung nur, wenn keine Einwändungen der Stadt - sonst Planfeststellungsverfahren erforderlich (längere Bearbeitungszeit) Vorzugsvariante Linienverlauf Hochwasserschutzbauwerk innerhalb BUGA-Bereich abschließend in Klärung gestalterische Einbindung Hochwasserschutzbauwerk in Geländemodellierung, Geländeaufhöhung und Grüngestaltung bei Beachtung verschiedener Nutzungsanforderungen Einbindung betroffener Grundstückseigentümer und der Bürger*Innen in den	in Arbeit in Arbeit in Arbeit in Arbeit in Arbeit in Arbeit	
Neubau HALLE 625	Klärung Bauherrenschaft & Finanzierung Klärung Raumprogramm & Abstimmung mit durch Stadt gesetzten Nutzern Klärung Grundstücksbildung Vergabe erforderlicher Fachplaner Abstimmung Terminplan Rohbaufertigstellung für BUGA-Ausstellungshalle Wasserrechtliche Genehmigung nur über gesamte Küstenschutzanlage vom Kabutzenhof bis zur Vorpommernbrücke, nach Abst. mit Land keine Teilgenehmigungen für Abschnitte möglich Erteilung wasserrechtliche Genehmigung nur, wenn keine Einwändungen der Stadt - sonst Planfeststellungsverfahren erforderlich (längere Bearbeitungszeit) vorzugsvariante Linienverlauf Hochwasserschutzbauwerk innerhalb BUGA-Bereich abschließend in Klärung gestalterische Einbindung Hochwasserschutzbauwerk in Geländemodellierung, Geländeaufhöhung und Grüngestaltung bei Beachtung verschiedener Nutzungsanforderungen	in Arbeit	
Neubau HALLE 625	Klärung Bauherrenschaft & Finanzierung Klärung Raumprogramm & Abstimmung mit durch Stadt gesetzten Nutzern Klärung Grundstücksbildung Vergabe erforderlicher Fachplaner Abstimmung Terminplan Rohbaufertigstellung für BUGA-Ausstellungshalle Wasserrechtliche Genehmigung nur über gesamte Küstenschutzanlage vom Kabutzenhof bis zur Vorpommernbrücke, nach Abst. mit Land keine Teilgenehmigungen für Abschnitte möglich Erteilung wasserrechtliche Genehmigung nur, wenn keine Einwändungen der Stadt - sonst Planfeststellungsverfahren erforderlich (längere Bearbeitungszeit) Vorzugsvariante Linienverlauf Hochwasserschutzbauwerk innerhalb BUGA-Bereich abschließend in Klärung gestalterische Einbindung Hochwasserschutzbauwerk in Geländemodellierung, Geländeaufhöhung und Grüngestaltung bei Beachtung verschiedener Nutzungsanforderungen Einbindung betroffener Grundstückseigentümer und der Bürger*Innen in den fachlichen Klärungsprozess zur Gestaltung des Hochwasserschutzes	in Arbeit	
Neubau HALLE 625 Hochwasserschutzbauwerk Jnterirdischer	Klärung Bauherrenschaft & Finanzierung Klärung Raumprogramm & Abstimmung mit durch Stadt gesetzten Nutzern Klärung Grundstücksbildung Vergabe erforderlicher Fachplaner Abstimmung Terminplan Rohbaufertigstellung für BUGA-Ausstellungshalle Wasserrechtliche Genehmigung nur über gesamte Küstenschutzanlage vom Kabutzenhof bis zur Vorpommernbrücke, nach Abst. mit Land keine Teilgenehmigungen für Abschnitte möglich Erteilung wasserrechtliche Genehmigung nur, wenn keine Einwändungen der Stadt - sonst Planfeststellungsverfahren erforderlich (längere Bearbeitungszeit) Vorzugsvariante Linienverlauf Hochwasserschutzbauwerk innerhalb BUGA-Bereich abschließend in Klärung gestalterische Einbindung Hochwasserschutzbauwerk in Geländemodellierung, Geländeaufhöhung und Grüngestaltung bei Beachtung verschiedener Nutzungsanforderungen Einbindung betroffener Grundstückseigentümer und der Bürger*Innen in den fachlichen Klärungsprozess zur Gestaltung des Hochwasserschutzes Technische Abhängigkeiten zwischen HWS und unterirdischen technischen	in Arbeit	
Neubau HALLE 625 Hochwasserschutzbauwerk	Klärung Bauherrenschaft & Finanzierung Klärung Raumprogramm & Abstimmung mit durch Stadt gesetzten Nutzern Klärung Grundstücksbildung Vergabe erforderlicher Fachplaner Abstimmung Terminplan Rohbaufertigstellung für BUGA-Ausstellungshalle Wasserrechtliche Genehmigung nur über gesamte Küstenschutzanlage vom Kabutzenhof bis zur Vorpommernbrücke, nach Abst. mit Land keine Teilgenehmigungen für Abschnitte möglich Erteilung wasserrechtliche Genehmigung nur, wenn keine Einwändungen der Stadt - sonst Planfeststellungsverfahren erforderlich (längere Bearbeitungszeit) Vorzugsvariante Linienverlauf Hochwasserschutzbauwerk innerhalb BUGA-Bereich abschließend in Klärung gestalterische Einbindung Hochwasserschutzbauwerk in Geländemodellierung, Geländeaufhöhung und Grüngestaltung bei Beachtung verschiedener Nutzungsanforderungen Einbindung betroffener Grundstückseigentümer und der Bürger*Innen in den fachlichen Klärungsprozess zur Gestaltung des Hochwasserschutzes Technische Abhängigkeiten zwischen HWS und unterirdischen technischen Anlagen wie Oberflächen- und Niederschlagswasser (Einleitung in die Warnow)	in Arbeit	
Neubau HALLE 625 Hochwasserschutzbauwerk	Klärung Bauherrenschaft & Finanzierung Klärung Raumprogramm & Abstimmung mit durch Stadt gesetzten Nutzern Klärung Grundstücksbildung Vergabe erforderlicher Fachplaner Abstimmung Terminplan Rohbaufertigstellung für BUGA-Ausstellungshalle Wasserrechtliche Genehmigung nur über gesamte Küstenschutzanlage vom Kabutzenhof bis zur Vorpommernbrücke, nach Abst. mit Land keine Teilgenehmigungen für Abschnitte möglich Erteilung wasserrechtliche Genehmigung nur, wenn keine Einwändungen der Stadt - sonst Planfeststellungsverfahren erforderlich (längere Bearbeitungszeit) Vorzugsvariante Linienverlauf Hochwasserschutzbauwerk innerhalb BUGA-Bereich abschließend in Klärung gestalterische Einbindung Hochwasserschutzbauwerk in Geländemodellierung, Geländeaufhöhung und Grüngestaltung bei Beachtung verschiedener Nutzungsanforderungen Einbindung betroffener Grundstückseigentümer und der Bürger*Innen in den fachlichen Klärungsprozess zur Gestaltung des Hochwasserschutzes Technische Abhängigkeiten zwischen HWS und unterirdischen technischen	in Arbeit	
Neubau HALLE 625 Hochwasserschutzbauwerk Jnterirdischer	Klärung Bauherrenschaft & Finanzierung Klärung Raumprogramm & Abstimmung mit durch Stadt gesetzten Nutzern Klärung Grundstücksbildung Vergabe erforderlicher Fachplaner Abstimmung Terminplan Rohbaufertigstellung für BUGA-Ausstellungshalle Wasserrechtliche Genehmigung nur über gesamte Küstenschutzanlage vom Kabutzenhof bis zur Vorpommernbrücke, nach Abst. mit Land keine Teilgenehmigungen für Abschnitte möglich Erteilung wasserrechtliche Genehmigung nur, wenn keine Einwändungen der Stadt - sonst Planfeststellungsverfahren erforderlich (längere Bearbeitungszeit) Vorzugsvariante Linienverlauf Hochwasserschutzbauwerk innerhalb BUGA-Bereich abschließend in Klärung gestalterische Einbindung Hochwasserschutzbauwerk in Geländemodellierung, Geländeaufhöhung und Grüngestaltung bei Beachtung verschiedener Nutzungsanforderungen Einbindung betroffener Grundstückseigentümer und der Bürger*Innen in den fachlichen Klärungsprozess zur Gestaltung des Hochwasserschutzes Technische Abhängigkeiten zwischen HWS und unterirdischen technischen Anlagen wie Oberflächen- und Niederschlagswasser (Einleitung in die Warnow) technische Lösung in Abhängigkeit von Lage der HWS-Trasse	in Arbeit	
Neubau HALLE 625 Hochwasserschutzbauwerk	Klärung Bauherrenschaft & Finanzierung Klärung Raumprogramm & Abstimmung mit durch Stadt gesetzten Nutzern Klärung Grundstücksbildung Vergabe erforderlicher Fachplaner Abstimmung Terminplan Rohbaufertigstellung für BUGA-Ausstellungshalle Wasserrechtliche Genehmigung nur über gesamte Küstenschutzanlage vom Kabutzenhof bis zur Vorpommernbrücke, nach Abst. mit Land keine Teilgenehmigungen für Abschnitte möglich Erteilung wasserrechtliche Genehmigung nur, wenn keine Einwändungen der Stadt - sonst Planfeststellungsverfahren erforderlich (längere Bearbeitungszeit) Vorzugsvariante Linienverlauf Hochwasserschutzbauwerk innerhalb BUGA-Bereich abschließend in Klärung gestalterische Einbindung Hochwasserschutzbauwerk in Geländemodellierung, Geländeaufhöhung und Grüngestaltung bei Beachtung verschiedener Nutzungsanforderungen Einbindung betroffener Grundstückseigentümer und der Bürger*Innen in den fachlichen Klärungsprozess zur Gestaltung des Hochwasserschutzes Technische Abhängigkeiten zwischen HWS und unterirdischen technischen Anlagen wie Oberflächen- und Niederschlagswasser (Einleitung in die Warnow) technische Lösung in Abhängigkeit von Lage der HWS-Trasse separate Machbarkeitsuntersuchung von WWAV/NW liegt vor	in Arbeit	
Neubau HALLE 625 Hochwasserschutzbauwerk Jnterirdischer	Klärung Raumprogramm & Abstimmung mit durch Stadt gesetzten Nutzern Klärung Grundstücksbildung Vergabe erforderlicher Fachplaner Abstimmung Terminplan Rohbaufertigstellung für BUGA-Ausstellungshalle Wasserrechtliche Genehmigung nur über gesamte Küstenschutzanlage vom Kabutzenhof bis zur Vorpommernbrücke, nach Abst. mit Land keine Teilgenehmigungen für Abschnitte möglich Erteilung wasserrechtliche Genehmigung nur, wenn keine Einwändungen der Stadt - sonst Planfeststellungsverfahren erforderlich (längere Bearbeitungszeit) Vorzugsvariante Linienverlauf Hochwasserschutzbauwerk innerhalb BUGA-Bereich abschließend in Klärung gestalterische Einbindung Hochwasserschutzbauwerk in Geländemodellierung, Geländeaufhöhung und Grüngestaltung bei Beachtung verschiedener Nutzungsanforderungen Einbindung betroffener Grundstückseigentümer und der Bürger*Innen in den fachlichen Klärungsprozess zur Gestaltung des Hochwasserschutzes *Technische Abhängigkeiten zwischen HWS und unterirdischen technischen Anlagen wie Oberflächen- und Niederschlagswasser (Einleitung in die Warnow) * technische Lösung in Abhängigkeit von Lage der HWS-Trasse * separate Machbarkeitsuntersuchung von WWAV/NW liegt vor * Verantwortung WWAV und Nordwasser GmbH	in Arbeit fortlaufend	
Neubau HALLE 625 Hochwasserschutzbauwerk Jnterirdischer	Klärung Bauherrenschaft & Finanzierung Klärung Raumprogramm & Abstimmung mit durch Stadt gesetzten Nutzern Klärung Grundstücksbildung Vergabe erforderlicher Fachplaner Abstimmung Terminplan Rohbaufertigstellung für BUGA-Ausstellungshalle Wasserrechtliche Genehmigung nur über gesamte Küstenschutzanlage vom Kabutzenhof bis zur Vorpommernbrücke, nach Abst. mit Land keine Teilgenehmigungen für Abschnitte möglich Erteilung wasserrechtliche Genehmigung nur, wenn keine Einwändungen der Stadt - sonst Planfeststellungsverfahren erforderlich (längere Bearbeitungszeit) Vorzugsvariante Linienverlauf Hochwasserschutzbauwerk innerhalb BUGA-Bereich abschließend in Klärung gestalterische Einbindung Hochwasserschutzbauwerk in Geländemodellierung, Geländeaufhöhung und Grüngestaltung bei Beachtung verschiedener Nutzungsanforderungen Einbindung betroffener Grundstückseigentümer und der Bürger*Innen in den fachlichen Klärungsprozess zur Gestaltung des Hochwasserschutzes Technische Abhängigkeiten zwischen HWS und unterirdischen technischen Anlagen wie Oberflächen- und Niederschlagswasser (Einleitung in die Warnow) technische Lösung in Abhängigkeit von Lage der HWS-Trasse separate Machbarkeitsuntersuchung von WWAV/NW liegt vor	in Arbeit	
Neubau HALLE 625 Hochwasserschutzbauwerk Jnterirdischer	Klärung Raumprogramm & Abstimmung mit durch Stadt gesetzten Nutzern Klärung Grundstücksbildung Vergabe erforderlicher Fachplaner Abstimmung Terminplan Rohbaufertigstellung für BUGA-Ausstellungshalle Wasserrechtliche Genehmigung nur über gesamte Küstenschutzanlage vom Kabutzenhof bis zur Vorpommernbrücke, nach Abst. mit Land keine Teilgenehmigungen für Abschnitte möglich Erteilung wasserrechtliche Genehmigung nur, wenn keine Einwändungen der Stadt - sonst Planfeststellungsverfahren erforderlich (längere Bearbeitungszeit) Vorzugsvariante Linienverlauf Hochwasserschutzbauwerk innerhalb BUGA-Bereich abschließend in Klärung gestalterische Einbindung Hochwasserschutzbauwerk in Geländemodellierung, Geländeaufhöhung und Grüngestaltung bei Beachtung verschiedener Nutzungsanforderungen Einbindung betroffener Grundstückseigentümer und der Bürger*Innen in den fachlichen Klärungsprozess zur Gestaltung des Hochwasserschutzes *Technische Abhängigkeiten zwischen HWS und unterirdischen technischen Anlagen wie Oberflächen- und Niederschlagswasser (Einleitung in die Warnow) * technische Lösung in Abhängigkeit von Lage der HWS-Trasse * separate Machbarkeitsuntersuchung von WWAV/NW liegt vor * Verantwortung WWAV und Nordwasser GmbH	in Arbeit fortlaufend	
Neubau HALLE 625 Hochwasserschutzbauwerk Jnterirdischer	Klärung Bauherrenschaft & Finanzierung Klärung Raumprogramm & Abstimmung mit durch Stadt gesetzten Nutzern Klärung Grundstücksbildung Vergabe erforderlicher Fachplaner Abstimmung Terminplan Rohbaufertigstellung für BUGA-Ausstellungshalle Wasserrechtliche Genehmigung nur über gesamte Küstenschutzanlage vom Kabutzenhof bis zur Vorpommernbrücke, nach Abst. mit Land keine Teilgenehmigungen für Abschnitte möglich Erteilung wasserrechtliche Genehmigung nur, wenn keine Einwändungen der Stadt - sonst Planfeststellungsverfahren erforderlich (längere Bearbeitungszeit) Vorzugsvariante Linienverlauf Hochwasserschutzbauwerk innerhalb BUGA-Bereich abschließend in Klärung gestalterische Einbindung Hochwasserschutzbauwerk in Geländemodellierung, Geländeaufhöhung und Grüngestaltung bei Beachtung verschiedener Nutzungsanforderungen Einbindung betroffener Grundstückseigentümer und der Bürger*Innen in den fachlichen Klärungsprozess zur Gestaltung des Hochwasserschutzes Technische Abhängigkeiten zwischen HWS und unterirdischen technischen Anlagen wie Oberflächen- und Niederschlagswasser (Einleitung in die Warnow) technische Lösung in Abhängigkeit von Lage der HWS-Trasse separate Machbarkeitsuntersuchung von WWAV/NW liegt vor Verantwortung WWAV und Nordwasser GmbH Klärung der Finanzierung und Vergabe Fachplanungen Klärung Vertragsverhältnis Stadt, Land & WWAV/NW	in Arbeit in Arbeit fortlaufend in Arbeit in Arbeit	
Neubau HALLE 625 Hochwasserschutzbauwerk Jnterirdischer	Klärung Bauherrenschaft & Finanzierung Klärung Raumprogramm & Abstimmung mit durch Stadt gesetzten Nutzern Klärung Grundstücksbildung Vergabe erforderlicher Fachplaner Abstimmung Terminplan Rohbaufertigstellung für BUGA-Ausstellungshalle Wasserrechtliche Genehmigung nur über gesamte Küstenschutzanlage vom Kabutzenhof bis zur Vorpommernbrücke, nach Abst. mit Land keine Teilgenehmigungen für Abschnitte möglich Erteilung wasserrechtliche Genehmigung nur, wenn keine Einwändungen der Stadt - sonst Planfeststellungsverfahren erforderlich (längere Bearbeitungszeit) Vorzugsvariante Linienverlauf Hochwasserschutzbauwerk innerhalb BUGA-Bereich abschließend in Klärung gestalterische Einbindung Hochwasserschutzbauwerk in Geländemodellierung, Geländeaufhöhung und Grüngestaltung bei Beachtung verschiedener Nutzungsanforderungen Einbindung betroffener Grundstückseigentümer und der Bürger*Innen in den fachlichen Klärungsprozess zur Gestaltung des Hochwasserschutzes * Technische Abhängigkeiten zwischen HWS und unterirdischen technischen Anlagen wie Oberflächen- und Niederschlagswasser (Einleitung in die Warnow) technische Lösung in Abhängigkeit von Lage der HWS-Trasse separate Machbarkeitsuntersuchung von WWAV/NW liegt vor Verantwortung WWAV und Nordwasser GmbH Klärung der Finanzierung und Vergabe Fachplanungen Klärung Genehmigungserfordernisse	in Arbeit	
Neubau HALLE 625	Klärung Bauherrenschaft & Finanzierung Klärung Raumprogramm & Abstimmung mit durch Stadt gesetzten Nutzern Klärung Grundstücksbildung Vergabe erforderlicher Fachplaner Abstimmung Terminplan Rohbaufertigstellung für BUGA-Ausstellungshalle Wasserrechtliche Genehmigung nur über gesamte Küstenschutzanlage vom Kabutzenhof bis zur Vorpommernbrücke, nach Abst. mit Land keine Teilgenehmigungen für Abschnitte möglich Erteilung wasserrechtliche Genehmigung nur, wenn keine Einwändungen der Stadt - sonst Planfeststellungsverfahren erforderlich (längere Bearbeitungszeit) Vorzugsvariante Linienverlauf Hochwasserschutzbauwerk innerhalb BUGA-Bereich abschließend in Klärung gestalterische Einbindung Hochwasserschutzbauwerk in Geländemodellierung, Geländeaufhöhung und Grüngestaltung bei Beachtung verschiedener Nutzungsanforderungen Einbindung betroffener Grundstückseigentümer und der Bürger*Innen in den fachlichen Klärungsprozess zur Gestaltung des Hochwasserschutzes * Technische Abhängigkeiten zwischen HWS und unterirdischen technischen Anlagen wie Oberflächen- und Niederschlagswasser (Einleitung in die Warnow) technische Lösung in Abhängigkeit von Lage der HWS-Trasse separate Machbarkeitsuntersuchung von WWAV/NW liegt vor Verantwortung WWAV und Nordwasser GmbH Klärung der Finanzierung und Vergabe Fachplanungen Klärung Genehmigungserfordernisse Klärung Betroffenheit weiterer technischer Anlagen im unterirdischen Bauraum,	in Arbeit in Arbeit fortlaufend in Arbeit in Arbeit	
Neubau HALLE 625 Hochwasserschutzbauwerk Jnterirdischer	Klärung Bauherrenschaft & Finanzierung Klärung Raumprogramm & Abstimmung mit durch Stadt gesetzten Nutzern Klärung Grundstücksbildung Vergabe erforderlicher Fachplaner Abstimmung Terminplan Rohbaufertigstellung für BUGA-Ausstellungshalle Wasserrechtliche Genehmigung nur über gesamte Küstenschutzanlage vom Kabutzenhof bis zur Vorpommernbrücke, nach Abst. mit Land keine Teilgenehmigungen für Abschnitte möglich Erteilung wasserrechtliche Genehmigung nur, wenn keine Einwändungen der Stadt - sonst Planfeststellungsverfahren erforderlich (längere Bearbeitungszeit) Vorzugsvariante Linienverlauf Hochwasserschutzbauwerk innerhalb BUGA-Bereich abschließend in Klärung gestalterische Einbindung Hochwasserschutzbauwerk in Geländemodellierung, Geländeaufhöhung und Grüngestaltung bei Beachtung verschiedener Nutzungsanforderungen Einbindung betroffener Grundstückseigentümer und der Bürger*Innen in den fachlichen Klärungsprozess zur Gestaltung des Hochwasserschutzes * Technische Abhängigkeiten zwischen HWS und unterirdischen technischen Anlagen wie Oberflächen- und Niederschlagswasser (Einleitung in die Warnow) technische Lösung in Abhängigkeit von Lage der HWS-Trasse separate Machbarkeitsuntersuchung von WWAV/NW liegt vor Verantwortung WWAV und Nordwasser GmbH Klärung der Finanzierung und Vergabe Fachplanungen Klärung Genehmigungserfordernisse	in Arbeit	
Neubau HALLE 625 Hochwasserschutzbauwerk Jnterirdischer	Klärung Bauherrenschaft & Finanzierung Klärung Raumprogramm & Abstimmung mit durch Stadt gesetzten Nutzern Klärung Grundstücksbildung Vergabe erforderlicher Fachplaner Abstimmung Terminplan Rohbaufertigstellung für BUGA-Ausstellungshalle Wasserrechtliche Genehmigung nur über gesamte Küstenschutzanlage vom Kabutzenhof bis zur Vorpommernbrücke, nach Abst. mit Land keine Teilgenehmigungen für Abschnitte möglich Erteilung wasserrechtliche Genehmigung nur, wenn keine Einwändungen der Stadt - sonst Planfeststellungsverfahren erforderlich (längere Bearbeitungszeit) Vorzugsvariante Linienverlauf Hochwasserschutzbauwerk innerhalb BUGA-Bereich abschließend in Klärung gestalterische Einbindung Hochwasserschutzbauwerk in Geländemodellierung, Geländeaufhöhung und Grüngestaltung bei Beachtung verschiedener Nutzungsanforderungen Einbindung betroffener Grundstückseigentümer und der Bürger*Innen in den fachlichen Klärungsprozess zur Gestaltung des Hochwasserschutzes * Technische Abhängigkeiten zwischen HWS und unterirdischen technischen Anlagen wie Oberflächen- und Niederschlagswasser (Einleitung in die Warnow) technische Lösung in Abhängigkeit von Lage der HWS-Trasse separate Machbarkeitsuntersuchung von WWAV/NW liegt vor Verantwortung WWAV und Nordwasser GmbH Klärung der Finanzierung und Vergabe Fachplanungen Klärung Genehmigungserfordernisse Klärung Betroffenheit weiterer technischer Anlagen im unterirdischen Bauraum,	in Arbeit	
Hochwasserschutzbauwerk Jinterirdischer ngenieurbauwerke, WWAV/NW	Klärung Bauherrenschaft & Finanzierung Klärung Raumprogramm & Abstimmung mit durch Stadt gesetzten Nutzern Klärung Grundstücksbildung Vergabe erforderlicher Fachplaner Abstimmung Terminplan Rohbaufertigstellung für BUGA-Ausstellungshalle Wasserrechtliche Genehmigung nur über gesamte Küstenschutzanlage vom Kabutzenhof bis zur Vorpommernbrücke, nach Abst. mit Land keine Teilgenehmigungen für Abschnitte möglich Erteilung wasserrechtliche Genehmigung nur, wenn keine Einwändungen der Stadt - sonst Planfeststellungsverfahren erforderlich (längere Bearbeitungszeit) Vorzugsvariante Linienverlauf Hochwasserschutzbauwerk innerhalb BUGA-Bereich abschließend in Klärung gestalterische Einbindung Hochwasserschutzbauwerk in Geländemodellierung, Geländeaufhöhung und Grüngestaltung bei Beachtung verschiedener Nutzungsanforderungen Einbindung betroffener Grundstückseigentümer und der Bürger*Innen in den fachlichen Klärungsprozess zur Gestaltung des Hochwasserschutzes *Technische Abhängigkeiten zwischen HWS und unterirdischen technischen Anlagen wie Oberflächen- und Niederschlagswasser (Einleitung in die Warnow) technische Lösung in Abhängigkeit von Lage der HWS-Trasse separate Machbarkeitsuntersuchung von WWAV/NW liegt vor Verantwortung WWAV und Nordwasser GmbH Klärung der Finanzierung und Vergabe Fachplanungen Klärung Genehmigungserfordernisse Klärung Betroffenheit weiterer technischer Anlagen im unterirdischen Bauraum, Bestandsanlagen	in Arbeit	

Projektkosten brutto Lageplan Finanzierungsbereich	I	Status	Termin
EGG 203 hadas Franciscoppings			
rmittelte Baukosten	• 29,7 Mio €		
Ermittelte Baunebenkosten	• 5,8 Mio €		1
Ermittelte Gesamtkosten	• 35,5 Mio €		1,00
Kosteninhalt	Bau- und Baunebenkosten nicht enthalten sind bisher Kosten für ggf. erforderliche Leitungsumverlegun-gen, welche sich nicht aus der Neugestaltung der Frei-, Grün- und Verkehrs-flächen ergeben nicht enthalten sind Kosten für den Neubau HALLE 625 enthalten sind Sanierungskosten der Kaikante im Bereich der Schiffsliegeplätze 86-91		
Status Kostenermittlung	Kostenschätzung auf Grundlage bauspezifischer Kennziffern		
Prüfung Kostenermittlung	erfolgt im Ergebnis der Wettbewerbsauslobung, ggf. als Vorgabe von Maximalkosten		
Bewertung	o grün / im Rahmen		
	● gelb / mit Schwierigkeiten ☑ rot / sehr kritisch		1
ördermittel		Status	Termin
ördermittelanteil (brutto, inkl. Baunebenkosten)	31,95 Mio. € (Förderquote 90% von 35,5 Mio €) über Wirtschaftsministerium MV		
Förderprogramm	Förderung gemäß Infrastrukturrichtlinie des Landes MV		
Status der Beantragung	vorlaufende Einzelbeantragung erfolgt im Weiteren Untersetzung mit konkreten Planungsunterlagen vorzeitiger Maßnahmenbeginn genehmigt		
Fördermittelabruf	noch kein Mittelabruf erfolgt Stand 03/2022		
Bewertung:	o grün / im Rahmen o gelb / mit Schwierigkeiten ord / sehr kritisch	57.34 T. 14.1 57.34	
Grundstücksverfügbarkeit		Status	Termin
Status Verfügbarkeit	alle erforderlichen Grundstücke im städtischen Eigentum		
Bewertung	grün / im Rahmen gelb / mit Schwierigkeiten rot / sehr kritisch		
Genehmigungsverfahren		Status	Termin
Neugestaltung Frei-, Grün- und Verkehrsanlagen	Genehmigung über städtische Fachämter OE 66, OE 67 und OE 83 bauordnungsrechtlich relevante Bauwerke (Infostelen, Unterstände etc.) Baugenehmigung nach § 34 Baug6B über OE 60 Antragsteller für Genehmigungen BUGA GmbH für Hanse- und Universitätsstadt Rostock Verfahrensführer BUGA GmbH für Hanse- und Universitätsstadt Rostock	- H	
Sanierung bzw. Neubau Kaikanten	Antragsteller für Genehmigungen OE 83 Verfahrensführer OE 83	in Arbeit	
Hochwasserschutzbauwerk	formale Prozessführung erfolgt über Land MV (StALU MM), Erteilung wasserechtliche Genehmigung durch StALU MM Verfahrensführer StALU MM	in Arbeit	10 St
HALLE 625	Baugenehmigung über OE 60 nach § 34 BauGB (Stellplatznachweis im zukünftigen Parkhaus Fischerstraße)		
/erfahrensführer	verschiedene Verfahrensführer je nach Art des Bauvorhabens (siehe vorherige Zeilen)		5 e
/erfahrensführer ggf. abweichende Genehmigungsbehörde		x - 10	

Bewertung	☑ grün / im Rahmen	
	gelb / mit Schwierigkeiten	
	☐ rot / sehr kritisch	 *

Projekttermine		Status	Termin
Ausblick	Durchführung Planungswettbewerb "Zentraler Bereich Stadthafen"	erledigt	18.05.2021
	 VgV-Verfahren, Verhandlungsverfahren zur Vergabe Planungsleistungen mit 1. Preisträger 	erledigt	01.12.2021
	Fertigstellung Baumaßnahmen TB1		31.03.2025
	Fertigstellung Baumaßnahmen TB 2		nach 2025
	Umgestaltung TB 3 (Haedgehalbinsel/Haedgehafen) ab 2026		nach 2026
Terminverknüpfungen	• zu Planung Archäologisches Landesmuseum		
	 zu Planung und Bauausführung Warnowbrücke, 		× 4
	 zu Qualifizierung Fuß- und Radwegequerung über L 22 auf Höhe 		
	Schnickmannstraße und Burgwall	*	
£	 zu Planung und Bauausführung HALLE 625 		1 2
	zu Planung und Bauausführung HWS-Bauwerk		
		1.	
Bewertung	o grün / im Rahmen		
	o gelb / mit Schwierigkeiten		1
100	● rot / sehr kritisch		

BUGA-Funktionen	CONTRACTOR VICES, IN The Area Species and the second second	Status	Termin
Besondere Qualitäten/ Inhalte	Stadteingang als einer von zwei Zu- und Ausgängen des BUGA-Veranstaltungsgeländes BUGA-Bumenhalle mit Wechselausstellungen in HALLE 625 BUGA-Gehölzausstellung und danach dauerhafter Baumhain gärtnerische Ausstellungen gärtnerische Freiluftausstellungen kleine temporäre BUGA-Stadtbühne und später Veranstaltungsfläche für Hanse Sail und Pfingstmarkt		
Bewertung	o grün / im Rahmen • gelb / mit Schwierigkeiten ⊙ rot / sehr kritisch		

Projektdaten		Status	Termin
Projektbezeichnung	Warnowbrücke (02-WB)		1.00
Auftraggeber / Projektverantwortung	Hanse- und Universitätsstadt Rostock, BUGA Rostock 2025 GmbH ab 01.01.2022		
Projektbearbeiter*in	Anja Koch, Robert Strauß		
Projektgröße	Brückenlänge (Widerlager zu Widerlager) circa 545 m Brückenbreite 6 m lichtes Maß, Handlauf-Handlauf Straßenbau (Verkehrsanlage ohne Brückenbauwerk, grundhafter Ausbau und Neubau) circa 525 m Gesamtlänge der Maßnahme circa 1.070 m		
Maßnahmenumfang	Planung und Bau einer Fußgänger- und Radverkehrsbrücke mit Öffnungsmechanismus Durchfahrt fester Brückenteil mit 8,5 m lichte Höhe auf 20 m Breite Durchfahrt zu öffnender Brückenteil, Lichte Breite 14,50 m Anbindung Geh- und Radverkehr an den Bestand und qualitative Fortsetzung der Verkehrsanlage im Bereich Fährberg Anbindung Geh- und Radverkehr an den Bestand und qualitative Fortsetzung der Verkehrsanlage im Bereich Stadthafen		
Lageplan Planungsbereich			

Projektplanung		Status	Termin
Planer	ARGE schlaich-bergermann-partner + INROS LACKNER		
Projektstatus Vergabe Planung	Generalplanung: Beauftragung erfolgt in 4 Stufen, Stufe I und Stufe II ist beauftragt	erledigt	
	Vergabe von einzelnen, weiterführenden Planungsaufträgen wie Erschütterungsgutachten, Bauschallgutachten, Baumgutachten usw.	erledigt	
	Vergabe statische und konstruktive Prüfung	erledigt	
	Vergabe Prüfung Maschinen- und Elektrotechnik	erledigt	
	Vergabe Windgutachten	erledigt	
Projektstatus Planung	• Stufe I:	y Televisian Service	
	- Vorplanung	erledigt	
7 - 4 - 4 - 4 - 4 - 4 - 4 - 4 - 4 - 4 -	• Stufe II:		
	- Erstellung Entwurfsunterlagen Verkehrsanlagen und Planfeststellung	erledigt	
	Erstellung Entwurfsunterlagen Brücke, Lesefassung liegt vor	in Prüfung	31.03.2022
	• Stufe III:	ausstehend	Mrz 22
	- Erstellung Ausführungsplanung, Vergabeunterlagen, Vergabe Bauleistungen		

Projektbeteiligung		Status	Termin
Ämter/Behörden	Beteiligung der Fachämter bei der Planung Abstimmung technisch Anforderungen Bundeswasserstraße, Erwirkung Ausnahmegenehmigung - WSV/WSA - Wasserschifffahrtsverwaltung/ Wasserschifffahrtsamt	fortlaufend fortlaufend	# E
	 Abstimmung zur Förderung mit Bundesamt für Güterverkehr Abstimmumgen mit StALU MM - Staatliches Amt für Landwirtschaft und Umwelt Mittleres Mecklenburg 	fortlaufend	
	Abstimmungen mit dem Landesamt für Straßenbau und Verkehr MV	fortlaufend	
Träger öffentlicher Belange	Abstimmung mit TÖB	fortlaufend	
Eigentümer und Nutzer	Abfrage/Abstimmung mit Anlieger Bedarf Wassersportnutzungen Fortsetzung entsprechend Planungsfortschritt	erledigt in Arbeit	2)0 E E
Bürgerinnen*beteiligung	 Bürger*innenbeteiligung Öffentlichkeitsveranstaltung und Information vorrangig Betroffener weitere Veranstaltungen nach Planungsfortschritt 	erledigt erledigt ausstehend	
Politik	 Einbindung Stadtpolitik über BUGA-Ausschuss und weitere Ausschüsse, Bürgerschaft und Ortsbeiräte 	fortlaufend	
			1

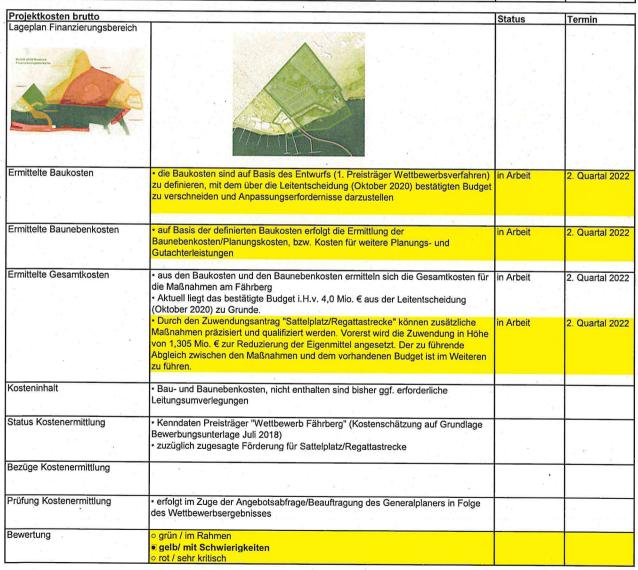
Projektinhalt		Status	Termin
Untersuchungsbedarfe	Artenkartierung (Flora, Fauna), Nachkartierungen aufgrund von Wirkbereich UVP	abgeschlossen	
	Baugrunduntersuchung sowie Altlastenerkundung wasserseitig, landseitig	abgeschlossen	
	einschließlich Munitionssondierung		-
	• Erschütterungsgutachten	abgeschlossen	. *
	Schallgutachten bauzeitlich Wasserrechtlicher Fachbeitrag	abgeschlossen	
	Schadstoffgutachten Boden und Konzept für Umgang	abgeschlossen abgeschlossen	
	Baumgutachten Boden und Konzept für öffigang	abgeschlossen	
	• Windgutachten	ausstehend	31.03.2022
		aussichend	31.03.2022
Verknüpfte Maßnahmen in Vera	ntwortung HRO/ BUGA GmbH	Status	Termin
Genehmigungsverfahren	Verzögerung Planfeststellungsbeschluss	in Arbeit	Sep 22
	Umfangreiche Einwendungen/Stellungnahmen	in Prüfung	Mrz 22
Entwurfsplanung Brücke	Kostensteigerung auf Grund erschwerter Baugrundverhältnissen (Aufschluss	in Prüfung	Mrz 22
	durch Gutachten)	iii i raiding	10112 22
	Prüfung Entwurfsunterlagen	in Dellifung	NA 00
		in Prüfung	Mrz 22
	Plausibilisierung Kostensteigerung (eventuelle Anpassungen Planungen)	in Prüfung	Mrz 22
	Prüfung Relevanz - Anpassungen für Planfeststellungverfahren	in Prüfung	Mrz 22
7 7 7			E 1
Kreuzungsvereinbarung WSA -	 Vertragsvereinbarung, Entwurf und Abstimmung WSA – Stadt 	in Arbeit	Mrz 22
Stadt			
Steganlage ROYC	Fortsetzung der Planung zur Neuerrichtung Steganlage RYOC	ausstehend	Mrz 22
3	Klärung Planungsauftrag (gesamt/getrennt)	ausstehend	IVII Z ZZ
	Klärung finanzieller Aufwendungen Stadt an Verein	ausstehend	
	 Klärung Genehmigung Neubau Steg – Eingriff Uferbereich, naturschutzfachliche 	ausstehend	
	Genehmigung neben Baugenehmigung (Planfeststellungsrelevant)		
9 0			
Regattastrecke	Anpassung der Lage, (Planungserfordernis)	ausstehend	Mrz 22
	Finanzielle Aufwendung Stadt		
	■ Finanzierung über FÖ-Antrag		
	I managerary abor 1 0 7 minag		
	- Klärung Planungsguffrag Vorgeho		
	Klärung Planungsauftrag, Vergabe Fachelessen Boutte		
	■ Fachplanungen Regattastrecke Berücksichtigung Nutzer, RRC		
			-
	Fachplanungen Regattastrecke Berücksichtigung Nutzer, RRC Planfeststellungsrelevant – Einwände RRC		
Verknüpfte Maßnahmen in Vera	Fachplanungen Regattastrecke Berücksichtigung Nutzer, RRC Planfeststellungsrelevant – Einwände RRC	Status	Termin
	Fachplanungen Regattastrecke Berücksichtigung Nutzer, RRC Planfeststellungsrelevant – Einwände RRC	Status	Termin
Projektkosten brutto	Fachplanungen Regattastrecke Berücksichtigung Nutzer, RRC Planfeststellungsrelevant – Einwände RRC	Status Status	Termin Termin
	Fachplanungen Regattastrecke Berücksichtigung Nutzer, RRC Planfeststellungsrelevant – Einwände RRC	0.055.41	121
Projektkosten brutto	Fachplanungen Regattastrecke Berücksichtigung Nutzer, RRC Planfeststellungsrelevant – Einwände RRC	0.055.41	121
Projektkosten brutto	Fachplanungen Regattastrecke Berücksichtigung Nutzer, RRC Planfeststellungsrelevant – Einwände RRC	0.055.41	1-1
Projektkosten brutto	Fachplanungen Regattastrecke Berücksichtigung Nutzer, RRC Planfeststellungsrelevant – Einwände RRC	0.055.41	121
Projektkosten brutto	Fachplanungen Regattastrecke Berücksichtigung Nutzer, RRC Planfeststellungsrelevant – Einwände RRC	0.055.41	121
Projektkosten brutto	Fachplanungen Regattastrecke Berücksichtigung Nutzer, RRC Planfeststellungsrelevant – Einwände RRC	0.055.41	121
Projektkosten brutto	Fachplanungen Regattastrecke Berücksichtigung Nutzer, RRC Planfeststellungsrelevant – Einwände RRC	0.055.41	121
Projektkosten brutto	Fachplanungen Regattastrecke Berücksichtigung Nutzer, RRC Planfeststellungsrelevant – Einwände RRC	0.055.41	121
Projektkosten brutto	Fachplanungen Regattastrecke Berücksichtigung Nutzer, RRC Planfeststellungsrelevant – Einwände RRC	0.055.41	121
Projektkosten brutto	Fachplanungen Regattastrecke Berücksichtigung Nutzer, RRC Planfeststellungsrelevant – Einwände RRC	0.055.41	121
Projektkosten brutto	Fachplanungen Regattastrecke Berücksichtigung Nutzer, RRC Planfeststellungsrelevant – Einwände RRC	0.055.41	121
Projektkosten brutto Lageplan Finanzierungsbereich	Fachplanungen Regattastrecke Berücksichtigung Nutzer, RRC Planfeststellungsrelevant – Einwände RRC **The Nutzer**	0.055.41	121
Projektkosten brutto	Fachplanungen Regattastrecke Berücksichtigung Nutzer, RRC Planfeststellungsrelevant – Einwände RRC	0.055.41	721
Projektkosten brutto Lageplan Finanzierungsbereich	Fachplanungen Regattastrecke Berücksichtigung Nutzer, RRC Planfeststellungsrelevant – Einwände RRC **The Nutzer**	0.055.41	121
Projektkosten brutto Lageplan Finanzierungsbereich	Fachplanungen Regattastrecke Berücksichtigung Nutzer, RRC Planfeststellungsrelevant – Einwände RRC Intwortung Anderer ■ 30,72 Mio. € ■ 30,72 Mio. €	0.055.41	121
Projektkosten brutto Lageplan Finanzierungsbereich	Fachplanungen Regattastrecke Berücksichtigung Nutzer, RRC Planfeststellungsrelevant – Einwände RRC **The Nutzer**	0.055.41	121
Projektkosten brutto Lageplan Finanzierungsbereich	Fachplanungen Regattastrecke Berücksichtigung Nutzer, RRC Planfeststellungsrelevant – Einwände RRC Intwortung Anderer ■ 30,72 Mio. € ■ 30,72 Mio. €	0.055.41	121
Projektkosten brutto Lageplan Finanzierungsbereich Ermittelte Baukosten Ermittelte Baunebenkosten	Fachplanungen Regattastrecke Berücksichtigung Nutzer, RRC Planfeststellungsrelevant – Einwände RRC Nutration	0.055.41	721
Projektkosten brutto Lageplan Finanzierungsbereich	Fachplanungen Regattastrecke Berücksichtigung Nutzer, RRC Planfeststellungsrelevant – Einwände RRC Intwortung Anderer ■ 30,72 Mio. € ■ 30,72 Mio. €	0.055.41	121
Projektkosten brutto Lageplan Finanzierungsbereich Ermittelte Baukosten Ermittelte Baunebenkosten	Fachplanungen Regattastrecke Berücksichtigung Nutzer, RRC Planfeststellungsrelevant – Einwände RRC Nutration	0.055.41	121
Projektkosten brutto Lageplan Finanzierungsbereich Ermittelte Baukosten Ermittelte Baunebenkosten	Fachplanungen Regattastrecke Berücksichtigung Nutzer, RRC Planfeststellungsrelevant – Einwände RRC Nutration	0.055.41	121
Projektkosten brutto Lageplan Finanzierungsbereich Ermittelte Baukosten Ermittelte Baunebenkosten Ermittelte Gesamtkosten	• Fachplanungen Regattastrecke Berücksichtigung Nutzer, RRC Planfeststellungsrelevant – Einwände RRC ntwortung Anderer • 30,72 Mio. € • 7,68 Mio. € • 38,4 Mio. €	0.055.41	121
Projektkosten brutto Lageplan Finanzierungsbereich Ermittelte Baukosten Ermittelte Baunebenkosten Ermittelte Gesamtkosten	Fachplanungen Regattastrecke Berücksichtigung Nutzer, RRC Planfeststellungsrelevant – Einwände RRC Intwortung Anderer	0.055.41	1-1
Projektkosten brutto Lageplan Finanzierungsbereich Ermittelte Baukosten Ermittelte Baunebenkosten Ermittelte Gesamtkosten	 Fachplanungen Regattastrecke Berücksichtigung Nutzer, RRC Planfeststellungsrelevant – Einwände RRC ntwortung Anderer 30,72 Mio. € 7,68 Mio. € 38,4 Mio. € Bau- und Baunebenkosten einschl. Brückenbauwerk, Umwerlegung Wellenweg, Gehlsdorf, Anbindung Brücke an Westseite zum Uferweg, Gehlsdorf, Grundhafter Ausbau Fährberg und Knoten Gehlsheimer Str., 	0.055.41	1-1
Projektkosten brutto Lageplan Finanzierungsbereich Ermittelte Baukosten Ermittelte Baunebenkosten Ermittelte Gesamtkosten	Fachplanungen Regattastrecke Berücksichtigung Nutzer, RRC Planfeststellungsrelevant – Einwände RRC Ntwortung Anderer	0.055.41	1-1
Projektkosten brutto Lageplan Finanzierungsbereich Ermittelte Baukosten Ermittelte Baunebenkosten Ermittelte Gesamtkosten	Fachplanungen Regattastrecke Berücksichtigung Nutzer, RRC Planfeststellungsrelevant – Einwände RRC Nuture State S	0.055.41	1-1
Projektkosten brutto Lageplan Finanzierungsbereich Ermittelte Baukosten Ermittelte Baunebenkosten Ermittelte Gesamtkosten	Fachplanungen Regattastrecke Berücksichtigung Nutzer, RRC Planfeststellungsrelevant – Einwände RRC Ntwortung Anderer	0.055.41	1-1
Projektkosten brutto Lageplan Finanzierungsbereich Ermittelte Baukosten Ermittelte Baunebenkosten Ermittelte Gesamtkosten	Fachplanungen Regattastrecke Berücksichtigung Nutzer, RRC Planfeststellungsrelevant – Einwände RRC Name	0.055.41	1-1
Projektkosten brutto Lageplan Finanzierungsbereich Ermittelte Baukosten Ermittelte Baunebenkosten Ermittelte Gesamtkosten	Fachplanungen Regattastrecke Berücksichtigung Nutzer, RRC Planfeststellungsrelevant – Einwände RRC Name	0.055.41	1-1
Projektkosten brutto Lageplan Finanzierungsbereich Ermittelte Baukosten Ermittelte Baunebenkosten Ermittelte Gesamtkosten	Fachplanungen Regattastrecke Berücksichtigung Nutzer, RRC Planfeststellungsrelevant – Einwände RRC Name	0.055.41	121
Projektkosten brutto Lageplan Finanzierungsbereich Ermittelte Baukosten Ermittelte Baunebenkosten Ermittelte Gesamtkosten	Fachplanungen Regattastrecke Berücksichtigung Nutzer, RRC Planfeststellungsrelevant – Einwände RRC Ntwortung Anderer	0.055.41	721
Projektkosten brutto Lageplan Finanzierungsbereich Ermittelte Baukosten Ermittelte Baunebenkosten Ermittelte Gesamtkosten	Fachplanungen Regattastrecke Berücksichtigung Nutzer, RRC Planfeststellungsrelevant – Einwände RRC Name	0.055.41	721
Projektkosten brutto Lageplan Finanzierungsbereich Ermittelte Baukosten Ermittelte Baunebenkosten Ermittelte Gesamtkosten	Fachplanungen Regattastrecke Berücksichtigung Nutzer, RRC Planfeststellungsrelevant – Einwände RRC Ntwortung Anderer	0.055.41	721

	 Kostensteigerung auf Grund erschwerter Baugrundverhältnissen (Aufschluss durch Gutachten), derzeit Prüfung über Anpassung der Zuwendung und Eigenanteil Stadt, Beachtung Sperrfrist seitens des Bundes 	in Prüfung	Mrz 22
Bezüge Kostenermittlung	Kostenberechnung liegt mit Entwurf Brücke (Lesefassung) zur Prüfung vor	in Prüfung	Mrz 22
Prüfung Kostenermittlung	bisherige Kostenschätzung wurde im Rahmen der laufenden Planung fortgeschrieben		
n, e	Kostenberechnung liegt mit Entwurf Brücke (Lesefassung) zur Prüfung vor	in Prüfung	Mrz 22
Bewertung	o grün / im Rahmen ■ gelb / mit Schwierigkeiten o rot / sehr kritisch	in Prüfung	Mrz 22

Fördermittel		I Chatura	T
Fördermittelanteil (brutto, inkl.	- (90% dos zuwondungofähigen Kegten) durch Dundensinistenium für Verterbannet	Status	Termin
Baunebenkosten)	(80% der zuwendungsfähigen Kosten) durch Bundesministerium für Verkehr und Infrastruktur	-	
Badrieberikosteri)	ininastruktui	x 2	
Förderprogramm	Bundesförderung - Förderung innovativer Projekte zur Verbesserung des		
Orderprogramm	Radverkehrs in Deutschland		A 4 *
	Radverkenis in Deutschland		
Herleitung			
Tierieiturig		- 10"	
		N	
Ctatus des Desertes	7	P	
Status der Beantragung	Zuwendungsbescheid für Planungskosten (bis 2022) liegt vor		
	Förderung der Durchführungskosten wurde beantragt	in Arbeit	
F####			
Fördermittelabruf	 bereits abgerufen: 1.028.729,98 € / Stand Dezember 2021 		
		N 10 10 10 10 10	
David de la constant		4	1 ×
Bewertung:	grün / förderfähig, Bewilligung zu erwarten	93 ° 94 .	
	☑ gelb / förderfähig, Bewilligung nicht zu erwarten		
11	☐ rot / nicht förderfähig		-
Grundstücksverfügbarkeit		Status	Termin
Status Verfügbarkeit	vollumfänglich gegeben		*
	 Landfläche – im Eigentum der Hanse- und Universitätsstadt Rostock 		
	 Wasserfläche – WSV, Bundeswasserstraße, Nutzungsvereinbarung, 		
	Ausnahmegenehmigung über Bundesministerium für Verkehr und Infrastruktur	1.0	
	 Wasserfläche – WSV, Bundeswasserstraße, zur Errichtung des Widerlager Nord 	in Arbeit	Mrz 2
	(Gehlsdorf) sowie für die Ufersicherung der Rampe zur Anbindung an den Bestand		14112 2
	Uferweg Gehlsdorf nach Westen, sind Grundstücksankäufe erforderlich,		
	Verwaltungsablauf geklärt, Vertragsverhandlung über OE 61		1
Bewertung	• grün / im Rahmen		
	g gelb / mit Schwierigkeiten		
	□ rot / sehr kritisch		
Transport to the second	STOCY CONTRIBUTION		
Genehmigungsverfahren		lot-tu-	IT
erforderliche Verfahren	Planfeststellungsverfahren	Status	Termin
chordenione venamen	Frist für Stellungnahmen/Einwände ist abgeschlossen, die Einwände werden	in Arbeit	
	derzeit geprüft	in Prüfung	Mrz 2
	Terminsetzung Erörterungsverfahren voraussichtlich Mai 2022,	in Arbeit	Mai 2
A -t	Verzug PF-Beschluss		
Antragsteller	Antragsteller Hanse- und Universitätsstatdt Rostock,		
	Vertreterin BUGA Rostock 2025 GmbH		
		No Section	1000
The second secon		Ballia Miles N	
Verfahrensführer	Anhörungsbehörde der Hanse- und Universitätsstadt Rostock	1 - 1 - 1 - 1 - 1 - 1 - 1 - 1 - 1 - 1 -	
			4 4
ggf. abweichende	 Planfeststellungsbehörde Landesamt für Straßenbau und Verkehr M-V 	77.1	
Genehmigungsbehörde		70.0	
		Land to the second	
Verfahrensdauer	• ca. 12 Monate	1.2	
and the later of the later	Verzögerung durch intensive Befassung der Einwendungen	in Prüfung	Mrz 2
Bewertung	grün / im Rahmen	aiding	IVIIZ
, The state of the	• gelb / mit Schwierigkeiten	in Arbeit	Mrz 2
	o rot / sehr kritisch	III / II DOIL	IVII Z Z
THE RESERVE OF THE RE			A B C
Projekttermine		Status	Torm:
	L Continue Downson	Status	Termin
Ausblick	Fertigstellung Bauwerk		12/2
	auf Grund von Verzögerungen im Genehmigungsverfahren und	in Prüfung	12/2
	im Planungsablauf, derzeit laufende Risikoanalyse, Risikoabwägung und		
	Bewertung, Alternativer Fertigstellungstermin auf Grund von bauzeitlichen		
	Restriktionen, Auswirkungen		2
Terminverknüpfungen	zu Wettbewerb und Planung Stadthafen	1 1 2	
	zu Wettbewerb und Planung Fährberg	1	
	Bauausführung Stadthafen, Fährberg		
		-	
Rewertung	Garija / im Bohmon		
Bewertung	□ grün / im Rahmen		
	• gelb / mit Schwierigkeiten	4	
	o rot / sehr kritisch		
			2 1
BUGA-Funktionen		Status	Termin
Besondere Qualitäten/ Inhalte	Teil des Warnow-Rundweges, Haupterschließung BUGA-Areal (Innenstadt und	1 7 7	
	Gehlsdorfer Ufer)	1	
			1 1 1 2
the state of the s			
Bewertung	☑ grün / im Rahmen		
Bewertung	□ grün / im Rahmen ■ gelb / mit Schwierigkeiten		

Projektdaten		Status	Termin
Projektbezeichnung	Fährberg (03 – FB)		
Auftraggeber /	Hanse- und Universitätsstadt Rostock,		37
Projektverantwortung	BUGA Rostock 2025 GmbH ab 01.01.2022		
Projektbearbeiter*in	Susanne Winkler / Carolin Froh/ Robert Strauß		
Projektgröße	Größe Bearbeitungsbereich Wettbewerb ca. 12,8 ha.		
	 Ideenteil Wettbewerb: Uferpromenade/Segelsportvereine = zusätzl. ca. 5,3 ha, 		
	davon Freianlagen/Grundstück Altes Fährhaus: ca. 0,85 ha.		
in the second			
Maßnahmenumfang	Integration Kleingartenanlage		
ν.	Anbindung Brückenkopf	* = * =	6 0
= _	Gestaltung Uferbereich mit Bade-/Wassersportangebot		
2	 Sattelplatz mit Funktionsgebäude/Sanitäranlagen/Versorgung 		
_ * * *	Sanierung/Verlagerung Regattastrecke	9 1	9
	Gestaltung Grünfläche an der Gehlsheimer Straße / nördlich Ruderclub		1 / v
	 Erschließung Wassersportvereine, Kleingärtner und Dauerwohner 	* **	9 6
	Teilabschnitt Warnow-Rund	*	-
	 denkmalgerechte Gestaltung Außenanlagen "Altes Fährhaus" 		2. "
Lageplan Planungsbereich		1. 10	
			H 7 H
. 1		p ±	
SIGA 200 Research Francepoterecity			1
	S. C. Carlotte and C. Carlotte		4.7
- Indiana		10 y	
		* * *	
		X	l .
			-
-			L
Projektplanung		Ctatus	T
Planer	Congressioners Föhrhard int verschart DI ANIODANA Landert for a tital to	Status	Termin
rialiei	Generalplaner Fährberg ist vergeben: PLANORAMA Landschaftsarchitektur Vertragsunterschrift durch AG	erledigt	
	fachliche Differenzierung Planungsleistungen nach Leistungsbildern der HOAI	ausstehend	
	(Landschaft, Gebäude, Freianlagen, Ingenieurbauwerke, Verkehrsanlagen etc.)		
			0
	Kick-Off-Meeting mit dem AN, geführt durch AG (Vertretung BUGA GmbH)	in Vorbereitung	21.04.2022
Designation Version Blooms	LAND TO THE TOTAL THE TOTAL TO THE TOTAL TOT		
Projektstatus Vergabe Planung	 VgV-Verfahren zur Auswahl Generalplaner im Anschluss an Planungswettbewerb 	abgeschlossen	31.10.202
	- Val/ Varfahran 1 Deciste and Auffandance and American Alice		4 0
,	VgV-Verfahren 1. Preisträger - Aufforderung zur Angebotsabgabe, Abstimmung zu Vertragsbestandteilen Vertragsingelier	abgeschlossen	1. Quartal 2022
	Vertragsbestandteilen, Vertragsinhalten,		
Projektstatus Planung	Erarbeitung Vorplanung über Planungswettbewerb	erledigt	21.07.202
r rojektotatas r landing	Überarbeitung Konzeption 1. Preis WB - Anpassung Vorplanung	ausstehend	
	Erarbeitung Genehmigungs- und Ausführungsplanung für Frei-, Grün- und	ausstehend	1. Hlbj. 2022 01.12.2022
	Verkehrsanlagen	aussterieriu	01.12.202.
	gemeinsamer Abstimmungstermin mit den ARGE-Mitgliedern	ausstehend	1. Hlbj. 2022
	gonomicantal y both manageton min min don y it to be writing indicated.	aussterieriu	1. Hillij. 2022
			91
Projektbeteiligung		Status	Termin
Ämter/Behörden	 Abstimmung mit Fachämtern A41, A45, A61, A62, A66, A67, A68, A73, A83, A88 	fortlaufend	
5 2	(Sattelplatz/Funktionsgebäude)	. C. II.Sulforiu	
			-
Träger öffentlicher Belange	Abstimmung mit Versorgern und TÖB's	fortlaufend	
	1 22		0 *
Eigentümer und Nutzer	Erstkontakt mit planungsbetroffenen Eigentümern und Nutzern	erledigt	
	 Fortsetzung und Präzisierung entsprechend Planungsfortschritt (ggf. vertragliche 	fortlaufend	1. Quartal 2022
	Regelungen)	THE CO.	
D			9 1
Bürgerinnen*beteiligung	• im Rahmen BUGA-Öffentlichkeitskonzept (BUGA-Container/ Expert*innendialog,	erledigt	
	SommerCamp)		
		I more adalance al	
	weitere Beteiligung nach Arbeitsfortschritt	ausstehend	
	weitere Beteiligung nach Arbeitsfortschritt Marketing + Öffentlichkeitsarbeit: Themenfelder "Verdrängung Ruhender -/KFZ-	ausstehend	
	weitere Beteiligung nach Arbeitsfortschritt	AND THE PROPERTY OF THE PROPER	
Politik	weitere Beteiligung nach Arbeitsfortschritt Marketing + Öffentlichkeitsarbeit: Themenfelder "Verdrängung Ruhender -/KFZ-Verkehr, Nutzungen, Wohnmobile, Öffentliche Slipanlage etc."	ausstehend	
Politik	weitere Beteiligung nach Arbeitsfortschritt Marketing + Öffentlichkeitsarbeit: Themenfelder "Verdrängung Ruhender -/KFZ-Verkehr, Nutzungen, Wohnmobile, Öffentliche Slipanlage etc." Einbindung BUGA-Ausschuss und weitere Ausschüsse, Bürgerschaft und	AND THE PROPERTY OF THE PROPER	
Politik	weitere Beteiligung nach Arbeitsfortschritt Marketing + Öffentlichkeitsarbeit: Themenfelder "Verdrängung Ruhender -/KFZ-Verkehr, Nutzungen, Wohnmobile, Öffentliche Slipanlage etc."	ausstehend	
	weitere Beteiligung nach Arbeitsfortschritt Marketing + Öffentlichkeitsarbeit: Themenfelder "Verdrängung Ruhender -/KFZ-Verkehr, Nutzungen, Wohnmobile, Öffentliche Slipanlage etc." Einbindung BUGA-Ausschuss und weitere Ausschüsse, Bürgerschaft und	ausstehend fortlaufend	
Projektinhalt	weitere Beteiligung nach Arbeitsfortschritt Marketing + Öffentlichkeitsarbeit: Themenfelder "Verdrängung Ruhender -/KFZ-Verkehr, Nutzungen, Wohnmobile, Öffentliche Slipanlage etc." Einbindung BUGA-Ausschuss und weitere Ausschüsse, Bürgerschaft und Ortsbeiräte	ausstehend	Termin
Projektinhalt	weitere Beteiligung nach Arbeitsfortschritt Marketing + Öffentlichkeitsarbeit: Themenfelder "Verdrängung Ruhender -/KFZ-Verkehr, Nutzungen, Wohnmobile, Öffentliche Slipanlage etc." Einbindung BUGA-Ausschuss und weitere Ausschüsse, Bürgerschaft und Ortsbeiräte Vermessung – fortlaufend nach Bedarf	ausstehend fortlaufend	Termin
Politik Projektinhalt Untersuchungsbedarfe	weitere Beteiligung nach Arbeitsfortschritt Marketing + Öffentlichkeitsarbeit: Themenfelder "Verdrängung Ruhender -/KFZ-Verkehr, Nutzungen, Wohnmobile, Öffentliche Slipanlage etc." Einbindung BUGA-Ausschuss und weitere Ausschüsse, Bürgerschaft und Ortsbeiräte Vermessung – fortlaufend nach Bedarf Erschließung/Anforderungen Wasser-/Segelsportvereine	ausstehend fortlaufend	Termin
Projektinhalt	weitere Beteiligung nach Arbeitsfortschritt Marketing + Öffentlichkeitsarbeit: Themenfelder "Verdrängung Ruhender -/KFZ-Verkehr, Nutzungen, Wohnmobile, Öffentliche Slipanlage etc." Einbindung BUGA-Ausschuss und weitere Ausschüsse, Bürgerschaft und Ortsbeiräte Vermessung – fortlaufend nach Bedarf Erschließung/Anforderungen Wasser-/Segelsportvereine Machbarkeitsuntersuchung: Schlickabtrag / "Badestrand"	fortlaufend Status	Termin
Projektinhalt	weitere Beteiligung nach Arbeitsfortschritt Marketing + Öffentlichkeitsarbeit: Themenfelder "Verdrängung Ruhender -/KFZ-Verkehr, Nutzungen, Wohnmobile, Öffentliche Slipanlage etc." Einbindung BUGA-Ausschuss und weitere Ausschüsse, Bürgerschaft und Ortsbeiräte Vermessung – fortlaufend nach Bedarf Erschließung/Anforderungen Wasser-/Segelsportvereine Machbarkeitsuntersuchung: Schlickabtrag / "Badestrand" Baugrund-/ Sedimentuntersuchung (Mächtigkeit/Altlasten)	ausstehend fortlaufend	Termin 2. HJ 2022
Projektinhalt	weitere Beteiligung nach Arbeitsfortschritt Marketing + Öffentlichkeitsarbeit: Themenfelder "Verdrängung Ruhender -/KFZ-Verkehr, Nutzungen, Wohnmobile, Öffentliche Slipanlage etc." Einbindung BUGA-Ausschuss und weitere Ausschüsse, Bürgerschaft und Ortsbeiräte Vermessung – fortlaufend nach Bedarf Erschließung/Anforderungen Wasser-/Segelsportvereine Machbarkeitsuntersuchung: Schlickabtrag / "Badestrand" Baugrund-/ Sedimentuntersuchung (Mächtigkeit/Altlasten) Klärung bautechnologische Abhängigkeiten verschiedener bis 2025	fortlaufend Status	* a _ y
Projektinhalt	weitere Beteiligung nach Arbeitsfortschritt Marketing + Öffentlichkeitsarbeit: Themenfelder "Verdrängung Ruhender -/KFZ-Verkehr, Nutzungen, Wohnmobile, Öffentliche Slipanlage etc." Einbindung BUGA-Ausschuss und weitere Ausschüsse, Bürgerschaft und Ortsbeiräte Vermessung – fortlaufend nach Bedarf Erschließung/Anforderungen Wasser-/Segelsportvereine Machbarkeitsuntersuchung: Schlickabtrag / "Badestrand" Baugrund-/ Sedimentuntersuchung (Mächtigkeit/Altlasten) Klärung bautechnologische Abhängigkeiten verschiedener bis 2025 umzusetzender Baumaßnahmen – fortlaufend nach Bedarf	fortlaufend Status	* a _ y
Projektinhalt	weitere Beteiligung nach Arbeitsfortschritt Marketing + Öffentlichkeitsarbeit: Themenfelder "Verdrängung Ruhender -/KFZ-Verkehr, Nutzungen, Wohnmobile, Öffentliche Slipanlage etc." Einbindung BUGA-Ausschuss und weitere Ausschüsse, Bürgerschaft und Ortsbeiräte Vermessung – fortlaufend nach Bedarf Erschließung/Anforderungen Wasser-/Segelsportvereine Machbarkeitsuntersuchung: Schlickabtrag / "Badestrand" Baugrund-/ Sedimentuntersuchung (Mächtigkeit/Altlasten) Klärung bautechnologische Abhängigkeiten verschiedener bis 2025 umzusetzender Baumaßnahmen – fortlaufend nach Bedarf Studie zum Ruhenden Verkehr und zu Erschließungskonzept und	fortlaufend Status	* a _ y
Projektinhalt	weitere Beteiligung nach Arbeitsfortschritt Marketing + Öffentlichkeitsarbeit: Themenfelder "Verdrängung Ruhender -/KFZ-Verkehr, Nutzungen, Wohnmobile, Öffentliche Slipanlage etc." Einbindung BUGA-Ausschuss und weitere Ausschüsse, Bürgerschaft und Ortsbeiräte Vermessung – fortlaufend nach Bedarf Erschließung/Anforderungen Wasser-/Segelsportvereine Machbarkeitsuntersuchung: Schlickabtrag / "Badestrand" Baugrund-/ Sedimentuntersuchung (Mächtigkeit/Altlasten) Klärung bautechnologische Abhängigkeiten verschiedener bis 2025 umzusetzender Baumaßnahmen – fortlaufend nach Bedarf	fortlaufend Status	* a 2

Verknüpfte Maßnahmen in Vera	ntwortung HRO/ BUGA GmbH	Status	Termin
Warnowbrücke	Planung und Realisierung der Baumaßnahme über BUGA Rostock GmbH Stand der Planungen (siehe Steckbrief "Warnowbrücke_02")		8 - 3
Brücke über Hechtgrabenmündung	Planung und Realisierung der Baumaßnahme über BUGA Rostock GmbH Brückenplanung Bestandteil 05_Stadtpark Stand der Planungen (siehe Steckbrief "Hechtgraben_04")	ausstehend erledigt fortlaufend	
Verlagerung/Neubau Öffentliche Slipanlage	Standortklärung in Abstimmung mit OE 83 und OE 68, die Standortfrage ist offen, eine verwaltungsinterne Klärung steht aus, neue Alternative im Rahmen des Planfestsellungsverfahrens Warnowbrücke Trennung öffentlich und Feuerwehrstandort Klärung Bauherrenschaft	in Prüfung in Prüfung ausstehend	Mrz 22
Sanierung Regattastrecke	Klärung Bauherrenschaft nach Vorliegen Wettbewerbsergebnis Erfordernis Abstimmung mit der OE 41 (Amt Sport, Vereine, Ehrenamt)	ausstehend erledigt	=
Neubau Wassersport- Schulungszentrum	Klärung Bauherrenschaft nach Vorliegen Wettbewerbsergebnis Erfordernis Abstimmung mit der OE 41 (Amt Sport, Vereine, Ehrenamt) Erfordernis Abstimmung mit dem KOE	ausstehend ausstehend ausstehend	Mrz 22
Ersatzbau Vereinsräume SSVR (Altes Fährhaus)	Verlagerung Klärung Bauherrenschaft nach Vorliegen Wettbewerbsergebnis	erledigt	Mrz 22
	Klärung Fortsetzung Erbpachtvertrag unter Beteiligung OE 62 und pol. Gremien der Bürgerschaft,	erledigt	Mrz 22
Verknüpfte Maßnahmen in Vera	ntwortung Anderer	Status	Termin
Leitungsum- und Neuverlegungen	Koordinierung Maßnahme über BUGA Rostock GmbH	ausstehend	
Sanierung Altes Fährhaus	Klärung Bauherrenschaft nach Vorliegen Wettbewerbsergebnis Unterstützung des SSVR durch GF BUGA GmbH	erledigt fortlaufend	monatl. T.



Fördermittel	- 4 205 000 Min 5 (450) don	Status	Termin
Fördermittelanteil (brutto, inkl. Baunebenkosten)	 1.305.000 Mio € (45% der zuwendungsfähigen Kosten) Förderung Straßen/Wege Fährberg und Wellenweg über Warnowbrücke Projektskizze Regattastrecke/Sattelplatz: Förderung im Rahmen des Programms "Sanierung kommunaler Einrichtungen in den Bereichen Sport, Jugend und Kultur" in Aussicht gestellt Förderantrag beim Projekträger eingereicht, Rücklauf zum Zuwendungsbescheid 	erledigt	1. Quartal 2022
Fr. I		1.0	
Förderprogramm	Bundesförderprogramm Infrastruktur, hier: Sportanlagen (Regattastrecke/Sattelplatz) (Bundesprogramm Sanierung kommunaler Einrichtungen) Bundesamt für Bauwesen und Raumordnung		·
Herleitung		1 0	Z ,
Status der Beantragung	Einreichung Projektskizze zur Beantragung der Aufnahme in Förderprogramm Antragstellung auf Gewährung der Zuwendung ist erfolgt, Bescheid ausstehend Unterlagen zur baufachlichen Prüfung	erledigt erledigt ausstehend	13.11.2020 2. Quartal 2022
	im Weiteren Untersetzung mit konkreten Planungsunterlagen nach Wettbewerbsergebnis vorzeitiger Maßnahmenbeginn müsste ggf. beantragt werden Weiterleitungsregelung (Bundesmittel) an BUGA GmbH	ausstehend ausstehend ausstehend	
Fördermittelabruf	noch kein Mittelabruf erfolgt / Stand Dezember 2021	ausstehend	
Bewertung:	grün / förderfähig, Bewilligung zu erwarten gelb / förderfähig, Bewilligung nicht zu erwarten rot / nicht förderfähig		
Grundstücksverfügbarkeit		Status	Termin
Status Verfügbarkeit	alle erforderlichen Grundstücke im städtischen Eigentum - Klärung	erledigt	1. Quartal 2022
	Pachtverhältnisse/Grundstückszuschnitte etc. Klärung Pacht- und Mietverhältnisse geklärt - Bedarf von Anpassungen (Grundstückszuschnitte), insbesondere im Bereich Altes Fährhaus und Kleingartenanlage	in Arbeit	1. Quartal 2022
	Neingarterlanlage - Rückkauf eines 70 m² Grundstücks im Bereich des zukünftigen Wendebereiches auf der Fährbergstraße vom SSVR durch 66	ausstehend	2022
	Ankauf eines 2800 m² Grundstücks im Bereich der Uferpromenade vom WSA durch 66, Teilweise resultierend aus der Maßnahme Warnowbrücke	ausstehend	2022
Bewertung	grün / im Rahmen gelb / mit Schwierigkeiten rot / sehr kritisch		
Genehmigungsverfahren		Status	Termin
Neugestaltung Frei-, Grün- und Verkehrsanlagen	Genehmigung über städtische Fachämter OE 66, OE 67 und OE 83 bauordnungsrechtlich relevante Bauwerke (Kleinarchitektur, Infostelen, Unterstände etc.) Baugenehmigung nach § 34 BauGB über OE 60 Antragsteller für Genehmigungen der BUGA Rostock 2025 GmbH für die Stadt Rostock Verfahrensführer BUGA Rostock 2025 GmbH für Hanse- und Universitätsstadt Rostock	Status	remin
Stadtstrand	wasserrechtl. Genehmigungsverfahren (StALU-MM / WSV) Antragsteller für Genehmigungen BUGA Rostock 2025 GmbH für Hanse- und Universitätsstadt Rostock (ggf. OE 41 / OE 83)		
Sanierung bzw. Neubau Uferbefestigung	wasserrechtl. Genehmigungsverfahren (StALU-MM / WSV) Antragsteller für Genehmigungen BUGA Rostock 2025 GmbH für Hanse- und Universitätsstadt Rostock (ggf. OE 83) Verfahrensführer für Uferbefestigung BUGA Rostock 2025 GmbH für Hanse- und Universitätsstadt Rostock		
	Genehmigungsverfahren		
Hochbauliche Ergänzung "Altes Fährhaus"	Antragsteller für Genehmigungen Eigentümer (Mitwirkung BUGA Rostock 2025 GmbH für Hanse- und Universitätsstadt Rostock)		2 2
	Antragsteller für Genehmigungen Eigentümer (Mitwirkung BUGA Rostock 2025)		
"Altes Fährhaus"	Antragsteller für Genehmigungen Eigentümer (Mitwirkung BUGA Rostock 2025 GmbH für Hanse- und Universitätsstadt Rostock) Baugenehmigung über OE 60 nach § 34 BauGB - Genehmigung über städtische Fachämter OE 60, OE 41 Antragsteller Klärung für Genehmigungen OE 41 oder BUGA Rostock 2025		

Verfahrensdauer	 bei Genehmigungen für Frei-, Grün- und Verkehrsflächen ca. 3 Monate bei Baugenehmigungen nach § 34 BauGB ca. 6 Monate eventuell einfacher B-Plan für Hochbauten, Bearbeitungszeit Klärung Zeitschiene 	
Bewertung		

Projekttermine		Status	Termin
Ausblick	VgV-Verfahren zur Vergabe Planungsleistungen	erledigt	1. Quartal 2022
	 Aufforderung zur Angebotsabgabe, Abschluss Verhandlungsverfahren, Empfehlung Zuschlag, Beschluss zum Zuschlag über Gremien der Bürgerschaft bzw. Bürgerschaft 	erledigt	1. Quartal 2022
	 Aufnahmen der Planungen Fertigstellung Baumaßnahmen Abhängigkeit von der Maßnahme Warnowbrücke. Genehmigungsverfahren, Ausführungsplanung, Bauvergabe, Bauablauf 	fortlaufend ausstehend in Prüfung	ab 21.04.2022 ab 2024
Terminverknüpfungen	 zu Planung Stadtpark (Brücke Hechtgraben) zu Planung und Bauausführung Warnowbrücke 	Bo A I	
Bewertung	o grün / im Rahmen • gelb / mit Schwierigkeiten ⊚ rot / sehr kritisch		

BUGA-Funktionen		Status	Termin	No.
Besondere Qualitäten/ Inhalte	Eingang, BUGA-Pavillon	2 2		
	Außengastronomie/Biergarten			2
	Gärtnerische Wettbewerbe		3.5	021
	 Kleingärten, Themen-/Mustergärten, "Versteckte Orte" 		n *	
	Grabgestaltung + Denkmal	a a 2		200
	Pflanzenthemen: Rhododendren und Azaleen, Stauden, Rosen, Obst und Gemüse	g 97	, = »	
	Spielplätze + Aktivitäts-/Sportangebote am Wasser			v .
	Konkretiserung über Ausstellungskonzeption	in Vorbereitung		2022
Bewertung	⊚ grün / im Rahmen			
	gelb / mit Schwierigkeiten	1		
	□ rot / sehr kritisch			

Projektdaten		Status	Termin
Projektbezeichnung	Hechtgrabenniederung (04– HG)	7	· Critisis
Auftraggeber / Projektverantwortung	Hanse- und Universitätsstadt Rostock, BUGA Rostock 2025 GmbH ab 01.01.2022		
Projektbearbeiter*in	Jörn Krasemann		-
Projektgröße	ca. 31 ha	·	
Maßnahmenumfang	 Ersatzneubau eines Schöpfwerkes an jetzigem Standort (Optimierung des Pumpenbetriebes, intelligente und umweltschonende Schöpfwerksteuerung durch Einsatz mehrerer Pumpen zur Abflussverlangsamung und Wasserstandoptimierung in der Niederung, Deicherneuerung, Rückschlagklappe am Dierkower Damm) 		
	 Projekt Umweltbildung mit Wegen und Info- und Aktionspunkten Projekt Siedlungsgeschichte "Primelberg" mit Wegen und Infos Projekt Kulturlandschaft/Wasserwirtschaft zum Schöpfwerk mit Hechtgrabenniederung 		
Lageplan Planungsbereich			

Projektplanung		Status	Termin
Planer	• RMP Stephan Lenzen Landschaftsarchitekten über 05-Stadtpark - Übergangsbereich Stadtpark-Hechtgrabenniederung dem Leistungsbereich Freianlagenplanung zugehörig		4
Projektstatus Vergabe Planung	Prüfung umsetzbarer Maßnahmen aus Sicht des Natur- und Bodenschutzes sowie der hydrologischen Machbarkeit Vorbereitung Aufgabenstellung für Vergabe der erforderlichen Gutachten und Planungsleistungen (Mooruntersuchung) Abstimmung mit Fachämtern Vergabe Mooruntersuchung/-studie in Vorbereitung Vereinbarung mit WBV zur Übernahme Vergabe und Planungsleistungen bis Lph 4 zum Ersatzneubau Schöpfwerke abgeschlossen	erledigt erledigt in Prüfung in Prüfung	30.06.2021 30.09.2021 2. Quartal 22 2. Quartal 22
Projektstatus Planung	BUGA-Machbarkeitsstudie zur Bewerbung (Juli 2018) Hydraulische Studie/Variantenuntersuchung zum Schöpfwerk Gehlsdorf (Biota, 05/2019) Projektskizze zum Ersatzneubau Schöpfwerk (WBV, 06/2020) Bearbeitung Moorstudie ab Mitte 2022 Planungsbeginn Ersatzbau Schöpfwerk (Koordinierung WBV in Abst, mit BUGA)	in Vorbereitung ausstehend	3. Quartal 22 4. Quartal 22

Projektbeteiligung		Status	Termin
Ämter/Behörden	OE 45, OE 67, OE 73 Wasser- und Bodenverband (WBV)	fortlaufend fortlaufend	Termin
Träger öffentlicher Belange			
Eigentümer und Nutzer	Einbindung betroffener Eigentümer in Planungsprozess Fortführung entsprechend Planungsfortschritt	fortlaufend fortlaufend	* 1
Bürger*innenbeteiligung			4.4
Politik		*	i ye

Projektinhalt		Status	Termin
Untersuchungsbedarfe	 umweltfachliche Gutachten, u.a. hydrologische Modellierung, Moorerkundung Baugrund- und Altlastenuntersuchungen im Zuge der Planung ggf. Auswirkungsbeurteilung Deponiekörper 		2021/2022
Verknüpfte Maßnahmen in Ver	antwortung Fachbereich BUGA	Status	Termin
Vergabeverfahren Moorstudie	Klärung Aufgabenstellung		TOTAL
	Klärung Finanzierung - Ausweirkungen auf Gesamtkonzeption HG		
Natur/ Umwelt	Klärung Gesamtkonzeption HG (Eingriff/ Augleich/ Kompensation)		
		10	
Technische Wasserwirtschaftsanlagen	Klärung von Zuständigkeit, Planung und Bau Klärung der Finanzierung		
Company of the Fire			

Verknüpfte Maßnahmen in Verantwortung Anderer	Status	Termin	٦

Projektkosten brutto		Status	Termin
Lageplan Finanzierungsbereich			
Ermittelte Baukosten	• 0,3 Mio. €	- 1	
Ermittelte Baunebenkosten	• 1,2 Mio. €	, , , , , , , , , , , , , , , , , , ,	
Ermittelte Gesamtkosten	• 1,5 Mio. €		
Kosteninhalt	 Bau- und Baunebenkosten für den Ersatzeubau des Schöpfwerkes (anteilig) Warnow-Rund Bereich Hechtgrabenniederung, Aufweitung der Verwallung im Verlauf Warnow-Rund Projekte Umweltbildung, Siedlungsgeschichte, Kulturlandschaft/ Wasserwirtschaft 		
Status Kostenermittlung	Kostenschätzung auf Grundlage bauspezifischer Kennziffern		
Bezüge Kostenermittlung			3
Prüfung Kostenermittlung	erfolgt im Ergebnis einer noch zu beauftragenden Vorplanung	ausstehend	in the special section of
Bewertung	e grün / im Rahmen ☑ gelb / mit Schwierigkeiten ☑ rot / sehr kritisch		

Fördermittel		Status	Termin
Fördermittelanteil (brutto, inkl. Baunebenkosten)	90%ige Förderung; nur für öffentliche Träger - Änderung!		
Förderprogramm	 naturnahe Gewässerentwicklung von Stand- und Fließgewässern im Sinne der WRRL auf der Grundlage der WasserFörderRL bzw. ökologische Aufwertungsmaßnahmen zum Natur- sowie insbesondere zum Bodenschutz nach NatSchFöRL Förderung nach o.g. RL nicht möglich, da ELER-Programme nur für ländliche Räume greifen 	erledigt	
	Förderprogramme für Moor- und Klimaschutzprojekte des Bundes anteilige Förderung Moorstudie bestätigt (NABU-Förderung)	in Prüfung erledigt	
Herleitung	 Schutz und Erhalt des Niedermoores mit Förderung der Lebensraumvielfalt durch Anpassung des Wasserregimes (Verbesserung Wasserrückhalt, Reduktion der GW- Schwankungen) ggf. Finanzierung von Rückbau des alten und Bau des neuen Schöpfwerks, wenn damit ein für das Gebiet besseres Wasserregime verbunden ist Maßnahmen in Randlagen des Gebietes (ggf. auch Plattform, Aussichtspunkte etc.) Bestandteil sind auch Voruntersuchungen und Planungen ggf. Sicherung und Schutzmaßnahmen der Deponie bei Erfordernis 		
Status der Beantragung	 Beantragung Fördermittel ausstehend Antragstellung in Abhängigkeit von den Ergebnissen der Grundlagenuntersuchungen 		
Fördermittelabruf	keine Förderung; hier wird weiter mit dem Landwirtschaftsministerium MV ein passendes Fördermittelprogramm "Umweltmaßnahmen" gesucht .		
Bewertung	grün / förderfähig, Bewilligung zu erwarten gelb / förderfähig, Bewilligung nicht zu erwarten ort / nicht förderfähig		

Grundstücksverfügbarkeit		Status	Termin
Status Verfügbarkeit	 Großteil der Flächen in Besitz der HRO alle für Maßnahme wichtigen Grundstücke verfügbar Pacht- und Mietverhältnisse in Klärung 		
Bewertung	o grün / im Rahmen ☐ gelb / mit Schwierigkeiten ☐ rot / sehr kritisch	8 X 2 2 2 2 2 2 2 2 2 2 2 2 2 2 2 2 2 2	0.7

04 - HECHTGRABENNIEDERUNG

Genehmigungsverfahren		Status	Termin
erforderliche Verfahren	 alle erforderlichen Planungsgenehmigungen über städtische Fachämter bzw. Antragsteller für die Stadt Fachbereich BUGA Einbeziehung StALU MM zu den Themen WRRL und Deponie im Zuge Planung und Genehmigung 		**************************************
	Ersatzneubau Schöpfwerk wasserrechtl. anzeigepflichtig (keine Genehmigung)		
Antragsteller		}	
Verfahrensführer	Fachbereich BUGA OE 73 fachlich federführendes Amt		
ggf. abweichende Genehmigungsbehörde	öffentlich-rechtliche Genehmigungsbehörde nach fachgesetzlichen Vorgaben	* 2 1 1 X	
Verfahrensdauer		a 3 3	
Bewertung	grün / im Rahmen gelb / mit Schwierigkeiten ort / sehr kritisch		

Projekttermine		
Umsetzung Maßnahme	in Arbeit	31.12.2024
zu Planung und Realisierung Stadtpark	1 1 1 2 1	
grün / im Rahmen gelb / mit Schwierigkeiten		
	zu Planung und Realisierung Stadtpark grün / im Rahmen	zu Planung und Realisierung Stadtpark grün / im Rahmen gelb / mit Schwierigkeiten

BUGA-Funktionen		Status	Termin
Besondere Qualitäten/ Inhalte	Anbindung der nördlich gelegenen Stadtteile an die Warnow Aufwertung Naturraum und Umweltbildung Darstellung der Siedlungsgeschichte um den Primelberg Aufzeigen der Möglichkeiten zum Natur- und Moorschutz in der Stadt	, a	
Bewertung	grün / im Rahmen gelb / mit Schwierigkeiten orot / sehr kritisch		

Projektdaten		Status	Termin
Projektbezeichnung	Stadtpark (05 – SP)	n 1	
Auftraggeber*in / Projektverantwortung	Hanse- und Universitätsstadt Rostock, BUGA Rostock 2025 GmbH ab 01.01.2022	The state of the s	9
Projektbearbeiter*in	Henriette Runge, Jörn Krasemann		24
Projektgröße	• ca. 45 ha		
Maßnahmenumfang	Gestaltung eines Stadtparks auf einer ehemaligen Deponie wesentliche Maßnahmen: Schaffung von Angeboten für Sport, Spiel, Aktivität und Erholung Einordnung eines kleineren, temporären Bühnenstandorts Gestaltung attraktiver Parkeingänge im Norden Weiterentwicklung/Qualifizierung der nördlichen Parkkante entlang des Dierkower Damms Herstellung von Geh- und Radwegen sowie Aufenthaltsmöglichkeiten Weiterentwicklung/Qualifizierung vorhandener Steganlagen forstliche Maßnahmen zur Verkehrssicherungspflicht - Baumfällung im Wald		
Lageplan Planungsbereich			

Projektplanung		Status	Termin
Planer	Freianlagenplanung: RMP Stephan Lenzen Landschaftsarchitekten Umwelt- und naturschutzfachliche Leistungen: UmweltPlan GmbH Stralsund Vergabe weiterer Fachplanungen über VgV-Verfahren	ausstehend	1. Quartal 2022
	vergabe weiterer i acripianungen über vgv-veriamen	ausstenend	1. Quartai 2022
Projektstatus Vergabe	Durchführung Verhandlungsverfahren mit 1. Preisträger, RMP Stephan Lenzen Landschaftsarchitekten	abgeschlossen	
	Vergabe und Vertragsabschluss Freianlagenplanung	abgeschlossen	09.03.2021
	Vergabe und Vertragsabschluss Umwelt- und naturschutzfachliche Leistungen / Rahmenvereinbarung	abgeschlossen	18.06.2021
	Vergabe und Auftragserteilung forstliche Maßnahmen - Baumfällungen im Wald im Norden des Stadtparks	abgeschlossen	12.12.2021
Projektstatus Planung /	Durchführung Planungswettbewerb	erledigt	
Durchführung	Kick-Off-Veranstaltungen für : Facial asses lesses et al. (1)		
	Freianlagenplanung	erledigt	10.03.2021
	Umwelt- und naturschutzfachliche Leistungen / Rahmenvereinbarung • Freianlagenplanung:	erledigt	26.08.2021
1 × 1 × 1 × 1	Leistungsphase 2 - Überarbeitung des Wettbewerbsentwurf	erlediat	*
	Leistungsphase 2 - Prüfung und Freigabe	erledigt	
	Leistungsphase 3 - Bearbeitung Entwurf	in Prüfung	Ende 1. HJ
			2022
x 9	Umwelt- und naturschutzfachliche Leistungen		
- F - F	Unterlagen für die naturschutzrechtliche Genehmigung parallel zur	in Arbeit	
	Freianlagenplanung		
2 4 2 2	Erarbeitung AST VgV-Verfahren für separate Fachplanungen	in Arbeit	1. Quartal 2022
	- Durchführung forstlichen Maßnehmen	and and the st	
	Durchführung forstlicher Maßnahmen Baumfällungen im Wald im Norden des Stadtparks innerhalb der gesetzlich geregelten Schutzzeiten	erledigt	Mrz 22

05 - STADTPARK

Projektbeteiligung		Status	Termin
Ämter/Behörden	Beteiligung der Fachämter im Zuge des WB-Verfahrens Beteiligung der Fachämter im Zuge Freianlagenplanung - LP 2	abgeschlossen abgeschlossen	
	Beteiligung der Fachämter im Zuge Freianlagenplanung - LP 3	erfolgt nach	Ende 1, HJ
**		Planungserford	2022
		ernis	
	Beteiligung StALU MM im Zuge des WB-Verfahrens	abgeschlossen	10
	Beteiligung StALU MM im Zuge der Freiraumplanung - Auftaktveranstaltung	abgeschlossen	06.05.2021
	zur weiteren Beteiligung		
	Beteiligung StALU MM im Zuge der Freiraumplanung	erfolgt	
		fortlaufend	AND AN ADDRESS OF THE PARTY OF
	Beteiligung Landesforst im Zuge der Freiraumplanung - Auftaktveranstaltung Turn weiteren Beteiligung	abgeschlossen	17.06.2021
	zur weiteren Beteiligung		-
	Beteiligung Landesforst im Zuge der Freiraumplanung - LP 2 Beteiligung Landesforst im Zuge der Freiraumplanung - LP 3	abgeschlossen	
	Beteiligung Landesforst im Zuge der Freiraumplanung - LP 3	erfolgt nach	
		Planungserford ernis	
	Beteiligung Landesamt für Kultur- und Denkmalpflege im Zuge der	abgeschlossen	10.08.2021
	Freiraumplanung - Auftaktveranstaltung zur weiteren Bearbeitung	abgeschlossen	10.00.2021
	Beteiligung Landesamt für Kultur- und Denkmalpflege im Zuge der	abgeschlossen	
	Freiraumplanung - LP 2	abgeseniossen	
	Beteiligung Landesamt für Kultur- und Denkmalpflege im Zuge der	erfolgt nach	
	Freiraumplanung - LP 3	Planungserford	
	THE MILE THAT IS NOT THE PARTY OF THE PARTY	ernis	
	Beteiligung WSA im Zuge der Freiraumplanung - Auftaktveranstaltung zur	abgeschlossen	23.08.2021
	weiteren Bearbeitung		-
	Beteiligung WSA im Zuge der Freiraumplanung - LP 2	abgeschlossen	
	Beteiligung WSA im Zuge der Freiraumplanung - LP 3	erfolgt nach	1
		Planungserford	
		ernis	
	Fortsetzung entsprechend Planungsfortschritt	fortlaufend	
Träger öffentlicher Belange			0:
Eigentümer und Nutzer		31 -	
Bürgerinnen*beteiligung	Bürgerbeteiligung im Zuge des Freiflächen-Realisierungswettbewerbs	erledigt	
burgerillien beteiligung	(Dialogphase zwischen 1. und 2. Wettbewerbsphase in Wettbewerbsverfahren	enedigi	-
	leingebunden)	E	
	Bürgerbeteiligung im Rahmen der BUGA: Containeraufstellung vor Ort (BUGA-	erledigt	1 1
	Café, Expert*innendialog)	criculgi	1 1
	Beteiligung im Zuge des Planungsprozesses (LP3) in geeigneter und angepasster	in Vorbereitung	
	Weise	III voibereitung	
	Beteiligung im Zuge der Maßnahmenumsetzung in geeigneter und angepasster	in Prüfung	
	Weise	in Prulung	
	VVeise		- X
Politik	Einbindung Stadtpolitik über BUGA-Ausschuss und weitere Ausschüsse,	fortlaufend	
- Count	Bürgerschaft und Ortsbeiräte:	lordaulenu	
	- Ortstermin zur 1. Maßnahme im Waldbereich im Stadtpark	erledigt	05.01.2021
	- Onoton in Zur I. Maishanne ini vvaluberelen ili Olaulpaik	LOUIGI	UJ.UI.ZUZ

Projektinhalt		Status	Termin
Untersuchungsbedarfe	 Konkretisierung Vorhaben Klimaleuchtturm (Klärung Funktion/Angebot gemeinsam mit FÄ), inhaltliche Anforderung wird auf Grund von Budgetvorgaben zurückgestellt und nicht weiter betrachtet 	erledigt	
	vertiefende Machbarkeitsbeurteilung auf Grundlage des Entwurfs (Gefährdungsbeurteilung Altdeponie): Statik Baugrund Gewährleistung Oberflächenentwässerung Bewertung, Prüfung und Ergänzung Biotop- und Artenkartierung Prüfung Einordnung Pappel-Grünzug entlang Dierkower Damm ist erfolgt; Ziel weitesgehender Erhalt und Qualifizierung des Grünbestands, weitere Bearbeitung	ausstehend in Arbeit erfolgt	
	im Zuge des Freiraumplanungen ab Leistungsphase 3 Untersuchung Deponiegas und Setzungsverhalten im weiteren Bauablauf fortlaufend	erledigt	
	antwortung HRO/ BUGA GmbH	Status	Termin
Genehmigungsverfahren	Objektbildung nach Genehmigungsverfahren Klärung der Beteiligung Stalu MM Klärung Baugenehmigungen, naturschutzfachliche Genehmigungen, tiefbaurechtliche Genehmigungen, Immissionsschutzrechtliche Genehmigungen	erledigt in Arbeit in Arbeit	Mrz 22
Vergabeverfahren Fachplaner	Durchführung von VgV-Verfahren zur Bindung weiterer Fachplaner für Ingenieurbauwerke (Stege, Brücken, Aussichtsturm)	in Arbeit	Mrz 22
Verknüpfte Maßnahmen in Ver	antwortung Anderer	Status	Termin
1 - 12 (0) - 2 - 2		* \$ 0	l No. 25

05 - STADTPARK

Projektkosten brutto		Status	Termin
Lageplan Finanzierungsbereich			
Ermittelte Baukosten	• 20,2 Mio. €	* 7 *	
Ermittelte Baunebenkosten	• 4,8 Mio. €		
Ermittelte Gesamtkosten	• 25 Mio. €	. <u>.</u>	1
Kosteninhalt	Bau- und Baunebenkosten, einschließlich Wettbewerbsverfahren		
Status Kostenermittlung	Kostenschätzung auf Grundlage bauspezifischer Kennziffern Kostenschätzung auf Grundlage der Leistungsphase 2	abgeschlossen	
Bezüge Kostenermittlung			E 1
Prüfung Kostenermittlung	mit Vorliegen der Ergebnisse des laufenden Wettbewerbs im Rahmen der Leistungsphase 2 - Kostenschätzung im Rahmen der Leistungsphase 3 - Kostenberechnung	erledigt abgeschlossen ausstehend	Jun 22
Bewertung	o grün / im Rahmen ■ gelb / mit Schwierigkeiten o rot / sehr kritisch		

Fördermittel		Status	Termin
Fördermittelanteil (brutto, inkl. Baunebenkosten)	• 9 Mio. € • 36% Förderquote		
Förderprogramm	Städtebauförderprogramm "Wachstum und nachhaltige Erneuerung"		
Herleitung			
Status der Beantragung	Programmantrag für das Programmjahr 2020 für Durchführung WB ist bewilligt Programmantrag für das Programmjahr 2021 für Freianlagenplanung ist gestellt Antrag auf einen vorzeitigen Maßnahmebeginn wurde genehmigt	erledigt in Prüfung	
Fördermittelabruf	noch kein Mittelabruf erfolgt / Stand Dezember 2021	ausstehend	
Bewertung:	grün / förderfähig, Bewilligung zu erwarten gelb / förderfähig, Bewilligung nicht zu erwarten nicht förderfähig		

Grundstücksverfügbarkeit		Status	Termin
Status Verfügbarkeit	Gesamtfläche liegt im Eigentum der HRO		
	Verlagerung Recyclinghof (zwingend bis Ende 2022 nach Toitenwinkel Petersdorfer Str.) - Beräumung Grundstück Recyclinghof Ende 2022 -	in Prüfung	
" T" " " " " " " " " " " " " " " " " "	Flächenverfügbarkeit ab 2023, laufende Verhandlungen zur Übernahme der baulichen Anlagen, Frist zu vollständigen Freizung in Verhandlung mit der SR		
	 Beräumung Grundstück Richtfunkturm - Flächenverfügbarkeit ab 2023 - weiterhin nicht erforderlich 	abgeschlossen	0 0 0
Bewertung	• grün / im Rahmen	V.	
	gelb / mit Schwierigkeiten	1 5	2 × 1
	☐ rot / sehr kritisch		

	Status	Termin
Antrag auf Nutzungsänderung		
Bauanträge (Außenbereich) für Einzelvorhaben		x
 Planungen Bereich Umweltbildungszentrum im Zuge B-Plan WarnowQuartier 	- A	
		8.8
 Antragsteller BUGA GmbH f ür Hanse- und Universitätsstadt Rostock 		:
Bereich B-Plan WarnowQuartier: Fachamt OE 61		
	s- 5	
	8	
	Bauanträge (Außenbereich) für Einzelvorhaben Planungen Bereich Umweltbildungszentrum im Zuge B-Plan WarnowQuartier	Antrag auf Nutzungsänderung Bauanträge (Außenbereich) für Einzelvorhaben Planungen Bereich Umweltbildungszentrum im Zuge B-Plan WarnowQuartier Antragsteller BUGA GmbH für Hanse- und Universitätsstadt Rostock

Verfahrensführer	BUGA GmbH für Hanse- und Universitätsstadt Rostock Fachamt OE 67 Fachamt OE 61 (B-Plan WarnowQuartier)	
ggf. abweichende	StALU MM aufgrund Deponiealtlast	
Genehmigungsbehörde	Landesforst MV aufgrund Waldbestand WSA aufgrund Steganlage "Altstadtblick"	Sa.
Verfahrensdauer		
Bewertung	grün / im Rahmen gelb / mit Schwierigkeiten orot / sehr kritisch	

Projekttermine		Status	Termin
Ausblick	Fertigstellung Sport- und Freizeitplateau Fertigstellung Brückenbauwerke Hechtgraben und Speckgraben Fertigstellung extensive Grünflächen Fertigstellung intensive Grünflächen Fertigstellung Steg - Altstadtblick Fertigstellung Geh- und Radwege		Mrz 25 Mrz 25 Mrz 25 Mrz 25 Apr 25 30.11.2025 Mrz 25
Terminverknüpfungen		N A 11	1
Bewertung	o grün / im Rahmen • gelb / mit Schwierigkeiten o rot / sehr kritisch		

BUGA-Funktionen		Status	Termin
Besondere Qualitäten/ Inhalte	Gärtnerische Ausstellungen		
	- Wechselflor	EV 2	
7,00	- Stauden		1956
F	- Rosen		1 4 1 3
	- Sonderthemen	> "- ",	
	kleiner Bühnenstandort		,
	Gärtnerische Wettbewerbe	E. 550	
	 Steg Altstadttblick als Aussichtsplattform und begehbarer Ort am Wasser 		
Bewertung	• grün / im Rahmen		10 X X
	□ gelb / mit Schwierigkeiten	1 1 1 1 1 1 1 1 1 1 1 1 1 1 1 1 1 1 1 1	1 3 Table 1
La via	☐ rot / sehr kritisch	1 1 1 1 1 1 1 1 1 1 1 1 1 1 1 1 1 1 1	

Projektdaten		Status	Termin
Projektbezeichnung	WarnowQuartier (06 – WQ)		
Auftraggeber*in / Projektverantwortung	Hanse- und Universitätsstadt Rostock, BUGA Rostock 2025 GmbH ab 01.01.2022		
Projektbearbeiter*in	Lisa Tiedemann, Robert Strauß		
Projektgröße	- ca. 25 ha	*	
Maßnahmenumfang	Planung und Bau eines urbanen Stadtquartiers		
wesentliche Maßnahmen wesentliche Einzelmaßnahmen	Untersuchung städtebauliche, freiräumliche, verkehrliche, soziale Verknüpfungen im Stadtbereich Erarbeitung grünordnerischer und energetischer Konzepte sowie eines Mobilitätskonzeptes Aufstellung B-Plan sowie Anpassung FNP – federführend OE 61 verkehrliche und technische Erschließung sowie Freiraumgestaltung wesentlicher Bereiche des zukünftigen Warnowquartiers Bau/Realisierung erster Baufelder bis zur BUGA Realisierung Schwimmsteg bis zur BUGA Erschließung für das gesamte Quartier (inklusive versorgungstechn. Infrastruktur)		
Modellvorhaben bis 2026	Theaterwerkstatt Mehrgenerationenhaus – Kita/Pflegeheim-Kombination		
Lageplan Planungsbereich			

Projektplanung		Status	Termin
Planungsbüros	 Rahmenplanung/städtebauliches Konzept: Fachbereich BUGA in Zusammenarbeit mit Machleidt Städtebau und Stadtplanung und SINAI Landschaftsarchitekten 		
	B-Plan: Machleidt Städtebau und Stadtplanung in Zusammenarbeit mit UmweltPlan Stralsund (verantw. Amt 61)		
81	Energiekonzept: target GmbH in Zusammenarbeit mit Architekturbüro Dr. Schulze Darup, Passivhaus Institut GmbH		
	Hydrologisches Konzept: biota Institut für ökologische Forschung und Planung GmbH		
Projektstatus Vergabe Planung	 Vergabe Bürgerbeteiligung/Öffentlichkeitsarbeit (Anforderung Modellvorhaben) 	in Arbeit	4 19
	 Vergabe wissenschaftl. Begleitung (Anforderung Modellvorhaben) 	in Arbeit	
	Vergabe Gestaltungshandbuch	in Arbeit	
	 Vergabe Umweltbaubegleitung/Freianlagenplanung 	in Vorbereitung	
	Vergabe Fachplanung Erschließungsplanung	in Vorbereitung	4 ¹¹ at 141
	verknüpfte Maßnahmen:		*
	Begründnung Vergabeverfahren		-
	Baufachliche Prüfung SBL		
	Zustimmung Zuwendnungsgeber		
	Vergabe Fachplanung Freianlagenplanung	in Vorbereitung	
	verknüpfte Maßnahmen:	III VOIDCICKUING	
	Begründnung Vergabeverfahren		a 6 5
	Baufachliche Prüfung SBL		
	Zustimmung Zuwendnungsgeber		
	Vergabe Fachplanung Gestaltungsvorgaben öffentl. Raum	ausstehend	1
	Vergabe Durchführung Konzeptvergabe	ausstehend	_**
Projektstatus Planung	parallel B-Planverfahren (in Verantwortung Amt 61)	in Arbeit	
	- frühzeitige Beteiligung Öffentlichkeit und sonstige TÖB; derzeit Auswertung	in Arbeit	
	eingegangener Stellungnahmen	In Arbeit	
		2 79	2. "
	Erarbeitung B-Plan-Entwurf	in Arbeit	
			-
Projektbeteiligung		Status	Termin
Ämter/Behörden	städtische Fachämter im Rahmen der Masterplanerarbeitung	fortlaufend	1
	städtische Fachämter im Rahmen der B-Planerarbeitung	fortlaufend	14
	Durchführung Ideenwerkstatt zur Findung Rahmenkonzept Osthafen- Petridamm-	erledigt	
	WarnowQuartier unter Beteiligung von Fachexpert*innen, Politik, Fachämtern,		
	Zivilgesellschaft (in Verantwortung OE 61)		
	Ämterworkshop zur Synchronisierung Ergebnisse Ideenwerkstatt, Arbeitsstand	erledigt	
· · · ·	städtebaul. Konzept sowie Ergebnisse Bürgerbeteiligung	o.iou.gt	
Träger öffentlicher Belange	erste Abstimmungen mit RSAG sowie städtischen Versorgern und Trägern	erledigt	
~ ~ ~ ~ ~ ~ ~ ~ ~ ~ ~ ~ ~ ~ ~ ~ ~ ~ ~	öffentlicher Belange haben stattgefunden		
	kontinuierliche Fortsetzung entsprechend Planungsfortschriftt	fortlaufend	- "
	The state of the s		

Eigentümer*innen und	erste Beteiligung planungsbetroffener Eigentümer*innen	erledigt	
Nutzer*innen	erneute Gespräche mit planungsrelevanten Eigentümer*innen (in 2020)	erledigt	
	(Verantwortung OE 61 in Zusammenarbeit mit Rostock Business)		
	 Durchführung Gespräche mit planungsbetroffenen Eigentümer*innen (Sep./Okt. 	fortlaufend	
	2021), Zusammenarbeit: Rostock Business, A61, A62, FB BUGA	F1	
* *.	 Durchführung Gespräche mit planungsbetroffenen Eigentümer*innen (in 2022), 	fortlaufend	
3 3	Zusammenarbeit: Rostock Business, A61, A62, FB BUGA	1 - 1 - 1 - 1	
Bürgerinnen*beteiligung	Bürgerbeteiligung im Rahmen der BUGA: Containeraufstellung vor Ort (BUGA-	erledigt	
7. *.	Café, Expert*innendialog)		
	Bereitstellung Online-Beteiligungsmöglichkeit/Open Call unter Webseite:	erledigt	
- x	www.warnowquartier.de		
	 Start Bürgerbetiligung und Öffentlichkeitsarbeit im Rahmen des Modellvorhabens 	in Vorbereitung	
187	zur Weiterentwicklung der Städtebauförderung (05/2022 bis Ende 2026)		
			gate a
Politik	 Einbindung Stadtpolitik über BUGA-Ausschuss und weitere Ausschüsse, 	fortlaufend	
\$	Bürgerschaft und Ortsbeiräte		

Projektinhalt		Status	Termin
Untersuchungsbedarfe	Umweltbericht (in Verantwortung OE 73)	in Arbeit	The second secon
	Artenschutzrechtlicher Fachbeitrag, AN: Büro biota	erledigt	¥
	Hydrologisches Gutachten, AN: Büro biota	erledigt	
	Erarbeitung WRRL-Beitrag für Gesamt-BUGA-Areal, mit spezifischen	erledigt	1000
	Einzelbeiträgen zu den jeweiligen Teilbereichen, AN: Büro biota		
	Untersuchung "kleinklimatische Auswirkungen" (Büro Geonet Hannover) Ober Mittenbringen Hannover) Ober Mittenbringen Hannover	erledigt	
	schalltechnische Untersuchung (Büro LS Seeburg) -1. Stufe	resident areas	4,
	- 2. Stufe	erledigt	1
	Geruchsgutachten (Büro Berger&Colosser)	erledigt erledigt	
	erweiterte Grundwasseruntersuchung (Büro Baugrund Stralsund)	erledigt	-
	Windströmungsgutachten, laut A 73 nicht erforderlich	criculgi	
	Energiekonzept, AN: Büro Target GmbH	erledigt	1
	Voruntersuchung archäologische Verdachtsflächen	erledigt	
	 Kampfmittelbelastungsauskunft landseitige Flächen liegt vor; weiterführende 	fortlaufend	
	Prüfung erforderlich, läuft derzeit über BUGA GmbH		
	Munitionssondierung Baugrund im Wasser	ausstehend	*
	• vorbereitende Verkehrsuntersuchung, AN: Büro Bernard Gruppe + WASTRA-PLAN	erledigt	
	Machbarkeitsstudie zur Einordnung der neuen Tram-Haltestellen, AN: ICN	in Arbeit	
	Ingenieure Schwerin (in Verantwortung RSAG)		
	Untersuchung Stellplatzbedarf Gesamtquartier, AN: Büro Machleidt	in Arbeit	-
Verknüpfte Maßnahmen in Vera	Intwortung HRO/ BUGA GmbH	Status	Townster
Erschließungsplanung		Status	Termin
E. Somicisangsplanuity	Abgleich zum B-Planverfahren	9	
	Anforderung Modellvorhaben		
	baufachliche Prüfung		
Durchführung Konzeptvergabe	Durchführung der KV 1. BA (Grundlage B-Plan stand §33 BauGB,		
	Gestaltungshandbuch WQ)		
	Organisation Jury-Verfahren		
		_ A _ 8	
	Organisation Kommunikation mit Investor*innen		
Enterheidunger eine enterheid		14.	
Entscheidungsvorlage für	Vorbereitung Vorgehensweise zur Vergabe der Grundstücke in Erbpacht	×	
Bürgerschaft, Vergabe Erbpacht aus KV 1.BA	Einreichung Entscheidungsvorlage	*	
aus RV 1.BA		X.	
5 Table 10	kontinuierliche Kommunikation/Einbindung Zuwendungsgeber, Berichtswesen,		
Modellvorhaben WQ	Durchführung übergeordneter und begleitender Maßnahmen		
Wiodelivorilabeli VVQ	(Bürgerbeteiligung/Öffentlichkeitsarbeit; wissenschaftl. Begleitung/Monitoring),		
	Einbindung Hochbaumaßnahmen MGH + TW (verantw. KOE)		
Modellvorhaben	Vorbereitung, Planung und Durchführung der Einzelmaßnahme		
Einzelmaßnahme Erschließung	Fertigstellung und Abrechnung		
	• kein BUGA Bezug sondern FÖ-Bezug 2026/2027		
Verknüpfte Maßnahmen in Vera	ntwortung Anderer	Status	Termin
Verknüpfte Maßnahmen in Vera B-Planverfahren		Status	Termin
	ntwortung Anderer • Auswertung der STN zur frühzeitigen Beteiligung – Auswirkungen auf B- Planfestsetzungen	Status	Termin
	Auswertung der STN zur frühzeitigen Beteiligung – Auswirkungen auf B- Planfestsetzungen	Status	Termin
	Auswertung der STN zur frühzeitigen Beteiligung – Auswirkungen auf B- Planfestsetzungen Anpassung im Entwurf B-Plan erforderlich		
	Auswertung der STN zur frühzeitigen Beteiligung – Auswirkungen auf B-Planfestsetzungen Anpassung im Entwurf B-Plan erforderlich Erstellung Entwurf + Begründung und textl. Festsetzungen	in Arbeit	2022/202
	Auswertung der STN zur frühzeitigen Beteiligung – Auswirkungen auf B-Planfestsetzungen Anpassung im Entwurf B-Plan erforderlich Erstellung Entwurf + Begründung und textl. Festsetzungen B-Plan Stand nach § 33 BauGB Herbst 2022	in Arbeit in Arbeit	2022/202 2022/202
	Auswertung der STN zur frühzeitigen Beteiligung – Auswirkungen auf B-Planfestsetzungen Anpassung im Entwurf B-Plan erforderlich Erstellung Entwurf + Begründung und textl. Festsetzungen	in Arbeit	2022/202 2022/202
B-Planverfahren	Auswertung der STN zur frühzeitigen Beteiligung – Auswirkungen auf B-Planfestsetzungen Anpassung im Entwurf B-Plan erforderlich Erstellung Entwurf + Begründung und textl. Festsetzungen B-Plan Stand nach § 33 BauGB Herbst 2022 B-Plan Satzungsbeschluss Bürgerschaft Winter 2022/2023	in Arbeit in Arbeit	2022/202: 2022/202:
	Auswertung der STN zur frühzeitigen Beteiligung – Auswirkungen auf B-Planfestsetzungen Anpassung im Entwurf B-Plan erforderlich Erstellung Entwurf + Begründung und textl. Festsetzungen B-Plan Stand nach § 33 BauGB Herbst 2022	in Arbeit in Arbeit	2022/202 2022/202
B-Planverfahren	Auswertung der STN zur frühzeitigen Beteiligung – Auswirkungen auf B-Planfestsetzungen Anpassung im Entwurf B-Plan erforderlich Erstellung Entwurf + Begründung und textl. Festsetzungen B-Plan Stand nach § 33 BauGB Herbst 2022 B-Plan Satzungsbeschluss Bürgerschaft Winter 2022/2023	in Arbeit in Arbeit	2022/202 2022/202
B-Planverfahren Grundstücksangelegenheiten	Auswertung der STN zur frühzeitigen Beteiligung – Auswirkungen auf B-Planfestsetzungen Anpassung im Entwurf B-Plan erforderlich Erstellung Entwurf + Begründung und textl. Festsetzungen B-Plan Stand nach § 33 BauGB Herbst 2022 B-Plan Satzungsbeschluss Bürgerschaft Winter 2022/2023	in Arbeit in Arbeit in Arbeit	2022/202 2022/202 2022/202
B-Planverfahren	Auswertung der STN zur frühzeitigen Beteiligung – Auswirkungen auf B-Planfestsetzungen Anpassung im Entwurf B-Plan erforderlich Erstellung Entwurf + Begründung und textl. Festsetzungen B-Plan Stand nach § 33 BauGB Herbst 2022 B-Plan Satzungsbeschluss Bürgerschaft Winter 2022/2023 Klärung Eigentumsverhältnisse privater Eigentümer*innen Planungsphase	in Arbeit in Arbeit	2022/202 2022/202 2022/202
B-Planverfahren Grundstücksangelegenheiten Planung, Genehmigung, Bau -	Auswertung der STN zur frühzeitigen Beteiligung – Auswirkungen auf B-Planfestsetzungen Anpassung im Entwurf B-Plan erforderlich Erstellung Entwurf + Begründung und textl. Festsetzungen B-Plan Stand nach § 33 BauGB Herbst 2022 B-Plan Satzungsbeschluss Bürgerschaft Winter 2022/2023 Klärung Eigentumsverhältnisse privater Eigentümer*innen Planungsphase Bauantragsverfahren	in Arbeit in Arbeit in Arbeit	2022/202 2022/202 2022/202
B-Planverfahren Grundstücksangelegenheiten Planung, Genehmigung, Bau -	Auswertung der STN zur frühzeitigen Beteiligung – Auswirkungen auf B-Planfestsetzungen Anpassung im Entwurf B-Plan erforderlich Erstellung Entwurf + Begründung und textl. Festsetzungen B-Plan Stand nach § 33 BauGB Herbst 2022 B-Plan Satzungsbeschluss Bürgerschaft Winter 2022/2023 Klärung Eigentumsverhältnisse privater Eigentümer*innen Planungsphase Bauantragsverfahren Genehmigungsphase	in Arbeit in Arbeit in Arbeit	2022/202 2022/202 2022/202
B-Planverfahren Grundstücksangelegenheiten Planung, Genehmigung, Bau -	Auswertung der STN zur frühzeitigen Beteiligung – Auswirkungen auf B-Planfestsetzungen Anpassung im Entwurf B-Plan erforderlich Erstellung Entwurf + Begründung und textl. Festsetzungen B-Plan Stand nach § 33 BauGB Herbst 2022 B-Plan Satzungsbeschluss Bürgerschaft Winter 2022/2023 Klärung Eigentumsverhältnisse privater Eigentümer*innen Planungsphase Bauantragsverfahren	in Arbeit in Arbeit in Arbeit	2022/202: 2022/202: 2022/202: 2022/202:
3-Planverfahren Grundstücksangelegenheiten Planung, Genehmigung, Bau -	Auswertung der STN zur frühzeitigen Beteiligung – Auswirkungen auf B-Planfestsetzungen Anpassung im Entwurf B-Plan erforderlich Erstellung Entwurf + Begründung und textl. Festsetzungen B-Plan Stand nach § 33 BauGB Herbst 2022 B-Plan Satzungsbeschluss Bürgerschaft Winter 2022/2023 Klärung Eigentumsverhältnisse privater Eigentümer*innen Planungsphase Bauantragsverfahren Genehmigungsphase	in Arbeit in Arbeit in Arbeit	2022/202 2022/202 2022/202
3-Planverfahren Grundstücksangelegenheiten Planung, Genehmigung, Bau - Hochbau aus KV 1.BA	Auswertung der STN zur frühzeitigen Beteiligung – Auswirkungen auf B-Planfestsetzungen Anpassung im Entwurf B-Plan erforderlich Erstellung Entwurf + Begründung und textl. Festsetzungen B-Plan Stand nach § 33 BauGB Herbst 2022 B-Plan Satzungsbeschluss Bürgerschaft Winter 2022/2023 Klärung Eigentumsverhältnisse privater Eigentümer*innen Planungsphase Bauantragsverfahren Genehmigungsphase Ausführungsphase	in Arbeit in Arbeit in Arbeit ausstehend	2022/202 2022/202 2022/202 2022/202
3-Planverfahren Grundstücksangelegenheiten Planung, Genehmigung, Bau - Hochbau aus KV 1.BA	Auswertung der STN zur frühzeitigen Beteiligung – Auswirkungen auf B-Planfestsetzungen Anpassung im Entwurf B-Plan erforderlich Erstellung Entwurf + Begründung und textl. Festsetzungen B-Plan Stand nach § 33 BauGB Herbst 2022 B-Plan Satzungsbeschluss Bürgerschaft Winter 2022/2023 Klärung Eigentumsverhältnisse privater Eigentümer*innen Planungsphase Bauantragsverfahren Genehmigungsphase Ausführungsphase	in Arbeit in Arbeit in Arbeit	2022/202 2022/202 2022/202
B-Planverfahren Grundstücksangelegenheiten Planung, Genehmigung, Bau - Hochbau aus KV 1.BA	Auswertung der STN zur frühzeitigen Beteiligung – Auswirkungen auf B-Planfestsetzungen Anpassung im Entwurf B-Plan erforderlich Erstellung Entwurf + Begründung und textl. Festsetzungen B-Plan Stand nach § 33 BauGB Herbst 2022 B-Plan Satzungsbeschluss Bürgerschaft Winter 2022/2023 Klärung Eigentumsverhältnisse privater Eigentümer*innen Planungsphase Bauantragsverfahren Genehmigungsphase Ausführungsphase	in Arbeit in Arbeit in Arbeit ausstehend	2022/202 2022/202 2022/202 2022/202
B-Planverfahren Grundstücksangelegenheiten Planung, Genehmigung, Bau - Hochbau aus KV 1.BA	Auswertung der STN zur frühzeitigen Beteiligung – Auswirkungen auf B-Planfestsetzungen Anpassung im Entwurf B-Plan erforderlich Erstellung Entwurf + Begründung und textl. Festsetzungen B-Plan Stand nach § 33 BauGB Herbst 2022 B-Plan Satzungsbeschluss Bürgerschaft Winter 2022/2023 Klärung Eigentumsverhältnisse privater Eigentümer*innen Planungsphase Bauantragsverfahren Genehmigungsphase Ausführungsphase	in Arbeit in Arbeit in Arbeit ausstehend	2022/202 2022/202 2022/202 2022/202
B-Planverfahren Grundstücksangelegenheiten Planung, Genehmigung, Bau - Hochbau aus KV 1.BA	Auswertung der STN zur frühzeitigen Beteiligung – Auswirkungen auf B-Planfestsetzungen Anpassung im Entwurf B-Plan erforderlich Erstellung Entwurf + Begründung und textl. Festsetzungen B-Plan Stand nach § 33 BauGB Herbst 2022 B-Plan Satzungsbeschluss Bürgerschaft Winter 2022/2023 Klärung Eigentumsverhältnisse privater Eigentümer*innen Planungsphase Bauantragsverfahren Genehmigungsphase Ausführungsphase	in Arbeit in Arbeit in Arbeit ausstehend	2022/202 2022/202 2022/202 2022/202
B-Planverfahren Grundstücksangelegenheiten Planung, Genehmigung, Bau -	Auswertung der STN zur frühzeitigen Beteiligung – Auswirkungen auf B-Planfestsetzungen Anpassung im Entwurf B-Plan erforderlich Erstellung Entwurf + Begründung und textl. Festsetzungen B-Plan Stand nach § 33 BauGB Herbst 2022 B-Plan Satzungsbeschluss Bürgerschaft Winter 2022/2023 Klärung Eigentumsverhältnisse privater Eigentümer*innen Planungsphase Bauantragsverfahren Genehmigungsphase Ausführungsphase	in Arbeit in Arbeit in Arbeit ausstehend	2022/202 2022/202 2022/202 2022/202
B-Planverfahren Grundstücksangelegenheiten Planung, Genehmigung, Bau - Hochbau aus KV 1.BA	Auswertung der STN zur frühzeitigen Beteiligung – Auswirkungen auf B-Planfestsetzungen Anpassung im Entwurf B-Plan erforderlich Erstellung Entwurf + Begründung und textl. Festsetzungen B-Plan Stand nach § 33 BauGB Herbst 2022 B-Plan Satzungsbeschluss Bürgerschaft Winter 2022/2023 Klärung Eigentumsverhältnisse privater Eigentümer*innen Planungsphase Bauantragsverfahren Genehmigungsphase Ausführungsphase	in Arbeit in Arbeit in Arbeit ausstehend	2022/202 2022/202 2022/202 2022/202
B-Planverfahren Grundstücksangelegenheiten Planung, Genehmigung, Bau - Hochbau aus KV 1.BA	Auswertung der STN zur frühzeitigen Beteiligung – Auswirkungen auf B-Planfestsetzungen Anpassung im Entwurf B-Plan erforderlich Erstellung Entwurf + Begründung und textl. Festsetzungen B-Plan Stand nach § 33 BauGB Herbst 2022 B-Plan Satzungsbeschluss Bürgerschaft Winter 2022/2023 Klärung Eigentumsverhältnisse privater Eigentümer*innen Planungsphase Bauantragsverfahren Genehmigungsphase Ausführungsphase	in Arbeit in Arbeit in Arbeit ausstehend	2022/202 2022/202 2022/202 2022/202
B-Planverfahren Grundstücksangelegenheiten Planung, Genehmigung, Bau - Hochbau aus KV 1.BA	Auswertung der STN zur frühzeitigen Beteiligung – Auswirkungen auf B-Planfestsetzungen Anpassung im Entwurf B-Plan erforderlich Erstellung Entwurf + Begründung und textl. Festsetzungen B-Plan Stand nach § 33 BauGB Herbst 2022 B-Plan Satzungsbeschluss Bürgerschaft Winter 2022/2023 Klärung Eigentumsverhältnisse privater Eigentümer*innen Planungsphase Bauantragsverfahren Genehmigungsphase Ausführungsphase	in Arbeit in Arbeit in Arbeit ausstehend	2022/202 2022/202 2022/202 2022/202
B-Planverfahren Grundstücksangelegenheiten Planung, Genehmigung, Bau - Hochbau aus KV 1.BA	Auswertung der STN zur frühzeitigen Beteiligung – Auswirkungen auf B-Planfestsetzungen Anpassung im Entwurf B-Plan erforderlich Erstellung Entwurf + Begründung und textl. Festsetzungen B-Plan Stand nach § 33 BauGB Herbst 2022 B-Plan Satzungsbeschluss Bürgerschaft Winter 2022/2023 Klärung Eigentumsverhältnisse privater Eigentümer*innen Planungsphase Bauantragsverfahren Genehmigungsphase Ausführungsphase	in Arbeit in Arbeit in Arbeit ausstehend	2022/202 2022/202 2022/202 2022/202
B-Planverfahren Grundstücksangelegenheiten Planung, Genehmigung, Bau - Hochbau aus KV 1.BA	Auswertung der STN zur frühzeitigen Beteiligung – Auswirkungen auf B-Planfestsetzungen Anpassung im Entwurf B-Plan erforderlich Erstellung Entwurf + Begründung und textl. Festsetzungen B-Plan Stand nach § 33 BauGB Herbst 2022 B-Plan Satzungsbeschluss Bürgerschaft Winter 2022/2023 Klärung Eigentumsverhältnisse privater Eigentümer*innen Planungsphase Bauantragsverfahren Genehmigungsphase Ausführungsphase	in Arbeit in Arbeit in Arbeit ausstehend	2022/202 2022/202 2022/202 2022/202
B-Planverfahren Grundstücksangelegenheiten Planung, Genehmigung, Bau - Hochbau aus KV 1.BA	Auswertung der STN zur frühzeitigen Beteiligung – Auswirkungen auf B-Planfestsetzungen Anpassung im Entwurf B-Plan erforderlich Erstellung Entwurf + Begründung und textl. Festsetzungen B-Plan Stand nach § 33 BauGB Herbst 2022 B-Plan Satzungsbeschluss Bürgerschaft Winter 2022/2023 Klärung Eigentumsverhältnisse privater Eigentümer*innen Planungsphase Bauantragsverfahren Genehmigungsphase Ausführungsphase	in Arbeit in Arbeit in Arbeit ausstehend	2022/202 2022/202 2022/202 2022/202
B-Planverfahren Grundstücksangelegenheiten Planung, Genehmigung, Bau - Hochbau aus KV 1.BA	Auswertung der STN zur frühzeitigen Beteiligung – Auswirkungen auf B-Planfestsetzungen Anpassung im Entwurf B-Plan erforderlich Erstellung Entwurf + Begründung und textl. Festsetzungen B-Plan Stand nach § 33 BauGB Herbst 2022 B-Plan Satzungsbeschluss Bürgerschaft Winter 2022/2023 Klärung Eigentumsverhältnisse privater Eigentümer*innen Planungsphase Bauantragsverfahren Genehmigungsphase Ausführungsphase	in Arbeit in Arbeit in Arbeit ausstehend	2022/202 2022/202 2022/202 2022/202

Ermittelte Baukosten	• 32 Mio. €		
			11
* * * * * * * * * * * * * * * * * * * *			2 -
Ermittelte Baunebenkosten	• 8 Mio. €		
Ermittelte Gesamtkosten	• 40 Mio. €		
. 4			- 4. AT
Kosteninhalt	Bau- und Baunebenkosten		
	Erstellung des Bebauungsplanes		1 h
	Erstellung Fachgutachten/Handbücher/Konzepte		2
	Bodenordnung		34.
	Kosten, die für die Umsetzung des Modellvorhaben des Bundes erforderlich sind Communication (Communication)	* * * * * * * * * * * * * * * * * * * *	~ -
	(Bürgerbeteiligung/Öffentlichkeitsarbeit, wissenschaftliche Begleitung/Monitoring,		- 7
	etc.)	-	
Status Kostenermittlung	Kostenschätzung auf Grundlage bauspezifischer Kennziffern unter	ausstehend	
	Berücksichtigung vorliegender Altlasten- und Baugrunduntersuchungen	aussterienu	X
_ x 5 20 20	im Rahmen der Erschließungsplanung (Vergabe ausstehend) erfolgt eine	ausstehend	
	Konkretisierung und kontinuierliche Fortschreibung der Kosten	duootonona	
Bezüge Kostenermittlung			
		,	- n
Prüfung Kostenermittlung	erfolgt im Rahmen einer noch zu beauftragenden Vorplanung	ausstehend	
	onoige in real mon 2d beautilagenden vorplanding	aussienenu	1
A		7. W	6
	⊚ grün / im Rahmen		
Bewertung	gelb / mit Schwierigkeiten		
	o rot / sehr kritisch		

Fördermittel		Status	Termin
Fördermittelanteil (brutto, inkl.	• 21,2 Mio. € (Bundesförderung: 13,75 Mio. € + Landesförderung 7,5 Mio. €)		
Baunebenkosten)			
Cärdornragramm	Madellia de Bardera W.V. de H. de Cili de Cili de		
Förderprogramm	Modellvorhaben des Bundes zur Weiterentwicklung der Städtebauförderung		-
		8 ¹ %	
Herleitung			
Status der Beantragung	Rostock wurde als Modellkommune in den Bundeshaushalt		
	2019 aufgenommen		1
	Bestätigung des Rahmenkonzeptes für das WarnowQuartier durch das	Y Y	
	Bundesministerium des Innern, für Bau und Heimat und das Energieministerium des	_	
	Landes M-V	9 a A	
*	• Übergabe Fördermittelbescheid des Landes M-V über eine finanzielle Beteiligung in	f	i .
	Höhe von 7,5 Mio. €		400
	Fördermittelbescheide für wissenschaftliche Begleitung und		7
3.	Öffentlichkeitsarbeit/Bürgerbeteiligung liegen vor		-
	derzeit Vorbereitung der Ausschreibungsunterlagen	erledigt	
	• Erarbeitung und Einreichung Zuwendungsanträge "Erschließung WarnowQuartier",	erledigt	
	"Mehrgenerationenhaus", "Theaterwerkstätten"		
	Rücklauf der Zuwendungsbescheide Erschließung WQ, MGH und TW in teilen	ausstehend	Mrz 22
Fördermittelabruf	ausstehend, bisher nur bestätigt vorliegend TW		
i ordermittelabrut	noch kein Mittelabruf erfolgt / Stand März 2022	1 1 1	
w			9.
	grün / förderfähig, Bewilligung zu erwarten	-	
Bewertung:	grun / forderfanig, Bewilligung zu erwarten gleb / förderfähig, Bewilligung nicht zu erwarten	E	
	☐ rot / nicht förderfähig		
	© 10t7 Hicht lorderlang		
Grundstücksverfügbarkeit		Status	Termin
Status Verfügbarkeit	Grundstücke überwiegend im Eigentum HRO	Status	Termin
•	Ausnahme: Flurstück 01667, Eigentümerart: jedweder andere Eigentümer:	in Arbeit	
	Zustimmung Erbengemeinschaft zum Ankauf des Grundstücks durch HRO noch	III Albeit	
	ausstehend (Klärung in Verantwortung OE 62)		
	Grundstück Veolia, Terra 12 + andere östlich angrenzende Gewerbegrundstücke	in Arbeit	
	(B-Plangebiet Warnowquartier) (Klärung in Verantwortung OE 62)	III / II DOIL	
	(Tangeriet value (Tangeriet) (Tangeriet)		
	 Verlagerung städtischer Bauhof (Klärung in Verantwortung OE 10) 	in Prüfung	Ende 2022
	⊚ grün / im Rahmen		
		1	1
Bewertung	gelb / mit Schwierigkeiten		
Bewertung	gelb / mit Schwierigkeiten rot / sehr kritisch		
Genehmigungsverfahren	• rot / sehr kritisch	Status	Termin
	rot / sehr kritisch Bebauungsplanverfahren einschließlich Waldumwandlung (Beantragung kann erst	Status ausstehend	
Genehmigungsverfahren	rot / sehr kritisch Bebauungsplanverfahren einschließlich Waldumwandlung (Beantragung kann erst nach Genehmigung des Feststellungsbeschlusses zum FNP erfolgen)	ausstehend	Ende 2022
Genehmigungsverfahren	rot / sehr kritisch Bebauungsplanverfahren einschließlich Waldumwandlung (Beantragung kann erst nach Genehmigung des Feststellungsbeschlusses zum FNP erfolgen) Grünordnungsplan	ausstehend ausstehend	Ende 2022
Genehmigungsverfahren	Rebauungsplanverfahren einschließlich Waldumwandlung (Beantragung kann erst nach Genehmigung des Feststellungsbeschlusses zum FNP erfolgen) Grünordnungsplan Artenschutzfachbeitrag	ausstehend ausstehend in Prüfung	Ende 2022 Ende 2022
Genehmigungsverfahren	Rebauungsplanverfahren einschließlich Waldumwandlung (Beantragung kann erst nach Genehmigung des Feststellungsbeschlusses zum FNP erfolgen) Grünordnungsplan Artenschutzfachbeitrag Umweltbericht	ausstehend ausstehend in Prüfung ausstehend	Ende 2022 Ende 2022 Ende 2022
Genehmigungsverfahren	Rebauungsplanverfahren einschließlich Waldumwandlung (Beantragung kann erst nach Genehmigung des Feststellungsbeschlusses zum FNP erfolgen) Grünordnungsplan Artenschutzfachbeitrag	ausstehend ausstehend in Prüfung	Ende 2022 Ende 2022
Genehmigungsverfahren erforderliche Verfahren	Rebauungsplanverfahren einschließlich Waldumwandlung (Beantragung kann erst nach Genehmigung des Feststellungsbeschlusses zum FNP erfolgen) Grünordnungsplan Artenschutzfachbeitrag Umweltbericht	ausstehend ausstehend in Prüfung ausstehend	Ende 2022 Ende 2022 Ende 2022
Genehmigungsverfahren	Rebauungsplanverfahren einschließlich Waldumwandlung (Beantragung kann erst nach Genehmigung des Feststellungsbeschlusses zum FNP erfolgen) Grünordnungsplan Artenschutzfachbeitrag Umweltbericht	ausstehend ausstehend in Prüfung ausstehend	Ende 2022 Ende 2022 Ende 2022
Genehmigungsverfahren erforderliche Verfahren	Rebauungsplanverfahren einschließlich Waldumwandlung (Beantragung kann erst nach Genehmigung des Feststellungsbeschlusses zum FNP erfolgen) Grünordnungsplan Artenschutzfachbeitrag Umweltbericht	ausstehend ausstehend in Prüfung ausstehend	Ende 2022 Ende 2022 Ende 2022
Genehmigungsverfahren erforderliche Verfahren Antragsteller	Rebauungsplanverfahren einschließlich Waldumwandlung (Beantragung kann erst nach Genehmigung des Feststellungsbeschlusses zum FNP erfolgen) Grünordnungsplan Artenschutzfachbeitrag Umweltbericht Änderung Flächennutzungsplan	ausstehend ausstehend in Prüfung ausstehend	Ende 2022 Ende 2022 Ende 2022
Genehmigungsverfahren erforderliche Verfahren	Rebauungsplanverfahren einschließlich Waldumwandlung (Beantragung kann erst nach Genehmigung des Feststellungsbeschlusses zum FNP erfolgen) Grünordnungsplan Artenschutzfachbeitrag Umweltbericht	ausstehend ausstehend in Prüfung ausstehend	Ende 2022 Ende 2022 Ende 2022
Genehmigungsverfahren erforderliche Verfahren Antragsteller	Rebauungsplanverfahren einschließlich Waldumwandlung (Beantragung kann erst nach Genehmigung des Feststellungsbeschlusses zum FNP erfolgen) Grünordnungsplan Artenschutzfachbeitrag Umweltbericht Änderung Flächennutzungsplan	ausstehend ausstehend in Prüfung ausstehend	Ende 2022 Ende 2022 Ende 2022
Genehmigungsverfahren erforderliche Verfahren Antragsteller Verfahrensführerin	rot / sehr kritisch Bebauungsplanverfahren einschließlich Waldumwandlung (Beantragung kann erst nach Genehmigung des Feststellungsbeschlusses zum FNP erfolgen) Grünordnungsplan Artenschutzfachbeitrag Umweltbericht Änderung Flächennutzungsplan OE 61 für B-Plan- und F-Planverfahren	ausstehend ausstehend in Prüfung ausstehend	Ende 2022 Ende 2022 Ende 2022
Genehmigungsverfahren erforderliche Verfahren Antragsteller Verfahrensführerin ggf. abweichende	rot / sehr kritisch Bebauungsplanverfahren einschließlich Waldumwandlung (Beantragung kann erst nach Genehmigung des Feststellungsbeschlusses zum FNP erfolgen) Grünordnungsplan Artenschutzfachbeitrag Umweltbericht Änderung Flächennutzungsplan OE 61 für B-Plan- und F-Planverfahren Genehmigungsbehörde für FNP-Änderung: Ministerium für Energie, Infrastruktur	ausstehend ausstehend in Prüfung ausstehend	Ende 2022 Ende 2022 Ende 2022
Genehmigungsverfahren erforderliche Verfahren Antragsteller Verfahrensführerin	rot / sehr kritisch Bebauungsplanverfahren einschließlich Waldumwandlung (Beantragung kann erst nach Genehmigung des Feststellungsbeschlusses zum FNP erfolgen) Grünordnungsplan Artenschutzfachbeitrag Umweltbericht Änderung Flächennutzungsplan OE 61 für B-Plan- und F-Planverfahren	ausstehend ausstehend in Prüfung ausstehend	Ende 2022 Ende 2022 Ende 2022
Genehmigungsverfahren erforderliche Verfahren Antragsteller Verfahrensführerin ggf. abweichende	rot / sehr kritisch Bebauungsplanverfahren einschließlich Waldumwandlung (Beantragung kann erst nach Genehmigung des Feststellungsbeschlusses zum FNP erfolgen) Grünordnungsplan Artenschutzfachbeitrag Umweltbericht Änderung Flächennutzungsplan OE 61 für B-Plan- und F-Planverfahren Genehmigungsbehörde für FNP-Änderung: Ministerium für Energie, Infrastruktur	ausstehend ausstehend in Prüfung ausstehend	Ende 2022 Ende 2022 Ende 2022
Genehmigungsverfahren erforderliche Verfahren Antragsteller Verfahrensführerin ggf. abweichende	Bebauungsplanverfahren einschließlich Waldumwandlung (Beantragung kann erst nach Genehmigung des Feststellungsbeschlusses zum FNP erfolgen) Grünordnungsplan Artenschutzfachbeitrag Umweltbericht Änderung Flächennutzungsplan OE 61 für B-Plan- und F-Planverfahren Genehmigungsbehörde für FNP-Änderung: Ministerium für Energie, Infrastruktur und Digitalisierung	ausstehend in Prüfung ausstehend ausstehend	Ende 2022 Ende 2022 Ende 2022 Ende 2022
Genehmigungsverfahren erforderliche Verfahren Antragsteller Verfahrensführerin ggf. abweichende Genehmigungsbehörde	Rebauungsplanverfahren einschließlich Waldumwandlung (Beantragung kann erst nach Genehmigung des Feststellungsbeschlusses zum FNP erfolgen) Grünordnungsplan Artenschutzfachbeitrag Umweltbericht Änderung Flächennutzungsplan OE 61 für B-Plan- und F-Planverfahren Genehmigungsbehörde für FNP-Änderung: Ministerium für Energie, Infrastruktur und Digitalisierung Satzungsbeschlüsse für Änderung F-Plan und Genehmigung B-Plan	ausstehend ausstehend in Prüfung ausstehend	Ende 2022 Ende 2022 Ende 2022
Genehmigungsverfahren erforderliche Verfahren Antragsteller Verfahrensführerin ggf. abweichende Genehmigungsbehörde	Bebauungsplanverfahren einschließlich Waldumwandlung (Beantragung kann erst nach Genehmigung des Feststellungsbeschlusses zum FNP erfolgen) Grünordnungsplan Artenschutzfachbeitrag Umweltbericht Änderung Flächennutzungsplan OE 61 für B-Plan- und F-Planverfahren Genehmigungsbehörde für FNP-Änderung: Ministerium für Energie, Infrastruktur und Digitalisierung Satzungsbeschlüsse für Änderung F-Plan und Genehmigung B-Plan bei Genehmigungen für Frei-, Grün- und Verkehrsflächen ca. 3 Monate (weitere Klärung mit Fachämtern erforderlich)	ausstehend in Prüfung ausstehend ausstehend	Ende 2022 Ende 2022 Ende 2022 Ende 2022
Genehmigungsverfahren erforderliche Verfahren Antragsteller Verfahrensführerin ggf. abweichende Genehmigungsbehörde	Bebauungsplanverfahren einschließlich Waldumwandlung (Beantragung kann erst nach Genehmigung des Feststellungsbeschlusses zum FNP erfolgen) Grünordnungsplan Artenschutzfachbeitrag Umweltbericht Änderung Flächennutzungsplan OE 61 für B-Plan- und F-Planverfahren Genehmigungsbehörde für FNP-Änderung: Ministerium für Energie, Infrastruktur und Digitalisierung Satzungsbeschlüsse für Änderung F-Plan und Genehmigung B-Plan bei Genehmigungen für Frei-, Grün- und Verkehrsflächen ca. 3 Monate (weitere Klärung mit Fachämtern erforderlich)	ausstehend in Prüfung ausstehend ausstehend	Ende 2022 Ende 2022 Ende 2022 Ende 2022
Genehmigungsverfahren erforderliche Verfahren Antragsteller Verfahrensführerin ggf. abweichende Genehmigungsbehörde	Bebauungsplanverfahren einschließlich Waldumwandlung (Beantragung kann erst nach Genehmigung des Feststellungsbeschlusses zum FNP erfolgen) Grünordnungsplan Artenschutzfachbeitrag Umweltbericht Änderung Flächennutzungsplan Genehmigungsbehörde für FNP-Änderung: Ministerium für Energie, Infrastruktur und Digitalisierung Satzungsbeschlüsse für Änderung F-Plan und Genehmigung B-Plan bei Genehmigungen für Frei-, Grün- und Verkehrsflächen ca. 3 Monate (weitere	ausstehend in Prüfung ausstehend ausstehend	Ende 2022 Ende 2022 Ende 2022 Ende 2022
Genehmigungsverfahren erforderliche Verfahren Antragsteller Verfahrensführerin ggf. abweichende Genehmigungsbehörde	Bebauungsplanverfahren einschließlich Waldumwandlung (Beantragung kann erst nach Genehmigung des Feststellungsbeschlusses zum FNP erfolgen) Grünordnungsplan Artenschutzfachbeitrag Umweltbericht Änderung Flächennutzungsplan OE 61 für B-Plan- und F-Planverfahren Genehmigungsbehörde für FNP-Änderung: Ministerium für Energie, Infrastruktur und Digitalisierung Satzungsbeschlüsse für Änderung F-Plan und Genehmigung B-Plan bei Genehmigungen für Frei-, Grün- und Verkehrsflächen ca. 3 Monate (weitere Klärung mit Fachämtern erforderlich) bei Baugenehmigungen auf Grundlage B-Plan ca. 6 Monate (weitere Klärung mit	ausstehend in Prüfung ausstehend ausstehend	Ende 2022 Ende 2022 Ende 2022 Ende 2022
Genehmigungsverfahren erforderliche Verfahren Antragsteller Verfahrensführerin ggf. abweichende Genehmigungsbehörde Verfahrensdauer	Bebauungsplanverfahren einschließlich Waldumwandlung (Beantragung kann erst nach Genehmigung des Feststellungsbeschlusses zum FNP erfolgen) Grünordnungsplan Artenschutzfachbeitrag Umweltbericht Änderung Flächennutzungsplan Genehmigungsbehörde für FNP-Änderung: Ministerium für Energie, Infrastruktur und Digitalisierung Satzungsbeschlüsse für Änderung F-Plan und Genehmigung B-Plan bei Genehmigungen für Frei-, Grün- und Verkehrsflächen ca. 3 Monate (weitere Klärung mit Fachämtern erforderlich) bei Baugenehmigungen auf Grundlage B-Plan ca. 6 Monate (weitere Klärung mit Fachämtern erforderlich) grün / im Rahmen	ausstehend in Prüfung ausstehend ausstehend	Ende 2022 Ende 2022 Ende 2022 Ende 2022
Genehmigungsverfahren erforderliche Verfahren Antragsteller Verfahrensführerin ggf. abweichende Genehmigungsbehörde	Bebauungsplanverfahren einschließlich Waldumwandlung (Beantragung kann erst nach Genehmigung des Feststellungsbeschlusses zum FNP erfolgen) Grünordnungsplan Artenschutzfachbeitrag Umweltbericht Änderung Flächennutzungsplan Genehmigungsbehörde für FNP-Änderung: Ministerium für Energie, Infrastruktur und Digitalisierung Satzungsbeschlüsse für Änderung F-Plan und Genehmigung B-Plan bei Genehmigungen für Frei-, Grün- und Verkehrsflächen ca. 3 Monate (weitere Klärung mit Fachämtern erforderlich) bei Baugenehmigungen auf Grundlage B-Plan ca. 6 Monate (weitere Klärung mit Fachämtern erforderlich)	ausstehend in Prüfung ausstehend ausstehend	Ende 2022 Ende 2022 Ende 2022 Ende 2022
Genehmigungsverfahren erforderliche Verfahren Antragsteller Verfahrensführerin ggf. abweichende Genehmigungsbehörde Verfahrensdauer	Bebauungsplanverfahren einschließlich Waldumwandlung (Beantragung kann erst nach Genehmigung des Feststellungsbeschlusses zum FNP erfolgen) Grünordnungsplan Artenschutzfachbeitrag Umweltbericht Änderung Flächennutzungsplan Genehmigungsbehörde für FNP-Änderung: Ministerium für Energie, Infrastruktur und Digitalisierung Satzungsbeschlüsse für Änderung F-Plan und Genehmigung B-Plan bei Genehmigungen für Frei-, Grün- und Verkehrsflächen ca. 3 Monate (weitere Klärung mit Fachämtern erforderlich) bei Baugenehmigungen auf Grundlage B-Plan ca. 6 Monate (weitere Klärung mit Fachämtern erforderlich) grün / im Rahmen	ausstehend in Prüfung ausstehend ausstehend	Ende 2022 Ende 2022 Ende 2022 Ende 2022
Genehmigungsverfahren erforderliche Verfahren Antragsteller Verfahrensführerin ggf. abweichende Genehmigungsbehörde Verfahrensdauer	Bebauungsplanverfahren einschließlich Waldumwandlung (Beantragung kann erst nach Genehmigung des Feststellungsbeschlusses zum FNP erfolgen) Grünordnungsplan Artenschutzfachbeitrag Umweltbericht Änderung Flächennutzungsplan OE 61 für B-Plan- und F-Planverfahren Genehmigungsbehörde für FNP-Änderung: Ministerium für Energie, Infrastruktur und Digitalisierung Satzungsbeschlüsse für Änderung F-Plan und Genehmigung B-Plan bei Genehmigungen für Frei-, Grün- und Verkehrsflächen ca. 3 Monate (weitere Klärung mit Fachämtern erforderlich) bei Baugenehmigungen auf Grundlage B-Plan ca. 6 Monate (weitere Klärung mit Fachämtern erforderlich) Grün / im Rahmen Gelb / mit Schwierigkeiten	ausstehend in Prüfung ausstehend ausstehend	Ende 2022 Ende 2022 Ende 2022 Ende 2022
Genehmigungsverfahren erforderliche Verfahren Antragsteller Verfahrensführerin ggf. abweichende Genehmigungsbehörde Verfahrensdauer Bewertung	Bebauungsplanverfahren einschließlich Waldumwandlung (Beantragung kann erst nach Genehmigung des Feststellungsbeschlusses zum FNP erfolgen) Grünordnungsplan Artenschutzfachbeitrag Umweltbericht Änderung Flächennutzungsplan OE 61 für B-Plan- und F-Planverfahren Genehmigungsbehörde für FNP-Änderung: Ministerium für Energie, Infrastruktur und Digitalisierung Satzungsbeschlüsse für Änderung F-Plan und Genehmigung B-Plan bei Genehmigungen für Frei-, Grün- und Verkehrsflächen ca. 3 Monate (weitere Klärung mit Fachämtern erforderlich) bei Baugenehmigungen auf Grundlage B-Plan ca. 6 Monate (weitere Klärung mit Fachämtern erforderlich) grün / im Rahmen gelb / mit Schwierigkeiten rot / sehr kritisch	ausstehend in Prüfung ausstehend ausstehend	Ende 2022 Ende 2022 Ende 2022 Ende 2022
Genehmigungsverfahren erforderliche Verfahren Antragsteller Verfahrensführerin ggf. abweichende Genehmigungsbehörde Verfahrensdauer	Bebauungsplanverfahren einschließlich Waldumwandlung (Beantragung kann erst nach Genehmigung des Feststellungsbeschlusses zum FNP erfolgen) Grünordnungsplan Artenschutzfachbeitrag Umweltbericht Änderung Flächennutzungsplan OE 61 für B-Plan- und F-Planverfahren Genehmigungsbehörde für FNP-Änderung: Ministerium für Energie, Infrastruktur und Digitalisierung Satzungsbeschlüsse für Änderung F-Plan und Genehmigung B-Plan bei Genehmigungen für Frei-, Grün- und Verkehrsflächen ca. 3 Monate (weitere Klärung mit Fachämtern erforderlich) bei Baugenehmigungen auf Grundlage B-Plan ca. 6 Monate (weitere Klärung mit Fachämtern erforderlich) grün / im Rahmen gelb / mit Schwierigkeiten rot / sehr kritisch	ausstehend in Prüfung ausstehend ausstehend ausstehend ausstehend	Ende 2022 Ende 2022 Ende 2022 Ende 2022 Ende 2022
Genehmigungsverfahren erforderliche Verfahren Antragsteller Verfahrensführerin ggf. abweichende Genehmigungsbehörde Verfahrensdauer Bewertung	Bebauungsplanverfahren einschließlich Waldumwandlung (Beantragung kann erst nach Genehmigung des Feststellungsbeschlusses zum FNP erfolgen) Grünordnungsplan Artenschutzfachbeitrag Umweltbericht Änderung Flächennutzungsplan OE 61 für B-Plan- und F-Planverfahren Genehmigungsbehörde für FNP-Änderung: Ministerium für Energie, Infrastruktur und Digitalisierung Satzungsbeschlüsse für Änderung F-Plan und Genehmigung B-Plan bei Genehmigungen für Frei-, Grün- und Verkehrsflächen ca. 3 Monate (weitere Klärung mit Fachämtern erforderlich) bei Baugenehmigungen auf Grundlage B-Plan ca. 6 Monate (weitere Klärung mit Fachämtern erforderlich) grün / im Rahmen gelb / mit Schwierigkeiten rot / sehr kritisch	ausstehend in Prüfung ausstehend ausstehend ausstehend ausstehend	Ende 2022 Ende 2022 Ende 2022 Ende 2022 Ende 2022
Genehmigungsverfahren erforderliche Verfahren Antragsteller Verfahrensführerin ggf. abweichende Genehmigungsbehörde Verfahrensdauer Bewertung Projekttermine Ausblick	Bebauungsplanverfahren einschließlich Waldumwandlung (Beantragung kann erst nach Genehmigung des Feststellungsbeschlusses zum FNP erfolgen) Grünordnungsplan Artenschutzfachbeitrag Umweltbericht Änderung Flächennutzungsplan OE 61 für B-Plan- und F-Planverfahren Genehmigungsbehörde für FNP-Änderung: Ministerium für Energie, Infrastruktur und Digitalisierung Satzungsbeschlüsse für Änderung F-Plan und Genehmigung B-Plan bei Genehmigungen für Frei-, Grün- und Verkehrsflächen ca. 3 Monate (weitere Klärung mit Fachämtern erforderlich) bei Baugenehmigungen auf Grundlage B-Plan ca. 6 Monate (weitere Klärung mit Fachämtern erforderlich) Grün / im Rahmen Gelb / mit Schwierigkeiten rot / sehr kritisch Fertigstellung Teilbereich WQ (Zwischenziel) zur BUGA endgültige Fertigstellung/Umsetzung Einzelmaßnahmen Modellvorhaben	ausstehend in Prüfung ausstehend ausstehend ausstehend ausstehend	Ende 2022 Ende 2022 Ende 2022 Ende 2022 Ende 2022
Genehmigungsverfahren erforderliche Verfahren Antragsteller Verfahrensführerin ggf. abweichende Genehmigungsbehörde Verfahrensdauer Bewertung	Bebauungsplanverfahren einschließlich Waldumwandlung (Beantragung kann erst nach Genehmigung des Feststellungsbeschlusses zum FNP erfolgen) Grünordnungsplan Artenschutzfachbeitrag Umweltbericht Änderung Flächennutzungsplan OE 61 für B-Plan- und F-Planverfahren Genehmigungsbehörde für FNP-Änderung: Ministerium für Energie, Infrastruktur und Digitalisierung Satzungsbeschlüsse für Änderung F-Plan und Genehmigung B-Plan bei Genehmigungen für Frei-, Grün- und Verkehrsflächen ca. 3 Monate (weitere Klärung mit Fachämtern erforderlich) bei Baugenehmigungen auf Grundlage B-Plan ca. 6 Monate (weitere Klärung mit Fachämtern erforderlich) grün / im Rahmen gelb / mit Schwierigkeiten rot / sehr kritisch	ausstehend in Prüfung ausstehend ausstehend ausstehend ausstehend	Ende 2022 Ende 2022 Ende 2022 Ende 2022 Ende 2022
Genehmigungsverfahren erforderliche Verfahren Antragsteller Verfahrensführerin ggf. abweichende Genehmigungsbehörde Verfahrensdauer Bewertung Projekttermine Ausblick	Bebauungsplanverfahren einschließlich Waldumwandlung (Beantragung kann erst nach Genehmigung des Feststellungsbeschlusses zum FNP erfolgen) Grünordnungsplan Artenschutzfachbeitrag Umweltbericht Änderung Flächennutzungsplan OE 61 für B-Plan- und F-Planverfahren Genehmigungsbehörde für FNP-Änderung: Ministerium für Energie, Infrastruktur und Digitalisierung Satzungsbeschlüsse für Änderung F-Plan und Genehmigung B-Plan bei Genehmigungen für Frei-, Grün- und Verkehrsflächen ca. 3 Monate (weitere Klärung mit Fachämtern erforderlich) bei Baugenehmigungen auf Grundlage B-Plan ca. 6 Monate (weitere Klärung mit Fachämtern erforderlich) Grün / im Rahmen Gelb / mit Schwierigkeiten rot / sehr kritisch Fertigstellung Teilbereich WQ (Zwischenziel) zur BUGA endgültige Fertigstellung/Umsetzung Einzelmaßnahmen Modellvorhaben	ausstehend in Prüfung ausstehend ausstehend ausstehend ausstehend	Ende 2022 Ende 2022 Ende 2022 Ende 2022 Ende 2022
Genehmigungsverfahren erforderliche Verfahren Antragsteller Verfahrensführerin ggf. abweichende Genehmigungsbehörde Verfahrensdauer Bewertung Projekttermine Ausblick	Bebauungsplanverfahren einschließlich Waldumwandlung (Beantragung kann erst nach Genehmigung des Feststellungsbeschlusses zum FNP erfolgen) Grünordnungsplan Artenschutzfachbeitrag Umweltbericht Änderung Flächennutzungsplan OE 61 für B-Plan- und F-Planverfahren Genehmigungsbehörde für FNP-Änderung: Ministerium für Energie, Infrastruktur und Digitalisierung Satzungsbeschlüsse für Änderung F-Plan und Genehmigung B-Plan bei Genehmigungen für Frei-, Grün- und Verkehrsflächen ca. 3 Monate (weitere Klärung mit Fachämtern erforderlich) bei Baugenehmigungen auf Grundlage B-Plan ca. 6 Monate (weitere Klärung mit Fachämtern erforderlich) Grün / im Rahmen Gelb / mit Schwierigkeiten rot / sehr kritisch Fertigstellung Teilbereich WQ (Zwischenziel) zur BUGA endgültige Fertigstellung/Umsetzung Einzelmaßnahmen Modellvorhaben	ausstehend in Prüfung ausstehend ausstehend ausstehend ausstehend	Ende 2022 Ende 2022 Ende 2022 Ende 2022 Ende 2022
Genehmigungsverfahren erforderliche Verfahren Antragsteller Verfahrensführerin ggf. abweichende Genehmigungsbehörde Verfahrensdauer Bewertung Projekttermine Ausblick	Bebauungsplanverfahren einschließlich Waldumwandlung (Beantragung kann erst nach Genehmigung des Feststellungsbeschlusses zum FNP erfolgen) Grünordnungsplan Artenschutzfachbeitrag Umweltbericht Änderung Flächennutzungsplan OE 61 für B-Plan- und F-Planverfahren Genehmigungsbehörde für FNP-Änderung: Ministerium für Energie, Infrastruktur und Digitalisierung Satzungsbeschlüsse für Änderung F-Plan und Genehmigung B-Plan bei Genehmigungen für Frei-, Grün- und Verkehrsflächen ca. 3 Monate (weitere Klärung mit Fachämtern erforderlich) bei Baugenehmigungen auf Grundlage B-Plan ca. 6 Monate (weitere Klärung mit Fachämtern erforderlich) Grün / im Rahmen Gelb / mit Schwierigkeiten rot / sehr kritisch Fertigstellung Teilbereich WQ (Zwischenziel) zur BUGA endgültige Fertigstellung/Umsetzung Einzelmaßnahmen Modellvorhaben	ausstehend in Prüfung ausstehend ausstehend ausstehend ausstehend	Ende 2022 Ende 2022 Ende 2022 Ende 2022 Ende 2022
Genehmigungsverfahren erforderliche Verfahren Antragsteller Verfahrensführerin ggf. abweichende Genehmigungsbehörde Verfahrensdauer Bewertung Projekttermine Ausblick	Bebauungsplanverfahren einschließlich Waldumwandlung (Beantragung kann erst nach Genehmigung des Feststellungsbeschlusses zum FNP erfolgen) Grünordnungsplan Artenschutzfachbeitrag Umweltbericht Änderung Flächennutzungsplan OE 61 für B-Plan- und F-Planverfahren Genehmigungsbehörde für FNP-Änderung: Ministerium für Energie, Infrastruktur und Digitalisierung Satzungsbeschlüsse für Änderung F-Plan und Genehmigung B-Plan bei Genehmigungen für Frei-, Grün- und Verkehrsflächen ca. 3 Monate (weitere Klärung mit Fachämtern erforderlich) bei Baugenehmigungen auf Grundlage B-Plan ca. 6 Monate (weitere Klärung mit Fachämtern erforderlich) Grün / im Rahmen gelb / mit Schwierigkeiten rot / sehr kritisch Fertigstellung Teilbereich WQ (Zwischenziel) zur BUGA endgültige Fertigstellung/Umsetzung Einzelmaßnahmen Modellvorhaben zu notwendigen Planverfahren	ausstehend in Prüfung ausstehend ausstehend ausstehend ausstehend	Ende 2022 Ende 2022 Ende 2022 Ende 2022 Ende 2022

BUGA-Funktionen		Status	Termin
Besondere Qualitäten/ Inhalte	Ausstellungskonzept/Stadtausstellung mit Modellcharakter (gemeinschaftliches urbanes Leben; innovative und nachhaltige, hochbauliche Entwicklungen etc.)		
	 während BUGA zweiter Haupteingang und Besucherparkplatz Blütenparade, Gehölzkulisse, Obstgehölze, Garteninnovationen, Lab-Pavillion, BUGA-Forum, BUGA-Campus 	- , - , .	*
	temporäre Ausstellungsflächen		
Bewertung	⊚ grün / im Rahmen ⊚ gelb / mit Schwierigkeiten • rot / sehr kritisch		

Projektdaten		Status	Termin
Projektbezeichnung	Greifenbrücke (07-GB)		
Auftraggeber / Projektverantwortung	Hanse- und Universitätsstadt Rostock, BUGA Rostock 2025 GmbH ab 01.01.2022		
Projektbearbeiter*in	Thomas Hilbert, Robert Strauß,		
Projektgröße	Brückenlänge circa 200 m, 7.300 m² Freifläche, ca. 200 mWarnowRund-Weg		* * * * * * * * * * * * * * * * * * *
Maßnahmenumfang	Planung und Bau einer Fußgänger- und Radverkehrsbrücke über die Warnow	- 0	
	Ausbau des ufernahen Weges in Anschluüsse zu den Bestandswegen auf der Holzhalbinsel Ausbau des ufernahen Weges im Osthafen bis zur Zingelgrabenbrücke Revitalisierung der Freifläche im Bereich Osthafen		
Lageplan Planungsbereich			

Projektplanung		Status	Termin
Planer	• n.n.		
Projektstatus Vergabe Planung	Erarbeitung Aufgabenstellung VgV-Verfahren (Teilnahmewettbewerb + Verhandlungsverfahren mit Lösungsvorschlägen für Leistungsbild IngenieurBW und Freianlagen, Leistungsbilder VA,TA und TWP ohne Lösungsvorschlag Leistungsbilder: Geo, ASB, LBP, UVP in separatem Verfahren	in Vorbereitung	24.01.2022
	 Auf den ursprünlich vorgesehenen eingeschobene Planungswettbwerb wurde aus zeitlichen Gründen in Abstimmung und Einvernehmen mit dem Zuwendungsgeber (Land M-V, WiMi) verzicht. Die hierfür erforderliche Aktenlage ist hierfür geschaffen. 	erledigt	
Projektstatus Planung	Fertigstellung Loseinteilung für VgV-Verfahren "Brücke mit Freianlagen", Verfahren für Umweltbelange in Vorbereitung Projektbaustein für Lückenschluss Warnow-Rundweg und Rostocker Oval wichtig		
	 nicht relevant für Zeitkette BUGA 2025 - dem ist zu entgegnen: die Relevanz zur BUGA 2025 wurde durch den Zuwendungsgeber noch einmal verdeutlicht. Dieser erwartet eine Beschleunigung der Prozesse, um die Maßnahme ebenfalls zur BUGA fertigstellen zu können. Die Optimierungsmöglichkeiten wurden erläutert und das Verfahren dahingehend angepasst. 	erledigt	
	und das Verfahren dahingehend angepasst.		

Projektbeteiligung		Status	Termin
Ämter/Behörden	schifffahrtsverkehrliches Nutzungskonzept Unterwarnow, Festlegung technische und nautische Anforderung - in Verantwortung OE 83 Festlegung Anforderung, Brückenbauwerk - in Verantwortung OE 66 Anforderungen Verkehrsanlage - in Verantwortung OE 68 Abstimmung technisch Anforderungen Bundeswasserstraße, Erwirkung Ausnahmegenehmigung - WSV/WSA - Wasserschifffahrtsverwaltung/Wasserschifffahrtsamt	fortlaufend fortlaufend fortlaufend fortlaufend	
Träger öffentlicher Belange			
Eigentümer und Nutzer	 Klärung Nutzungsvereinbarungen, Nutzer – Stadt/Bund Klärung wirtschaftliche, behördliche, touristische, vereins- und freizeitsportliche Nutzungen 	ausstehend ausstehend	
Bürgerinnen*beteiligung		d	. 1
Politik			

Projektinhalt		Status	Termin
Untersuchungsbedarfe	Baugrunduntersuchung/ Munitionssondierung, wasserseitig, landseitig	nach	
* *		Planungserfordernis	
Verknüpfte Maßnahmen in Vera	intwortung HRO/ BUGA GmbH	Status	Termin
Vergabeverfahren	Das Verfahren für die Leistungsbilder Ing.BW, Tragwerksplanung und Freianlagenplanung befindet sich in der Angebotsphase nach Abschluß Teilnehmerwettbewerb	in Vorbereitung	2. HJ 2022
	Freianlagenplanung VP, TA, + Umwelt vor Verfahrensstart	in Vorbereitung	2. HJ 2022
Kartierungsleistungen	Klärung Umfang weiterer Kartierungsleistungen für UVP, AFB		· ·
	Vergabe erforderlich	in Arbeit	Apr 22
Vergabeverfahren	Umweltfachliche Planung	х	
Planungsleistungen IB, OP, FP, TW, VA	Durchführung der Planungsleistungen Entwurfs- und Genehmigungsplanung		
Genehmigungsverfahren	Planfeststellungsverfahren (analog zur Warnowbrücke)		· ,
Kreuzungsvereinbarung WSA - Stadt	Abstimmung WSA - Stadt		78: E
Verknüpfte Maßnahmen in Vera	intwortung Anderer	Status	Termin
Projektkosten brutto		lot-t	
Lageplan Finanzierungsbereich		Status	Termin
EUGA 3015 Rounds Transacrom quinters h			
Ermittelte Baukosten	• 8,2 Mio. €		12
Ermittelte Baunebenkosten	• 1,8 Mio. €		
Ermittelte Gesamtkosten	• 10 Mio. €		9
Kosteninhalt	Bau- und Baunebenkosten, einschließlich Planfeststellungsverfahren und Herstellung der angrenzenden landseitigen Wegeanbindungen		
Status Kostenermittlung	Kostenschätzung auf Grundlage bauspezifischer Kennziffern		
Prüfung Kostenermittlung	erfolgt im Ergebnisrahmen einer noch zu beauftragender Vorplanung	ausstehend	
Bewertung	■ grün / im Rahmen o gelb / mit Schwierigkeiten o rot / sehr kritisch		. "
Fördermittel		Status	Termin
Fördermittelanteil (brutto, inkl. Baunebenkosten)	• 7,5 Mio. €		ii.
Förderprogramm	Förderung gem. Infrastrukturrichtlinie des Landes M-V		
Status der Beantragung	es erfolgte eine vorlaufende Einzelbeantragung diese muss noch einmal mit konkreten Planungsunterlagen untersetzt werden der vorzeitige Maßnahmebeginn ist genehmigt	λ	d * _
Fördermittelabruf	• noch kein Mittelabruf erfolgt / Stand März 2022		
Bewertung	grün / förderfähig, Bewilligung zu erwarten gelb / förderfähig, Bewilligung nicht zu erwarten ort / nicht förderfähig		
Genehmigungsverfahren		Status	Torm!n
erforderliche Verfahren	Planfeststellungsverfahren	Status	Termin
Antragsteller	Hanse- und Universitätsstadt Rostock, vertreten durch BUGA Rostock 2025 GmbH		, .

		K 2	1
Verfahrensführer	Anhörungsbehörde der Hanse- und Universitätsstadt Rostock		
ggf. abweichende	voraussichtlich Landesamt für Straßenbau M-V		
Genehmigungsbehörde		<u>.</u>	
Verfahrensdauer	vorauss. 18 Monate, Analogie zur Maßnahme Warnowbrücke		
en 0 90	□ grün / im Rahmen		
Bewertung	gelb / mit Schwierigkeiten	The state of the s	
	☐ rot / sehr kritisch		
Projekttermine		Status	Termin
Ausblick	Fertigstellung nach 2025	Status	The second second second second
(dobilor	Totagstellang hach 2020		Dez
Terminverknüpfungen			
an en	□ grün / im Rahmen		
Bewertung	□ gelb / mit Schwierigkeiten		1 ,,,,-
	rot / sehr kritisch		5 0
BUGA-Funktionen		Status	Termin
Besondere Qualitäten/ Inhalte	Teil des Warnowrundwegs, Haupterschließung BUGA-Areal	Status	Termin
The second secon	Innenstadt/Gehlsdorfer Ufer	1	
	Flanierbereich an der Warnow, Teil des WarnowRunds	1 34	* A 4
	auf Grund des Projektverlaufs (Terminlauf) nicht Teil des BUGA-	1 2	
	Ausstellungskonzeptes/Innenbereich Ausstellungsbereich, Eintrittspflichtiger	a AX a	u .
	Bereich	No. 1	
	□ grün / im Rahmen		
Bewertung	□ gelb / mit Schwierigkeiten		
	e rot / cohr kritisch		

Auswertung BUGA 01.01.2022 bis 31.03.2022 Investitionen 2022

	Realisieringswetthewerh Stadtnark		Ansatz 2022	Reste Voriahr	Gesamtermächtigung 2022	Aufträge	Erfüllung 2022	Verfügbar 2022
		Bundesförderung	0,00 EUR	0,00 EUR	0,00 EUR	0,00 EUR	0,00 EUR	0,00 EUR
		Landesförderung	200.000,00 EUR	0,00 EUR	200.000,00 EUR	0,00 EUR	0,00 EUR	200.000,00 EUR
Teilhaushalt 99 - BUGA		geleistete Anzahlungen	0,00 EUR	0,00 EUR	0,00 EUR	0,00 EUR	0,00 EUR	0,00 EUR
Fordergebiet Nordiiches Warnowrund	Freiflächengestaltung Stadtpark		Ansatz 2022	Reste Vorjahr	Gesamtermächtigung 2022	Aufträge	Erfüllung 2022	Verfügbar 2022
		Landesförderung *	1.800.000,00 EUR	0,00 EUR	1.800.000,00 EUR	0,00 EUR	0,00 EUR	1.800.000,00 EUR
		geleistete Anzahlungen	5.239.700,00 EUR	0,00 EUR	5.239.700,00 EUR		150.617,00 EUR	5.089.083,00 EUR
		Projektsteuerung	403.400,00 EUR	0,00 EUR	403.400,00 EUR	100.850,00 EUR	0,00 EUR	302.550,00 EUR
	Warnowbrücke		Ansatz 2022	Reste Vorjahr	Gesamtermächtigung 2022	Aufträge	Erfüllung 2022	Verfügbar 2022
		Bundesförderung	2.882.500,00 EUR	0,00 EUR	2.882.500,00 EUR	9,00 EUR	0,00 EUR	2.882.500,00 EUR
Tellnausnait 99 - BOGA - Warnowbrucke		geleistete Anzahlungen	3.248.900,00 EUR	0,00 EUR	3.248.900,00 EUR		15.187,00 EUR	3.231.854,00 EUR
		Projektsteuerung	250.100,00 EUR	0,00 EUR	250.100,00 EUR	62.525,00 EUR	0,00 EUR	187.575,00 EUR
	Greifenbrücke		Ansatz 2022	Reste Vorjahr	Gesamtermächtigung 2022	Aufträge	Erfüllung 2022	Verfügbar 2022
		Landesförderung	600.000,00 EUR	0,00 EUR	600.000,00 EUR	NO EUR	0,00 EUR	600.000,00 EUR
Teilhaushait 99 - BUGA - Greifenbrucke		geleistete Anzahlungen	963.000,00 EUR	0,00 EUR	963.000,00 EUR	5.531,00 EUR	2.924,00 EUR	954.545,00 EUR
		Projektsteuerung	74.200,00 EUR	0,00 EUR	74.200,00 EUR	18.550,00 EUR	0,00 EUR	55.650,00 EUR
	Stadthafen		Ansatz 2022	0,00 EUR	Gesamtermächtigung 2022	Aufträge	Erfüllung 2022	Verfügbar 2022
		Landesförderung	3.400.000,00 EUR	0,00 EUR	3.400.000,00 EUR	0,00 EUR	0,00 EUR	3.400.000,00 EUR
Teilhaushalt 99 - BUGA - Stadthafen		geleistete Anzahlungen	3.938.500,00 EUR	0,00 EUR	3.938.500,00 EUR	2.765,00 EUR	257.777,00 EUR	3.677.958,00 EUR
		Projektsteuerung	303.200,00 EUR	0,00 EUR	303.200,00 EUR	75.800,00 EUR	0,00 EUR	227.400,00 EUR
	Mobiliar und Einrichtungen		Ansatz 2022	Reste Vorjahr	Gesamtermächtigung 2022	Aufträge	Erfüllung 2022	Verfügbar 2022
Teilhaushalt 99 - BUGA - allgemein		Mobiliar	0,00 EUR	42.962,00 EUR	42.962,00 EUR	0,00 EUR	0,00 EUR	42.962,00 EUR
		Mobiliar GWG	0,00 EUR	3.021,00 EUR	3.021,00 EUR	0,00 EUR	45.983,00 EUR	-42.962,00 EUR
	IGA Park Außenstandort BUGA		Ansatz 2022	Reste Vorjahr	Gesamtermächtigung 2022	Aufträge	Erfüllung 2022	Verfügbar 2022
lelinausnait 99 - BUGA- IGA Park		geleistete Anzahlungen	200.000,00 EUR	0,00 EUR	200.000,00 EUR	0,00 EUR	0,00 EUR	200.000,00 EUR
Aulsenstandort		Projektsteuerung	15.400,00 EUR	0,00 EUR	15.400,00 EUR	3.850,00 EUR	0,00 EUR	11.550,00 EUR
	Erschließung Warnowquartier		Ansatz 2022	Reste Vorjahr	Gesamtermächtigung 2022	Aufträge	Erfüllung 2022	Verfügbar 2022
Teilhaushalt 99 - BUGA		Bundesförderung	361.700,00 EUR	0,00 EUR	361.700,00 EUR	0,00 EUR	0,00 EUR	361.700,00 EUR
Modellvorhaben Warnowquartier		geleistete Anzahlungen	544.900,000 EUR	0,00 EUR	544.900,00 EUR	11.385,00 EUR	21.355,00 EUR	512.160,00 EUR
		Projektsteuerung	42.000,00 EUR	0,00 EUR	42.000,00 EUR	10.500,00 EUR	0,00 EUR	31.500,00 EUR
	Fährberg		Ansatz 2022	Reste Vorjahr	Gesamtermächtigung 2022	Aufträge	Erfüllung 2022	Verfügbar 2022
		Bundesförderung	248.000,000 EUR	0,00 EUR	248.000,00 EUR		0,00 EUR	248.000,00 EUR
l elinausnait 99 - 60GA - Fantberg		geleistete Anzahlungen	972.900,000 EUR	0,00 EUR	972.900,00 EUR	0.7	20.840,00 EUR	940.149,00 EUR
		Projektsteuerung	74.900,000 EUR	0,00 EUR	74.900,00 EUR	18.725,00 EUR	0,00 EUR	56.175,00 EUR
40114 00 th	Hechtgrabenniederung		Ansatz 2022	Reste Vorjahr	Gesamtermächtigung 2022	Aufträge	Erfüllung 2022	Verfügbar 2022
l elinausnait 99 - BugA		geleistete Anzahlungen	481.200,00 EUR	0,00 EUR	481.200,00 EUR		2.968,00 EUR	478.232,00 EUR
Hechtgrabenniederung		Projektsteuerung	37.100,00 EUR	0,00 EUR	37.100,00 EUR	9.275,00 EUR	0,00 EUR	27.825,00 EUR
0 11 1 2 0 0 0 0 0 0 0 0 0 0 0 0 0 0 0 0	Erschließung Warnowquartier nicht BUGA	3A	Ansatz 2022	Reste Vorjahr	Gesamtermächtigung 2022	Aufträge	Erfüllung 2022	Verfügbar 2022
leilnausnait 99 - BUGA - Erschlielsung		Bundesförderung	723.300,00 EUR	0,00 EUR	723.300,00 EUR	0,00 EUR	0,00 EUR	723.300,00 EUR
Warnowquartier nicht bush reievant		geleistete Anzahlungen	838.200,00 EUR	0,00 EUR	838.200,00 EUR	0,00 EUR	0,00 EUR	838.200,00 EUR
Summe			27.843.100,00 EUR	45.983,00 EUR	27.889.083,00 EUR 333.526,00 EUR	333.526,00 EUR		517.651,00 EUR 27.037.906,00 EUR

Auswertung BUGA 01.01.2022 bis 31.03.2022 Auszahlungen 2022

keichnung	Ansatz 2022	Rocto Vorishr	Goesantemichtimustmeson	r.00	11-11-11
	THOU THOUSE	יירשנר אסולמווו	Desaintermachinguing 2027	ZZOZ Buniinia	Verrugbar 2022
weisungen und Zuschüsse für laufende Zwecke an verbundene Unternehmen	2.393.000,00 EUR	0.00 EUR	2.393.000.00 FUB	ı	598 250 00 FIIR 1 794 750 00 FIIB
			בוססיססיסס בסונ	١	1.1.24.1.30,00 EUR
szaniungen für geleistete Anzahlungen	15.589,100,00 EUR	0.00 FUR	15 589 100 00 Film 471 668 00 Film 15 117 423 00 Film	471 668 ON EUR	15 117 A22 OO ELIB
			יייייייייייייייייייייייייייייייייייייי	אידיספיהטיד וד	13.11/.432,00 EUN
szanlungen für Projektsteuerung	1.200.300.00 EUR	0.00 FUR	1 200 300 00 ELIB		1 200 200 00 5119
В		110= 00/0	11500'00'00'T		T.200,000,002.1
skanlungen für Buromobel	0,00 EUR	45.983,00 EUR	45,983.00 EUR	45.983.00 FUR	O OO ELIB
· · · · · · · · · · · · · · · · · · ·				١	2,00 501
	19.182.400,00 EUR	45.983.00 EUR	19.228.383.00 FUR 1.115 901 00 FUR 18 112 482 00 FUR	1,115,901 00 FIIR	18 112 482 ON ELID
		THE RESIDENCE OF THE PARTY OF T		TO TO CONTRACT	101 00'40t-14-104