Hanse- und Universitätsstadt **Rostock**

Beschlussvorlage 2021/BV/2069 öffentlich

Der Oberbürgermeister

Bau- und Planu		Beteiligt:			
fed. Senator/-i S 4, Holger Mat					
Federführende: Bauamt	s Amt:				
Einvernehmen der Gemeinde nach § 36 BauGB für das Bauvorhaben (Voranfrage): "Neubau eines Büro- und Ärztehauses" Rostock, Werftallee, Az.: 02764-19					
(Voranfrage): "Neubau eines Bi				
(Voranfrage): "Neubau eines Bi Az.: 02764-19				
(Voranfrage Werftallee,): "Neubau eines Bi Az.: 02764-19				
(Voranfrage Werftallee, A Geplante Berat): "Neubau eines Bi Az.: 02764-19 _{ungsfolge:}	iro- und Ärztehauses" R	ostock,		

Beschlussvorschlag:

Das Einvernehmen der Gemeinde für das Bauvorhaben (Voranfrage): "Neubau eines Büround Ärztehauses" Rostock, Werftallee, Az.: 02764-19 wird erteilt.

Beschlussvorschriften: § 7 Abs. 5 Hauptsatzung der Hanse- und Universitätsstadt Rostock

Sachverhalt:

- § 7 Abs. 5 der Hauptsatzung der Hanse- und Universitätsstadt Rostock erfordert für Bauvorhaben ab 500.000 EUR Rohbausumme die Entscheidung des Oberbürgermeisters über das "Einvernehmen der Gemeinde" im Einvernehmen mit dem Bau- und Planungsausschuss
- Bauplanungsrechtlich besteht Genehmigungsfähigkeit

Claus Ruhe Madsen

Anlagen

1	02764-19_Kurzbeschreibung	öffentlich
2	02764-19_Lageplan	öffentlich
3	02764-19_Ansicht	öffentlich
4	02764-19_Auszug Geoport	öffentlich

Vorlage **2021/BV/2069** Seite: 1

Anlage 1 – Kurzbeschreibung des Bauvorhabens

1. Vorhabenbezeichnung: Voranfrage: Neubau eines Büro- und Ärztehauses

2. Bauort: Rostock, Werftallee

Aktenzeichen 02764- 19

3. anrechenbarer Bauwert: 2.211.000 EUR

4. Bauherr:

Genesis Dritte Deutsche Gewerbeimmobilien GmbH & Co. KG

GF Herr Markelj

Caspar-Theyß-Straße 14a

14193 Berlin

5. Abmessungen: Länge: 51 m

Breite: 24 m Höhe: 14 m

Geschosse: 4

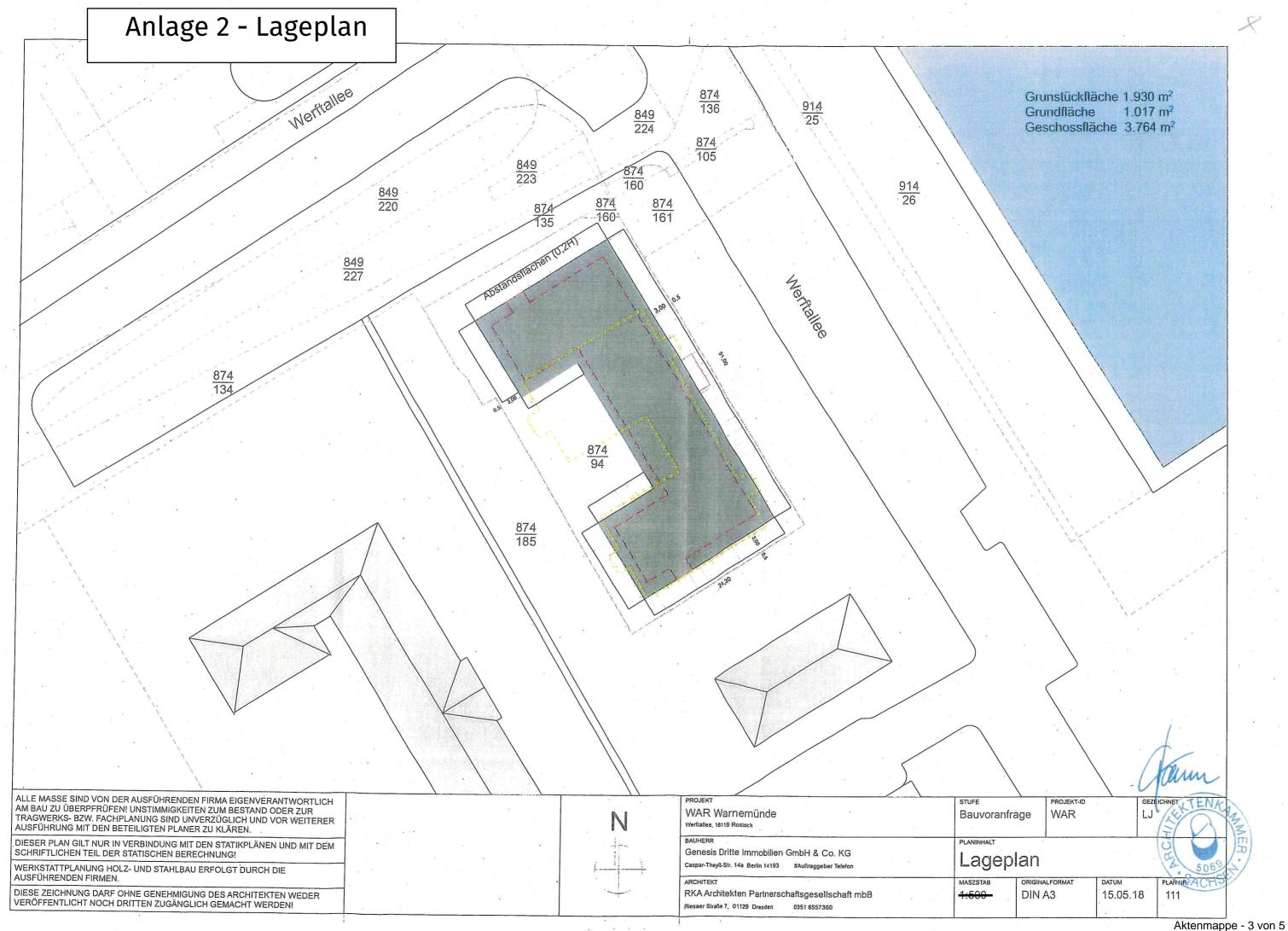
6. Funktion: Büros und Arztpraxen mit insgesamt ca. 3.400 m² Nutzfläche

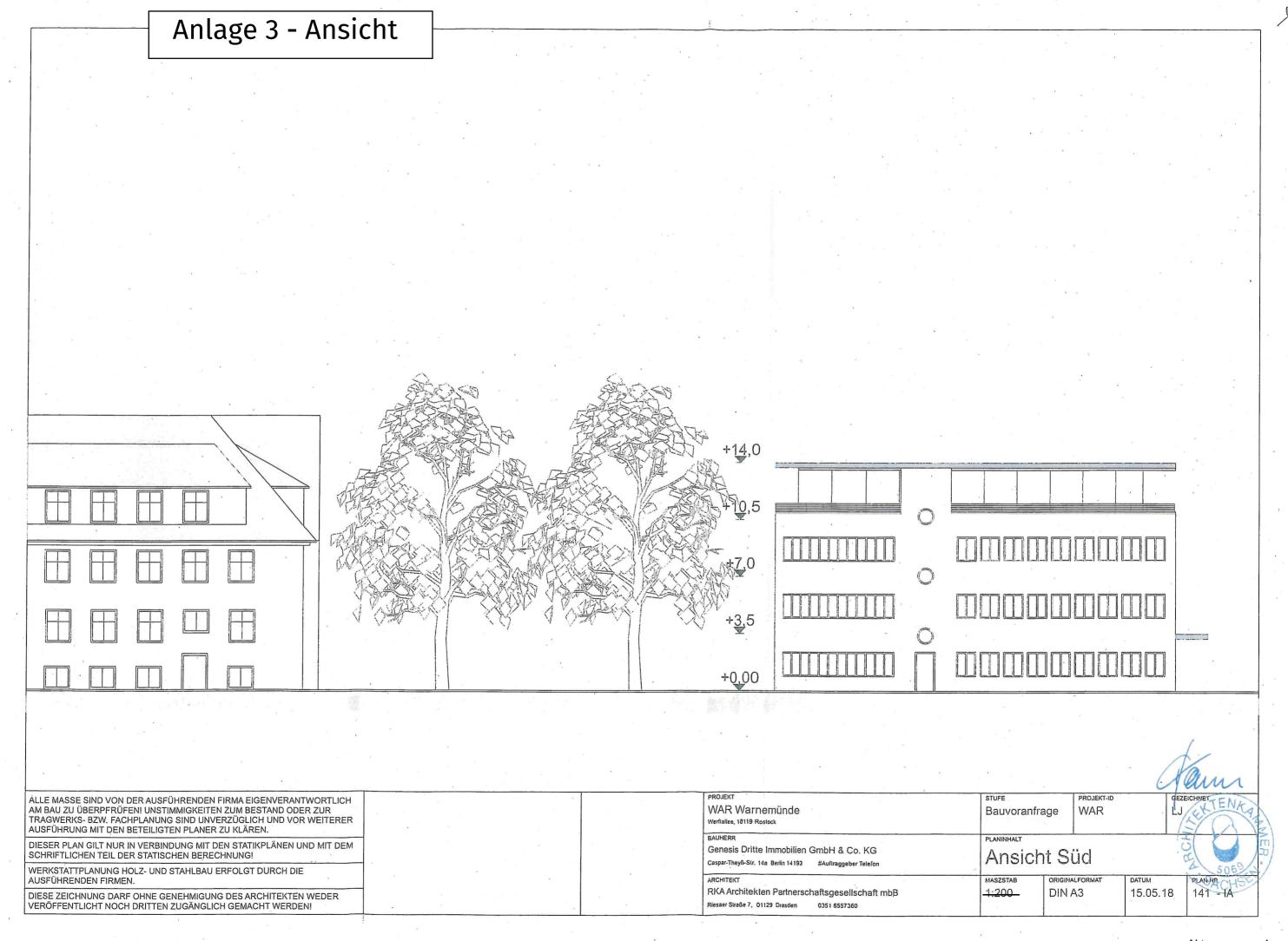
7. Gestaltung:

8. Baurechtliche Zulässigkeit: § 34 BauGB

9. Bemerkungen: Die Erschließung ist nicht Gegenstand der Fragestellung zum

Vorbescheid.






Anlage 4 - Auszug Geoport



laßstab : 5000 **Jatum** 3.03.202 Dies ist ein Auszug aus Geoport.HRO, dem Portal für Geodaten der Hanse- und Universitätsstadt Rostock und Umgebung. Es gelten die entsprechenden Nutzungsbedingungen.





309378,39 m Ost (ETRS89/UTW-33N)