Entscheiden Bürgerschaft	des Gremium:			
Dr. Sybille Bachmann (für die Fraktion Rostocker Bund)				
Einbindun	Einbindung Schnatermann in BUGA Rostock 2025			
Geplante Beratungsfolge:				
Datum	Gremium	Zuständigkeit		
13.01.2021	BUGA-Ausschuss	Empfehlung		
14.01.2021	Ausschuss für Stadt- und Regionalentwicklung, Umwelt und Ordnung	Empfehlung		
20.01.2021	Bürgerschaft	Entscheidung		
09.02.2021	Bau- und Planungsausschuss	Empfehlung		
24.02.2021	Ausschuss für Wirtschaft und Tourismus	Empfehlung		

#### - zurückgezogen und durch Antrag Nr. 2021/AN/2011 ersetzt -

#### **Beschlussvorschlag:**

Der Oberbürgermeister wird beauftragt, das Gebiet Schnatermann in die BUGA Rostock 2025 einzubinden, möglichst als Außenstandort, und hierfür alle Möglichkeiten der Akquise von Fördermitteln zu nutzen.

#### Sachverhalt:

Der Schnatermann liegt am Rande der Rostocker Heide, einem der letzten großen Waldgebiete direkt an der Ostsee. Es handelt sich um ein FSC-zertifiziertes Landschaftsschutzgebiet mit Mooren, Wald und Wiesen. Dieses Rostocker Pfund sollte sich in der BUGA wiederfinden.

Die Einbindung des Schnatermann in die BUGA könnte mehrere Ziele verfolgen:

Erschließung des größten kommunalen Waldes Deutschlands für breite Zielgruppen

Sicherung & Aufwertung des Gebietes als Ausflugs- & Tourismusort Aufbau eines Bildungszentrums (Rostocker Heide / Nachhaltigkeit / Forstwirtschaft / Flößerei / Jagd etc.)

Lehrpfade

Sportangebote (Wald & Wasser)

Ertüchtigung der Fähranlegestelle und des Sporthafens.

Denkbar wäre selbst ein Projekt Waldkindergarten.

Außenstandorte ergänzen eine BUGA und betten diese regional ein. Der Schnatermann würde eine markante Einbindung darstellen, mit der Verbindung von Natur, Tourismus, Sport, Bildung und Modal-Split bei Mobilität. In dieser komprimierten Komplexität ist eine gesonderte Förderung zur Entwicklung des Standortes denkbar.

Vorlage **2021/AN/1855** Seite: 1

Der Schnatermann böte einen Brückenschlag, entsprechend BUGA-Bewerbung, in Vergangenheit und Zukunft sowie über die Warnow und in die Heideorte.

#### **Begründung Dringlichkeit**

Der dringende Handlungsbedarf mit der Schließung des Hafens wurde nach TO-Frist für die Ausschüsse und den OBR bekannt. Zugleich ist das Thema nicht neu und die Zeit für eine Meinungsbildung in den Fraktionen bis zur Sitzung der Bürgerschaft (11 Tage) ausreichend. Die Folgesitzung der Bürgerschaft findet erst im März statt, die anstehenden Aufgaben zur BUGA sind jedoch umgehend in Angriff zu nehmen.

#### Finanzielle Auswirkungen:

keine

Dr. Sybille Bachmann Fraktionsvorsitzende

#### Anlagen

1	Schnatermann Potentiale heben (redaktionell ergänzt am	öffentlich
	25.01.2021)	

Vorlage **2021/AN/1855** Seite: 2



# Schnatermann

Potentiale heben Geplantes umsetzen



## **AGENDA**

- I. Vorhandenes (Auswahl)
- II. Akuter Handlungsbedarf
- III. Einbindung in Tourismus-Konzeption
- IV. Einbindung in BUGA 2025



## Vorhandenes







# **Traditionsgasthof**

### Mai 2019

Wiedereröffnung & Erweiterung von

- Traditionsgasthof
- Feriencamp
- Ausflugsgaststätte





# **Zugang zur Rostocker Heide**

- eines der letzten großen Wald- & Heidegebiete der Ostseeküste
- seit 1252 im Besitz der Hanse- & Universitätsstadt Rostock
- gilt mit 6.000 ha als größter zusammenhängender Küstenwald in ganz Deutschland
- mehr als 60 km Rad- & Wanderwege
- Entdeckerpfad &Thalasso-Kurwege
- seit 1996 Landschaftsschutzgebiet mit den Naturschutzgebieten Radelsee, Heiligensee/Hütelmoor
   & Schnatermann






# Kutsch- & Kremserfahrten

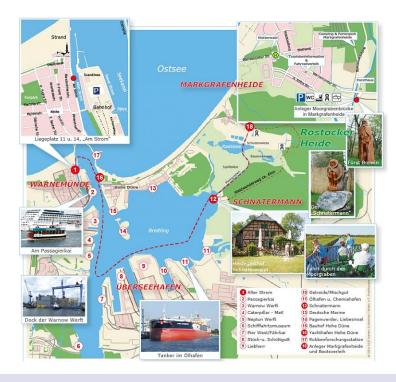
- Erleben von Natur
- Ermöglichen von Gemeinschaft
- Sichtbarmachen von Nachhaltigkeit





## Wasserseitige Erreichbarkeit

Heiderundfahrt mit dem Heckraddampfer *Schnatermann* 



https://www.eventinc.de/eventlocation/rostock/hotel-schnatermann



## Hafen



- Hafen im Nordosten des Breitling, direkt am Naturschutzgebiet Schnatermann & der Rostocker Heide
- Hafen ist sehr ruhig und hat keinerlei Ausstattung
   & Service-Einrichtungen
- trotzdem ist er ein beliebtes Ausflugsziel
- Liegeplätze: Festmachen längsseits am Kai auf beiden Seiten des alten Fährhafens
- Wassertiefen gehen im hinteren Teil des Hafens auf deutlich unter 2 m zurück
- vordere Teil des südlichen Kais muss für Fähren & Ausflugsschifffahrt freigehalten werden
- Segeltörns ab Rostock-Schnatermann






## Führungen

- spannende Sagen & Mythen
- Geschichte mit Geschichten
- per Pedes, Pedale oder Paddel

- Was sind Windwatt und Sandfurz?
- Woher kommen Baumwurzeln aus Glas, exotische Palmen?
- Wer klaut uns Sand, wer baute Projekte darauf?
- Klappt das mit der Brücke?
- Wer waren Schnatermann und Markgraf?



# **Akuter Handlungsbedarf**



Maria Pistor, NNN

## **Sperrung Hafen**



Seite 6 STÄDTISCHER ANZEIGER

16. Januar 2021

Öffentliche Bekanntmachung

## Allgemeinverfügung

Sperrung der kommunalen Hafenanlage Schnatermann gemäß § 11 der Verordnung für die Häfen in Mecklenburg-Vorpommern (HafVO M-V) vom 17. Mai 2006 (GVOBI. M-V 2006, S. 355), zuletzt geändert durch Verordnung vom 14. Dezember 2017 (GVOBI. M-V 2018 S. 2)



## Begründung

"Im Ergebnis einer externen Bauwerksprüfung vom November 2020 sind gravierende Mängel am Gesamtsystem der Kaianlage festgestellt worden.

Das Hafen- und Seemannsamt hat daraufhin die Anlage für den Schiffsverkehr gesperrt und gleichfalls eine Absperrung der öffentlichen Bereiche vorgenommen, sodass niemand unbefugt die Kaianlage betreten kann.

Das Anlegeverbot gilt somit für die gesamte Hafenanlage, da die Betriebssicherheit auf der gesamten Länge des Kais nicht mehr gewährleistet ist."

Falk Zachau, Hafenkapitän

https://www.wscev.de/Jugend

# Wegfall für Kinder- & Jugendarbeit

- mit der Sperrung des Hafens Schnatermann fallen für die Kinder- & Jugendarbeit bisher mögliche Tagestouren & Wochenendaktivitäten weg
- Schnatermann ist der nächste Hafen alle weiteren Häfen sind für kürzere Tagestouren von Kindern & Jugendlichen zu weit entfernt
- Sperrung = großer Einschnitt in das Vereinsleben sowie die Kinder- & Jugendarbeit

# **Finanzierung**

bisherige Planung

### Haushalt 2017

Einstellung von 5 Mio. EUR in die Mittelfristplanung 2020/21

## Haushalt 2019

Verschiebung der Maßnahme in die Mittelfristplanung 2023/24

## Prioritätenliste 09.06. 2020 / Maßnahmen beginnend ab 2020

Hafeninfrastruktur
Kernhaushalt
Maßnahme 77
Hafen
Naherholungsgebiet
Schnatermann
500 TEUR

Hanse- und Universitätsstadt Rostock Antrag 2021/AN/1859 öffentlich

Entscheidendes Gremium: Bürgerschaft	

Kurt Massenthe (Vorsitzender des Ortsbeirates Gehlsdorf, Hinrichsdorf, Krummendorf, Nienhagen, Peez, Stuhof, Jürgenshof)

#### Sofortige Aufnahme der Sanierung des Hafens Schnatermann

Geplante Beratungsfolge:		
Datum	Gremium	Zuständigkeit
03.03.2021	Bürgerschaft	Entscheidung
24.02.2021	Ausschuss für Schule, Hochschule und Sport	Empfehlung
24.02.2021	Ausschuss für Wirtschaft und Tourismus	Empfehlung
24.02.2021	BUGA-Ausschuss	Empfehlung
18.02.2021	Liegenschafts- und Vergabeausschuss	Empfehlung
18.02.2021	Finanzausschuss	Empfehlung
10.02.2021	Ortsbeirat Seebad Markgrafenheide, Seebad Hohe Düne, Hinrichshagen, Wiethagen, Torfbrücke (2)	Empfehlung
09.02.2021	Bau- und Planungsausschuss	Empfehlung
09.02.2021	Ortsbeirat Seebad Warnemünde, Seebad Diedrichshagen (1)	Empfehlung
04.02.2021	Ausschuss für Stadt- und Regionalentwicklung, Umwelt und Ordnung	Empfehlung

#### Beschlussvorschlag:

Der Oberbürgermeister wird aufgefordert,

- den Hafen Schnatermann unverzüglich mindestens so zu ertüchtigen, dass die vollständige Sperrung aufgehoben und ein Provisorium für den Hafenbetrieb ab Mai 2021 geschaffen wird.
- Die grundhafte Sanierung des gesamten Hafens Schnatermann zügig zu planen. Vor einer Umsetzung ist die Möglichkeit der Generierung von Fördermitteln zu prüfen.
- Zur schnellstmöglichen Instandsetzung des Hafens Schnatermann, sind die nötigen Haushaltsmittel außerplanmäßig bereitzustellen.

# Lösung

## Antrag Ortsbeirat vom 18.01.2021

- mindestens provisorische Sanierung für Hafenbetrieb ab Mai 2021
- Planung grundhafte Sanierung
- Akquirierung von Fördermitteln
- Bereitstellung erforderlicher Haushaltsmittel



CLEMENT Germany GmbH • Grubenstraße 48 • 18055 Rostock

Dr. Michael Seidel



Unser Zeichen: SNM-B-001 Datum:

Seite:

#### BV – SCHWIMMSTEGANLAGE AM SCHNATERMANN HIER: KOSTENSCHÄTZUNG

Sehr geehrter Herr Dr. Seidel,

zunächst möchte ich mich für das informative Gespräch und den Termin vor Ort bedanken. Wie angekündigt, erhalten Sie nachfolgend einen ersten Entwurf für die mögliche Anordnung von Schwimmstegen sowie die zugehörige Kostenschätzung.

Pos.	Beschreibung	GP (netto)
1	Technische Bearbeitung	6.000,-
2	Baustelleneinrichtungskosten inkl. schwimmende Geräte	98.000,-
3	Betonschwimmstege 10 Stk. á ca. 20,0 m x 2,5 m x 1,0 m	312.000,-
4	Ausstattung aus Versorgungssäulen (Strom + Wasser), Kreuzpollern, Abwasserabsauganlage und Zugängen	73.000,
5	Verankerung an Dalben und Dalbenführungen	164.000,-
	Summe Kostenschätzung (netto):	653.000,

## Variante (erfragt von Vereinen)

Schwimmsteg-Anlage Clement Germany GmbH



Kosten: 653 TEUR

# **Information Verwaltung**

Variante	Beschreibung	Kosten
1 Neubau	Ist-Zustand / Spundwand	5,2 Mio. €
2 Neubau	Ist-Zustand / Spundwand & Steinschüttung	4,5 Mio. €
3 Neubau	Ufersicherung / keine LP Sportbote & Fahrgastschifffahrt	3,3 Mio. €
4 Neubau	Ufersicherung / keine LP Vereine & Dauerlieger	3,8 Mio. €
5 Provisorium	Schwimmsteganlage / LP Vereine & Fahrgastschifffahrt	3,3 Mio. €
6 Provisorium	Schwimmsteganlage / LP Fahrgastschifffahrt	400 TEUR

Vorlage 2020/IV/1797 vom 19.01.2021

- ➤ langfristig sinnvoll sind nur Varianten mit Liegeplätzen für Fahrgastschifffahrt & Sportboote
- rforderlich: weitere Entwicklung des Gebiets



Frank Söllner, OZ

# Zukunftsstrategie





Seite

# Nutzungskonzept Gliederung Schnatermann 1. Der Schnate

im Rahmen Tourismuskonzeption 2022

**Erstentwurf** 30.01.2019

• •	Del Schilaterniami una die Nostocker Neide	
1.1	Geschichte des Schnatermanns	3
1.2	Verortung und Lageplan	7
1.3	Die Rostocker Heide	9
2.	Standortanalyse	13
3.	Entwicklung des Schnatermanns im Rahmen der	17
	Tourismuskonzeption 2022	
3.1	Touristischer Dreiklang der Hanse- und Universitätsstadt Rostock	17
3.2	Fokussierung auf die Kernzielgruppen	18
3.3	Kreuzfahrttourismus	19
3.4	MICE (Meeting, Incentive, Conference, Exhibition)	20
4.	Gesamtkonzept als Erlebnisbereich	22
4.1	Wasserwanderzentrum	23
4.2	Ferienhäuser "Heide-Loft"	25
4.3	Spielplatz	26
4.4	Strandbereich	27
4.5	Außenstandort BUGA 2025	28
5.	Orientierungsplan Schnatermann	29
6.	Betriebswirtschaftliche Betrachtungen	30

#### Nutzungskonzept Schnatermann










Autor: Johannes Wo

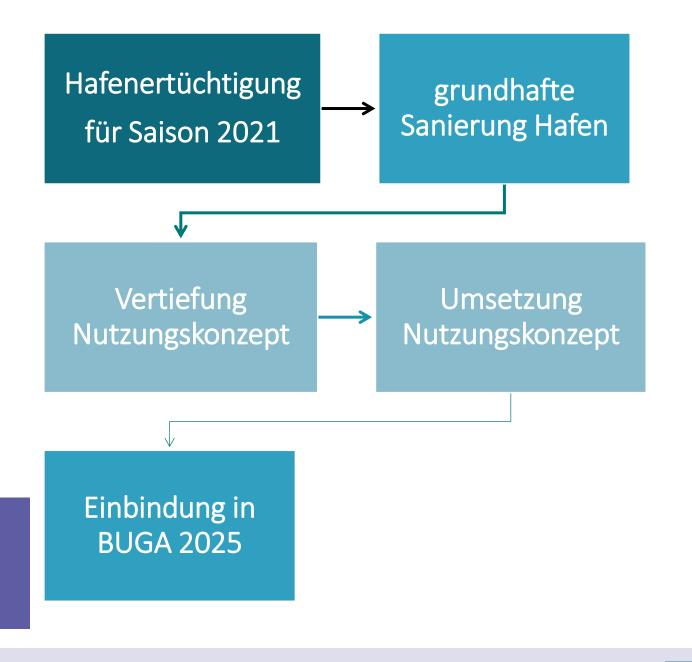
Hanse- und Universitätsstadt Rostock Bûro des Oberbürgermeisters

Stand: 1.0 | 30.01.2019 (Erstentwurf)





## **Arbeitsschritte**







Stand: 16.09.2019



## Außenstandorte BUGA Rostock 2025

### Interne Außenstandorte Rostocker Heide / Schnatermann und IGA-Park

- Einbindung der Rostocker Heide mit dem Thema Wald & Wasser, FSC
- Kooperation mit Fahrgastschifffahrt vom BUGA-Gelände zum Schnatermann
- Durchführung von Veranstaltungsbausteinen im IGA-Park

(Konzeptentwicklung für beide Standorte notwendig)

Collage: J. Wolff

"Die Entwicklung eines Außenstandortes der Bundesgartenschau 2025 am Schnatermann ergänzt das inhaltliche Konzept einer Gartenbauausstellung um das Thema Wald und Wasser und kann die bestehende Infrastruktur als besonderen Erlebnisraum sich zu Eigen machen.


Speziell die Nachhaltigkeit und Ökologie der Nutzung von Holz aus regionalen Wäldern könnte in einer entsprechenden Ausstellung Veranstaltungsbestandteil werden. Seit dem Jahr 2000 wird nach einem Beschluss der Rostocker Bürgerschafft der Wald der Rostocker Heide FSC-zertifiziert bewirtschaftet.

Der knapp 12.000 m² große Bereich der ehemaligen Koppel direkt am Waldrand bietet optimale Möglichkeiten einer temporären Gartenbauausstellung und nutzt die bestehende Infrastruktur wie Parkflächen, Restaurant, Café, Toiletten und Abenteuerspiel-platz für die Besucher.

Im Tagungsraum des Wasserwanderzentrums können Veranstaltungen und Empfänge der Bundesgartenschau stattfinden. Hier besteht auch die Möglichkeit regelmäßig Fachvorträge zum Thema Gartenbau zu organisieren.

Der vorhandene Anleger für Hafenrundfahrten bietet eine stetige Verbindung für Gäste der BUGA um vom Stadthafen zum Außenstandort Schnatermann zu gelangen. Entsprechend eingepreiste Kombi-Tickets inkludieren die Fahrt zum Schnatermann für den Besucher."

Erstentwurf Nutzungskonzept 30.01.2019 Seite 28



# Vorschlag

Rückkehr zur Strategie von 2019

- > Entwicklung des Standortes Schnatermann
- ➤ Einbindung in BUGA 2025

Investitionen rentieren sich langfristig (ROI)

# Antrag 2021/AN/1855 Rostocker Bund v. 08.01.2021

### Beschlussvorschlag

Der Oberbürgermeister wird beauftragt, das Gebiet Schnatermann in die BGA Rostock 2025 einzubinden, möglichst als Außenstandort, und hierfür alle Möglichkeiten der Akquise von Fördermitteln zu nutzen.



## Begründung

Der Schnatermann würde eine markante Einbindung darstellen, mit der Verbindung von Natur, Tourismus, Sport, Bildung & Modal-Split bei der Mobilität.

In dieser komprimierten Komplexität ist eine gesonderte Förderung zur Entwicklung des Standortes denkbar.



https://www.rostock.de/rostocker-heide.html

## Vielen Dank für Ihre Aufmerksamkeit!



Dr. Sybille Bachmann 21.01.2021