	ach § 36 BauGB für das Bauvorhaben rweiterung der Sporthallen 1 und 2", , 5b; Az.: 01936-20
Federführendes Amt: Bauamt	
fed. Senator/-in: S 4, Holger Matthäus	
Entscheidendes Gremium: Bau- und Planungsausschuss	Beteiligt:

Geplante Berat	ungsloige:	
Datum	Gremium	Zuständigkeit
05.11.2020	Ortsbeirat Lütten Klein (5)	Empfehlung
01.12.2020	Bau- und Planungsausschuss	Entscheidung

Beschlussvorschlag:

Das Einvernehmen der Gemeinde für das Bauvorhaben (Bauantrag): "Sanierung und Erweiterung der Sporthallen 1 und 2", Rostock, Kopenhagener Str. 5a, 5b; Az.: 01936-20, wird erteilt.

Beschlussvorschriften: § 7 Abs. 5 Hauptsatzung der Hanse- und Universitätsstadt Rostock

Sachverhalt:

- § 7 Abs. 5 der Hauptsatzung der Hanse- und Universitätsstadt Rostock erfordert für Bauvorhaben ab 500.000 EUR Rohbausumme die Entscheidung des Oberbürgermeisters über das "Einvernehmen der Gemeinde" im Einvernehmen mit dem Bau- und Planungsausschuss
- Bauplanungsrechtlich besteht Genehmigungsfähigkeit

Claus Ruhe Madsen

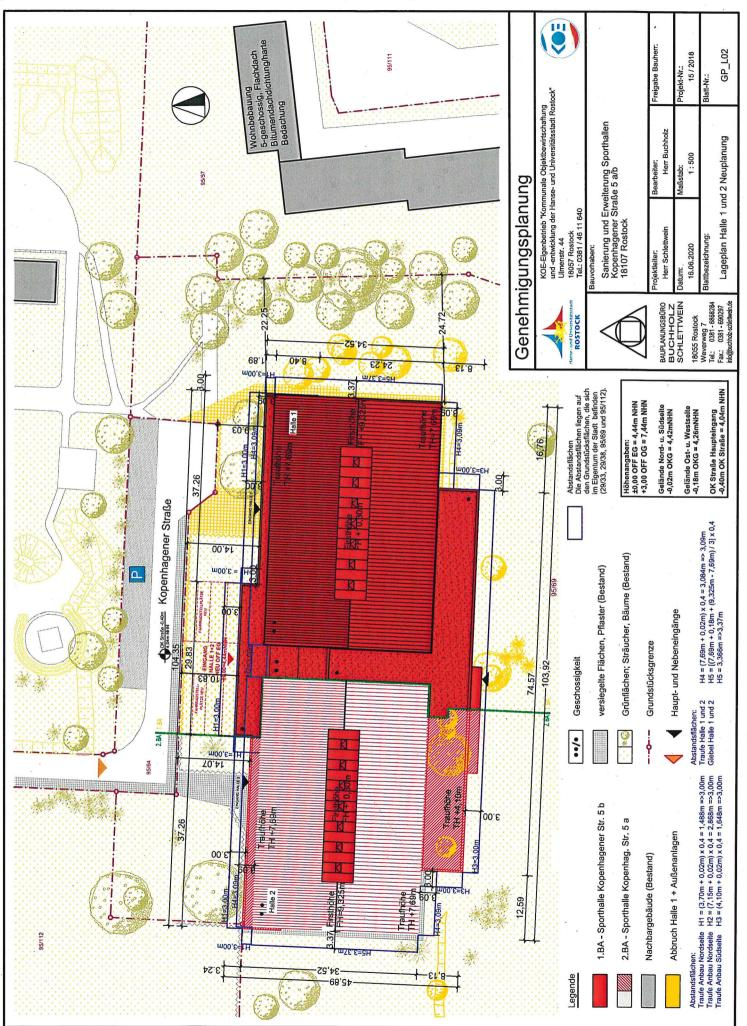
Anlagen

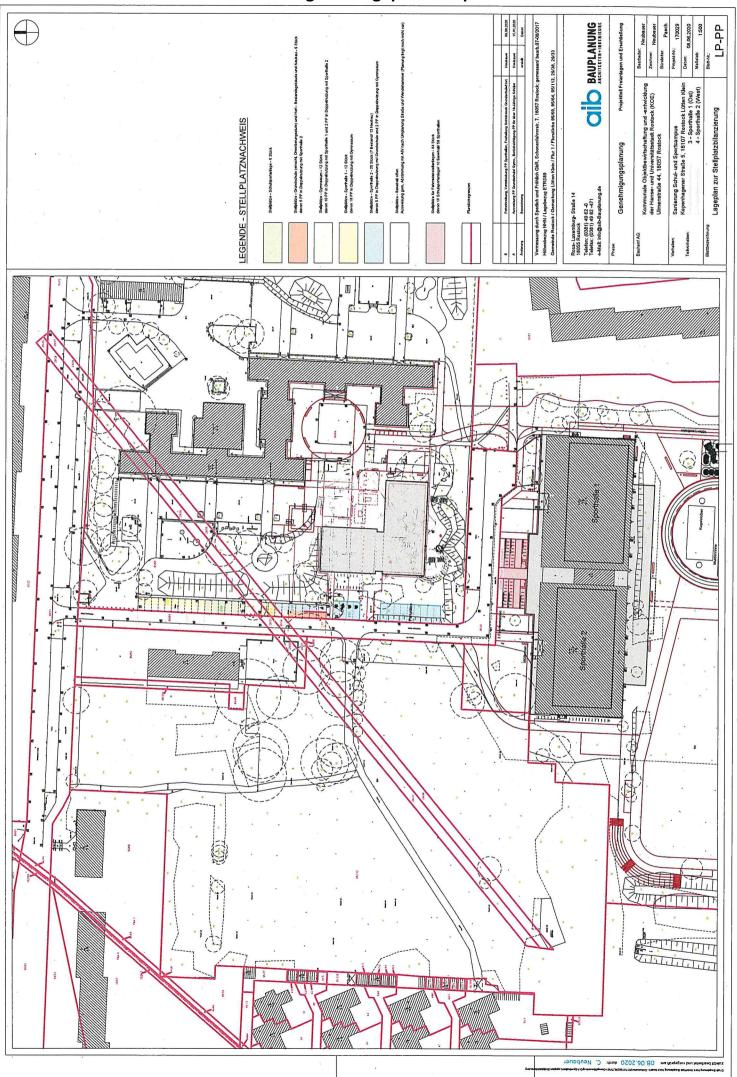
1	01936-20_Kurzbeschreibung	öffentlich
2	01936-20_Lageplan	öffentlich
3	01936-20_Lageplan Stellplätze	öffentlich
4	01936-20_Ansichten	öffentlich
5	01936-20_Stellplatznachweis	öffentlich
6	01936-20_Auszug Geoport	öffentlich

<u> Anlage 1 – Kurzbeschreibung des Bauvorhabens</u>

1. Vorhabenbezeichnung:	Sanierung und Erweiterung der Sporthallen 1 und 2
2. Bauort:	Rostock, Kopenhagener Str. 5a, 5b
Aktenzeichen	01936- 20
3. anrechenbarer Bauwert:	1.343.000 EUR
4. Bauherr:	KOE Eigenbetrieb "Kommunale Objektbewirtschaftung und -entwicklung der Hanse- und Universitätsstadt Rostock" Ulmenstr. 44 18057 Rostock
5. Abmessungen:	Gesamtlänge: 103,92 m Gesamtbreite: 45,89 m Hallen: Traufhöhe 7,71 m, Firsthöhe 9,345 m Höhe Verbinder: Süd: 4,12 m, Nord: 3,72 m bzw. 7,17 m
	Geschosse: Verbindungsbau, Anbauten: 1 sowie Hallen, Treppenhaus im Verbindungsbau, Anbau: 2
6. Funktion:	 <u>Halle 1</u> (ca. 2.873 m²): 2-Feld-Halle für den Schul- und Vereinssport, Trainingsräume, Umkleide- und Sanitärräume, Büroräume <u>Halle 2</u> (ca. 2.187 m²): 2-Feld-Halle für den Schul- und Vereinssport, Zuschauerbereich/Tribüne mit 174 Sitzplätzen, Trainingsräume, Büroräume <u>Verbindungsbau</u>: Erschließung für Außensport- sowie Zuschauerbereich, Erschließung des Obergeschosses, Sanitärbereiche für Zuschauer, Gäste und Sportler <u>Stellplätze</u>: 32 notwendige Pkw-Stellplätze im Freien auf anderem Grundstück (Sicherung mit Baulast), 58 notwendige Fahrrad-Abstellmöglichkeiten im Freien
7. Gestaltung:	Fassade: vertikale farbige Sandwichverkleidung und Putz, Dach: Sandwichelemente Fenster und Türen: Kunststoff
8. Baurechtliche Zulässigkeit:	§ 34 BauGB, § 4 BauNVO
9. Bemerkungen:	keine

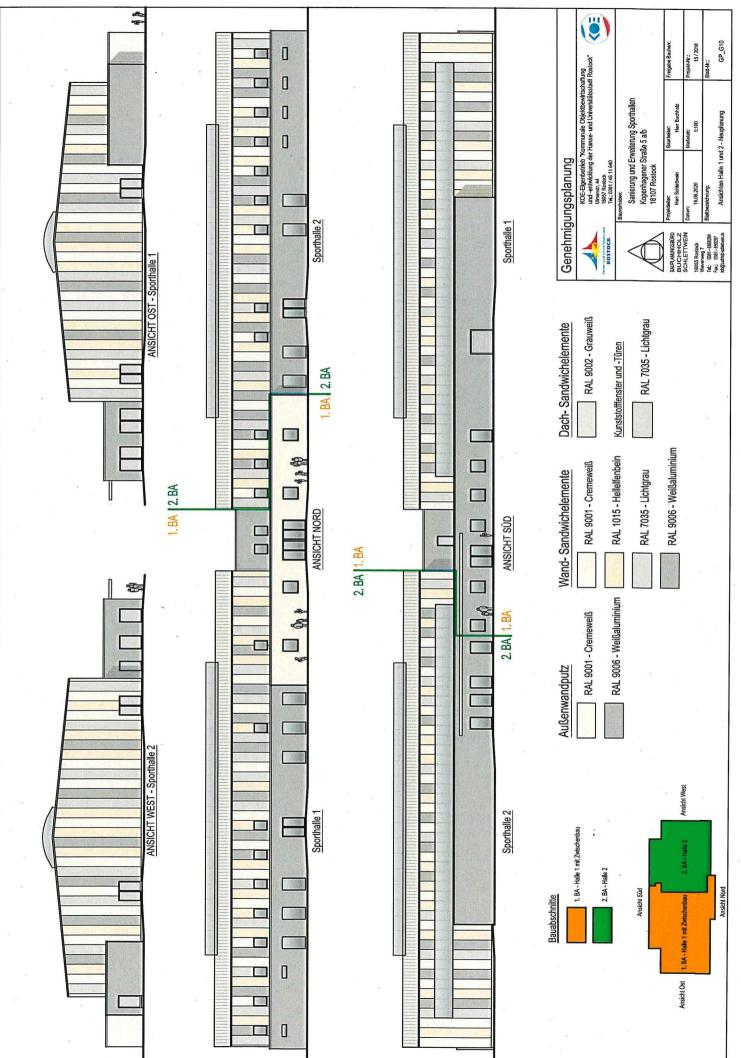
Anlage 2 – Lageplan





Anlage 3 – Lageplan Stellplätze

Anlage 4 – Ansichten



	0
zbilanzierung	Tatter built and Stallalate
<u>Stellplat</u>	000021

170029 - Fortschreibung Stellplatznachweis, Stand 15.07.2020 Sanierung Schul- und Sportcampus[.] Kopenhagener Straße 5, 18107 Rostock Lütten Klein

Freianlagen und Erschließung	Freianlagen und Erschließung	Freianlagen und Erschließung	Freianlagen und Erschließung	Freianlagen und Erschließung	
ES-Bau 1 - Schulsportanlage	ES-Bau 2 - Baseballanlage	ES-Bau 3 - Sporthalle 1 (Ost)	ES-Bau 4 - Sporthalle 2 (West)	ES-Bau 5 - Schulen	

E	
2	
1.4	
2	
-	
~	
4	
0	
õ	
÷	
S	
~	
R	
#	
2	
S	
ŝ	
2	
1	
Ť	
-	
5	
d	
1	
2	
2	
+	
3	
N.	
1	
9	
0	
=	
e	
5	
-1	
e)	
*	
. <u>"</u>	
Ð	
-	
늘	
Ň	
님	
3	
. 2	
2	
E	
ē	
0	
7	
3	
2	
2	
-	
::	
-	
T	
B	
σ	
e	
2	
Ы	
atz	
olatz	
Ilplatz	
ellplatz	
Stellplatz	
Stellplatz	
ig Stellplatz	
ing Stellplatz	
lung Stellplatz	
ittlung Stellplatz	

Ermittlung	Ermittlung Stellplatzbedarf für Pkw (gem. Richtzahlenliste. Stellplatzsatzung der Hansestadt Rostock, Nov. 2017)	<u>satzung der Hansestadt Rostock, Nov. 2</u>	017)		Vollständig	Verringerung gem, §4(1)2	tem. §4(1)2		
Pkt. 5	Sportstätten	Pkw-Stellplätze			StplSoll	Faktor	StplSoll	StplPlan	Plan
Pkt. 5.1	Sportplätze ohne Besucherplätze	1 Stpl. je 500 m2 Sportfläche	Sportflächen-NGF	3.580,00 m ²	2	15%	6,0	1 1 1 1 1 1 1 1 1 1 1 1 1 1 1 1 1 1 1	9
Pkt. 5.1	Sportplätze ohne Besucherplätze	1 Stpl. je 500 m² Sportfläche	Sportflächen-NGF	8.445,00 m ²	17	15%	14,5		24
Pkt. 5.2	Sportplätze und Sportstadien mit Besucherplätzen	1 Stpl. je 30 Besucherplätze zusätzlich	Tribünenplätze	325,00 Stk.	11	15%	9,4	* .	offen
Pkt. 5.3	Spiel- und Sporthallen ohne Besucherplätze	1 Stpl. je 80 m² Hallenfläche	Sporthalle/-räume-NGF	1.154,09 m ²	14	15%	11,9		12
Pkt. 5.3	Spiel- und Sporthallen ohne Besucherplätze	1 Stpl. je 80 m ² Hallenfläche	Sporthalle/-räume-NGF	1.125,93 m ²	. 14	15%	11,9		H
Pkt. 5.4	Spiel- und Sporthallen mit Besucherplätzen	1 Stpl. je 20 Besucherplätze zusätzlich	Tribünenplätze	174,00 Stk.	б	15%	2,7		20 .
Pkt. 8.1	Grundschulen	1 Stpl. je 30 Schüler	Anzahl Schüler (Plan 2025/26)	203,00	2	50%	3,5		
Pkt. 8.2	Sonstige allgemeinbildende Schulen (Orientierungsstufe)	1 Stpl. je 30 Schüler	Anzahl Schüler (Plan 2025/26)	100,00	e	20%	1,5		2
Pkt. 8.6	Hort	1 Stpl. je 30 Schüler	Anzahl Schüler (Plan 2025/26)	-		(Zahlen enthalten in Grundschule)	Grundschule)		
Pkt. 8.2	Sonstige allgemeinbildende Schulen (Gymnasium)	1 Stpl. je 30 Schüler	Anzahl Schüler (Plan 2025/26)	444,00	15	20%	7,5		
		1 Stpl. je 8 Schüler über 18	Anzahl Schüler über 18 (2020)	64,00	80	20%	4,0		12
					105		7,77		79,0

Mindestanforderung 10% der zu errichtenden Stellplätze (ab 10 PP) Mindestanforderung 3% der zu errichtenden Stellplätze

* Ausweisung Pkw-Stellplätze für Baseball in Abstimmung mit dem AN nach Umplanung der Straße und Wendehammer (Planung liegt noch nicht vor)

Ermittlune	Ermittlung Stellplatzbedarf für Fahrräder (gem. Richtzahlenliste. Stellplatzsatzung der Hansestadt Rostock. Nov. 2017)	ellplatzsatzung der Hansestadt Rostock. N	Vov. 2017)	ж с		
Pkt. 5	Sportstätten	Fahrrad-Abstellplätze			StplSoll	StplPlan
Pkt. 5.1	Sportplätze ohne Besucherplätze	1 Stpl. je 250 m ² Sportfläche	Sportflächen-NGF	3.580,00 m ²	14	16
Pkt. 5.1	Sportplätze ohne Besucherplätze	1 Stpl. je 250 m ² Sportfläche	Sportflächen-NGF	8.445,00 m ²	34	34
Pkt. 5.2	Sportplätze und Sportstadien mit Besucherplätzen	1 Stpl. je 20 Besucherplätze zusätzlich	Tribünenplätze	325,00 Stk.	16	16
Pkt. 5.3	Spiel- und Sporthallen ohne Besucherplätze	1 Stpl. je 50 m² Hallenfläche	Sporthalle/-räume-NGF	1.154,09 m ²	23	23
Pkt. 5.3	Spiel- und Sporthallen ohne Besucherplätze	1 Stpl. je 50 m ² Hallenfläche	Sporthalle/-räume-NGF	1.125,93 m ²	23	23
Pkt. 5.4	Spiel- und Sporthallen mit Besucherplätzen	1 Stpl. je 15 Besucherplätze zusätzlich	Tribünenplätze	174,00 Stk.	12	12
Pkt. 8.1	Grundschulen	1 Stpl. je 10 Schüler	Anzahl Schüler (Plan 2025/26)	203,00	20	(68+20) 88
Pkt. 8.2	Sonstige allgemeinbildende Schulen (Orientierungsstufe)	1 Stpl. je 5 Schüler	Anzahl Schüler (Plan 2025/26)	100,00	20	
Pkt. 8.2	Sonstige allgemeinbildende Schulen (Gymnasium)	1 Stpl. je 5 Schüler	Anzahl Schüler (Plan 2025/26)	444,00	89	280
Pkt. 8.6	Hort	1 Stpl. je 10 Schüler	Anzahl Schüler (Plan 2025/26)			(Zahlen enthalten in Grundschule)

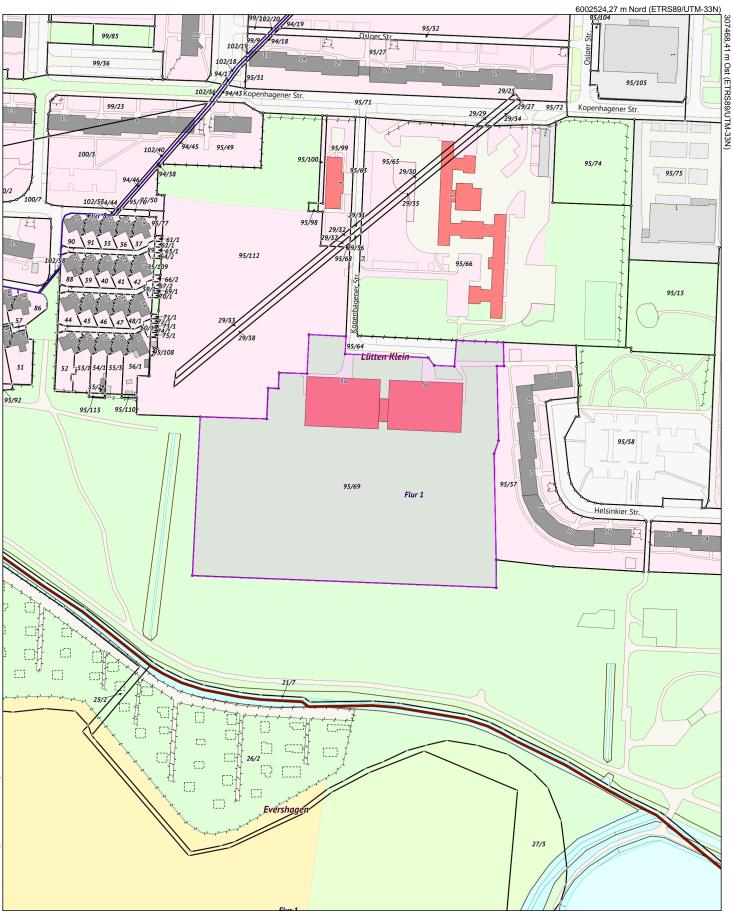
Anlage 5 – Stellplatznachweis

Stellplatzbilanzen_Konzept_gesamt_2020-07-15.xls

492 492

251

Anlage 6 – Auszug Geoport



6001931,77 m Nord (ETRS89/UTM-33N)

Ν

Maßstab 1 : 2500 Datum 09.09.2020

Dies ist ein Auszug aus *Geoport.HRO*, dem Portal für Geodaten der Hanse- und Universitätsstadt Rostock und Umgebung. Es gelten die entsprechenden Nutzungsbedingungen.

