Hanse- und Universitätsstadt **Rostock**Der Oberbürgermeister

Vorlage-Nr: Status:

2019/BV/0325 öffentlich

Beschlussvorlage Datum: 19.09.2019

Entscheidendes Gremium: **Bau- und Planungsausschuss**

fed. Senator/-in: S 4, Holger Matthäus

bet. Senator/-in:

Federführendes Amt:

Bauamt

bet. Senator/-in:

Beteiligte Ämter:

Einvernehmen der Gemeinde nach § 36 BauGB für das Bauvorhaben (Bauantrag): Erweiterung und Umbau eines REWE Einkaufsmarktes, Rostock, Friedhofsweg 2; Az.: 02277-19

Beratungsfolge:

Datum Gremium Zuständigkeit

23.10.2019 Ortsbeirat Kröpeliner-Tor-Vorstadt (11) Vorberatung
29.10.2019 Bau- und Planungsausschuss Entscheidung

Beschlussvorschlag:

Das Einvernehmen der Gemeinde für das Bauvorhaben (Bauantrag): Erweiterung und Umbau eines REWE Einkaufsmarktes, Rostock, Friedhofsweg 2; Az.: 02277-19 wird erteilt.

Beschlussvorschriften: § 7 Abs. 5 Hauptsatzung der Hansestadt Rostock

Sachverhalt:

- § 7 Abs. 5 der Hauptsatzung der Hansestadt Rostock erfordert für Bauvorhaben ab 500.000 EUR Rohbausumme die Entscheidung des Oberbürgermeisters über das "Einvernehmen der Gemeinde" im Einvernehmen mit dem Bau- und Planungsausschuss
- Bauplanungsrechtlich besteht Genehmigungsfähigkeit

Claus Ruhe Madsen

Anlage/n:

Anlage 1: 1x Kurzbeschreibung

Anlage 2: 1x Lageplan

Anlage 3: 1x Ansicht/Isometrie Anlage 4: 1x Stellplatznachweis Anlage 5: 1x Auszug Geoport

Vorlage **2019/BV**/0325 Ausdruck vom: 07.10.2019
Seite: 1

Anlage 1 - Kurzbeschreibung des Bauvorhabens

1. Vorhabenbezeichnung:

Erweiterung und Umbau eines REWE Einkaufsmarktes

2. Bauort:

Rostock, Friedhofsweg 2

Aktenzeichen

02277-19

3. anrechenbarer Bauwert:

1.013.000 EUR

4. Bauherr:

REWE Markt GmbH Zweigniederlassung Ost Herrn Peter Schultz

Rheinstr. 8 14513 Teltow

5. Abmessungen:

Länge: 79,98 m

Breite: 38,99 m Höhe: 21,51/27,70 m

6. Funktion:

Geschosse: 1 + 6 Parkebenen

- Stellplätze:

99 notwendige Stellplätze (15 STP Mehrbedarf) 349 verfügbare Stellplätze auf dem Parkdeck

- Einkaufsmarkt mit ca. 1980 m² Nutzfläche

- Fahrradstellplätze

39 notwendige Abstellplätze (2 STP Mehrbedarf) 40 Fahrradabstellbügel werden hergestellt

7. Gestaltung:

Bestand: Stahlbetonskelettbau mit Glasausfachungen;

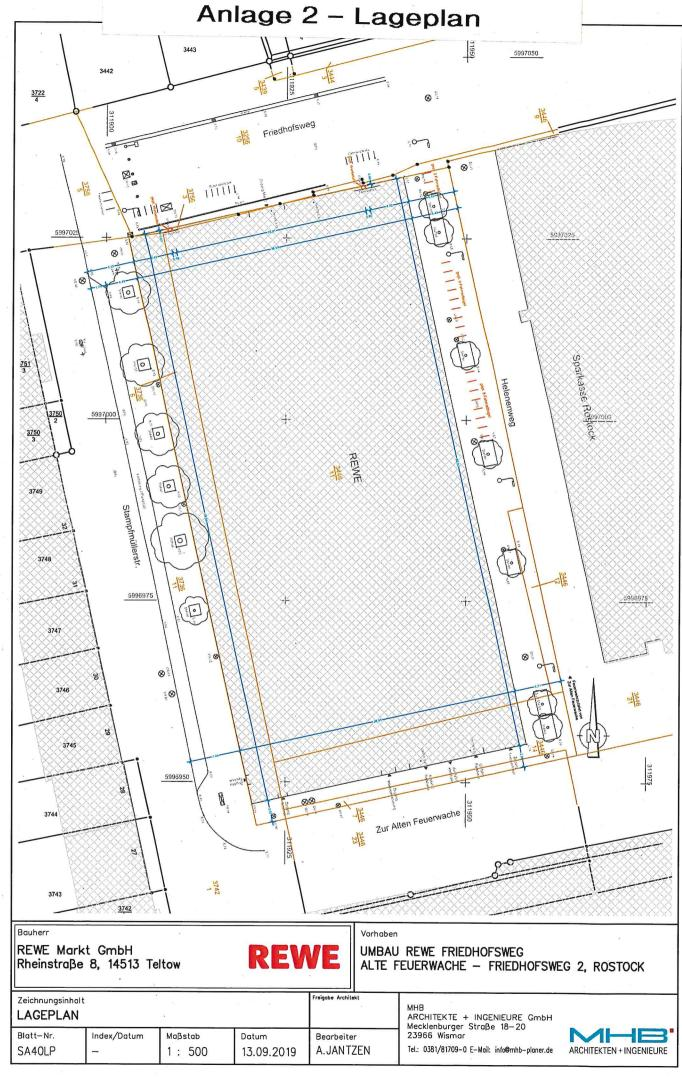
Aluminiumfenster

Änderung: neue Vorhangfassadenelemente im EG

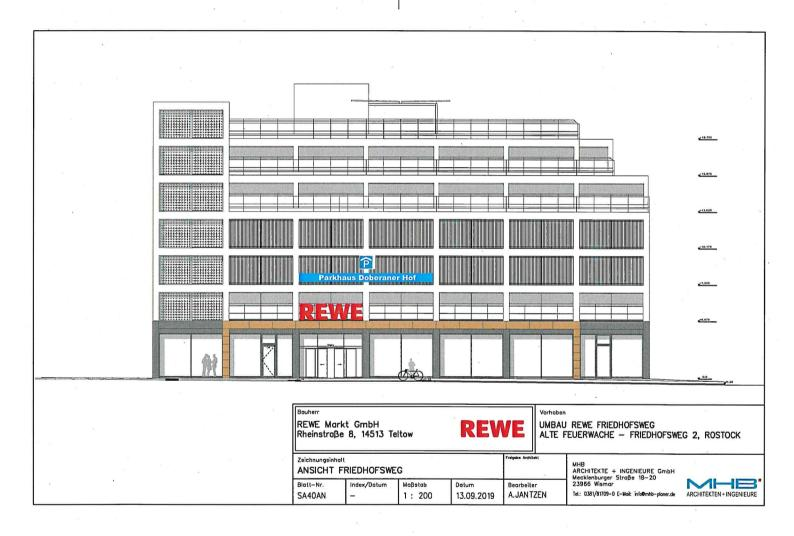
8. Baurechtliche Zulässigkeit: § 34 BauGB

9. Bemerkungen:

keine



Anlage 3 - Ansicht/Isometrie







Bauvorhaben

Umbau und Erweiterung eines REWE Einkaufsmarktes

Alte Feuerwache - Friedhofsweg 2, 18057 Rostock

Bauherr

REWE Markt GmbH

Zweigniederlassung Ost Rheinstr. 8, 14513 Teltow

Baugrundstück

Friedhofsweg 2 in 18057 Rostock

Gemarkung Flurbezirk II (13 2241)

Flur 8

Flurstücke 3446/11, 3446/12, 3446/14, 3756/3, 3446/7, 3736/6

9. Stellplatznachweis

Der Nachweis für die notwendigen KFZ- und Fahrrad-Stellplätze wird auf der Basis der Stellplatzsatzung der Hansestadt Rostock vom 1.Oktober 2012 geführt. Grundlage hierfür ist die Richtzahlentabelle Pkt. 3 - Verkaufsstätten

Verkaufsflächen Bestand:

Summe				84	,	37
6	1475,17		1 je 20m² Vk-Fläche	74	1 je 50m² Vk-Fläche	30
.5	41,96		9			-
4	90,26		8 1		н с	
3	84,05	338,44	1 je 35m² Vk-Fläche	10	1 je 50m² Vk-Fläche	7
2	48,40	71 .				-
1	73,77)		8		
·	[in m²]				möglichkeiten	
fläche	flächen		KFZ-Stellplätze	[in Stk]	Fahrradabstell-	[in Stk]
Laden-	Verkaufs-		Notwendige	Bedarf	Notwendige	Bedarf

Verkaufsflächen nach Umbau:

Laden- fläche	Verkaufs- flächen	Notwendige KFZ-Stellplätze	Bedarf [in Stk]	Notwendige Fahrradabstell-	Bedarf [in Stk]
	[in m²]			möglichkeiten	
1.	1980,82	1 je 20m² Vk-Fläche	99	1 je 50m² Vk-Fläche	39

Mehrbedarf gegenüber dem Bestand:

Notwendige KFZ-Stellplätze

=> 15 Stellplätze Mehrbedarf

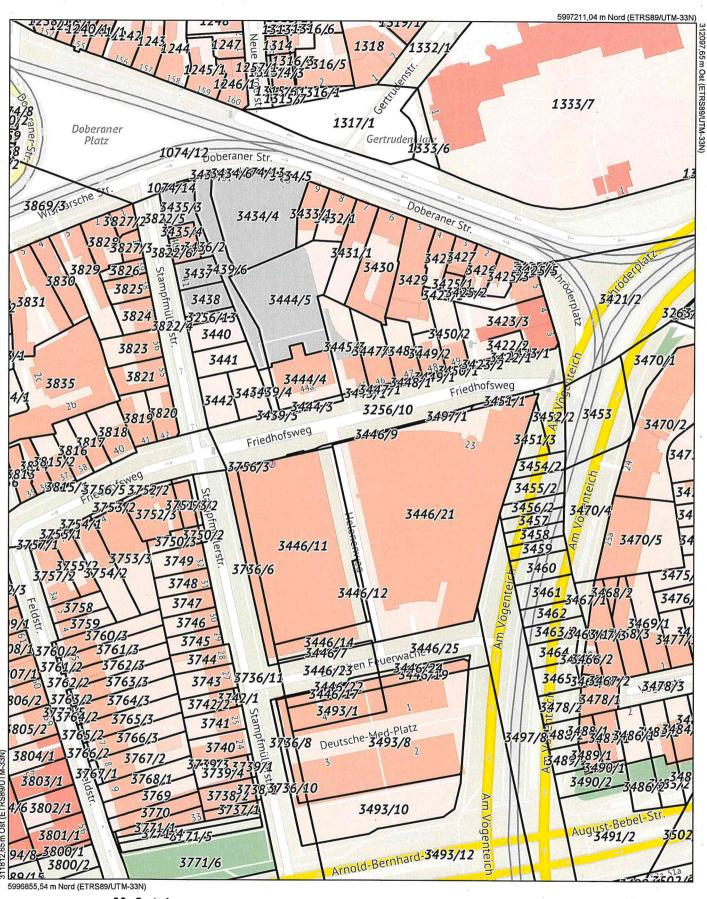
Diese sind mit 394 Stellplätzen im Parkhaus ausreichend vorhanden. Des Weiteren sind im Bestand 4 Behinderten-Stellplätze vorhanden.

Notwendige Fahrradabstellmöglichkeiten

=> 2 Stellplatz Mehrbedarf

Es werden 40 zusätzliche Fahrradabstellbügel hergestellt.

Anlage 5 - Auszug Geoport





Maßstab 1:1500 Datum 19.09.2019

Dies ist ein Auszug aus *Geoport.HRO*, dem Portal für Geodaten der Hanse- und Universitätsstadt Rostock und Umgebung. Es gelten die entsprechenden Nutzungsbedingungen.

