Der Oberbürgermeister

Vorlage-Nr: Status

Beschlussvorlage	Datum:	23.01.2018
Entscheidendes Gremium: Bau- und Planungsausschuss	fed. Senator/-in:	S 4, Holger Matthäus
	bet. Senator/-in:	
Federführendes Amt: Bauamt	bet. Senator/-in:	
Beteiligte Ämter:		

## Einvernehmen der Gemeinde nach § 36 BauGB für das Bauvorhaben (Bauantrag): Neubau einer Produktions- und Arbeitsstätte Cortronik GmbH, Rostock, Wiesenweg 9, Az.: 03072-16

Beratungsfolg	e:		
Datum	Gremium	Zuständigkeit	
09.01.2018 23.01.2018	Ortsbeirat Seebad Warnemünde, Bau- und Planungsausschuss	Seebad Diedrichshagen (1) Entscheidung	Vorberatung

### Beschlussvorschlag:

Das Einvernehmen der Gemeinde für das Bauvorhaben (Bauantrag): Neubau einer Produktions- und Arbeitsstätte Cortronik GmbH, Rostock, Wiesenweg 9, Az.: 03072-16, wird erteilt.

Beschlussvorschriften:

- .- § 7 Abs. 5 der Hauptsatzung der Hansestadt Rostock erfordert für Bauvorhaben ab 500.000 € Rohbausumme die Entscheidung des Oberbürgermeisters über das Einvernehmen der Gemeinde mit dem Bau- und Planungsausschuss.
- .- Bauplanungsrechtlich besteht Genehmigungsfähigkeit.

Roland Methling

#### Anlagen:

Anlage 1: 1 x Kurzbeschreibung Anlage 2: 1 x Lageplan Anlage 3: 1 x Ansichten Anlage 4: 1 x Stellplatznachweis Anlage 5: 1 x Auszug GEOPORT

#### Anlage 1 – Kurzbeschreibung des Bauvorhabens

1. Vorhabenbezeichnung: Neubau einer Produktions- und Arbeitsstätte Cortronik GmbH

2. Bauort:

Rostock, Wiesenweg 9

1.172.000,00 EUR

Aktenzeichen 03072-16

3. anrechenbarer Bauwert:

4. Bauherr:

CORTRONIK GmbH vertr. d. GF Carsten Momma Friedrich-Barnewitz-Str. 4 a 18119 Rostock

5. Abmessungen:

Länge:	30,85 m
Breite:	26,85 m
Höhe:	13,64 m

Geschosse: 3

6. Funktion:

- Produktions- und Arbeitsstätte zur Herstellung von medizinischen Geräten für die Kardiologie und Kardiochirurgie

- Stellplätze:
  - erforderlich 10 Stellplätze
  - 7 Stellplätze im Freien
  - 3 Stellplätze durch Ablöse

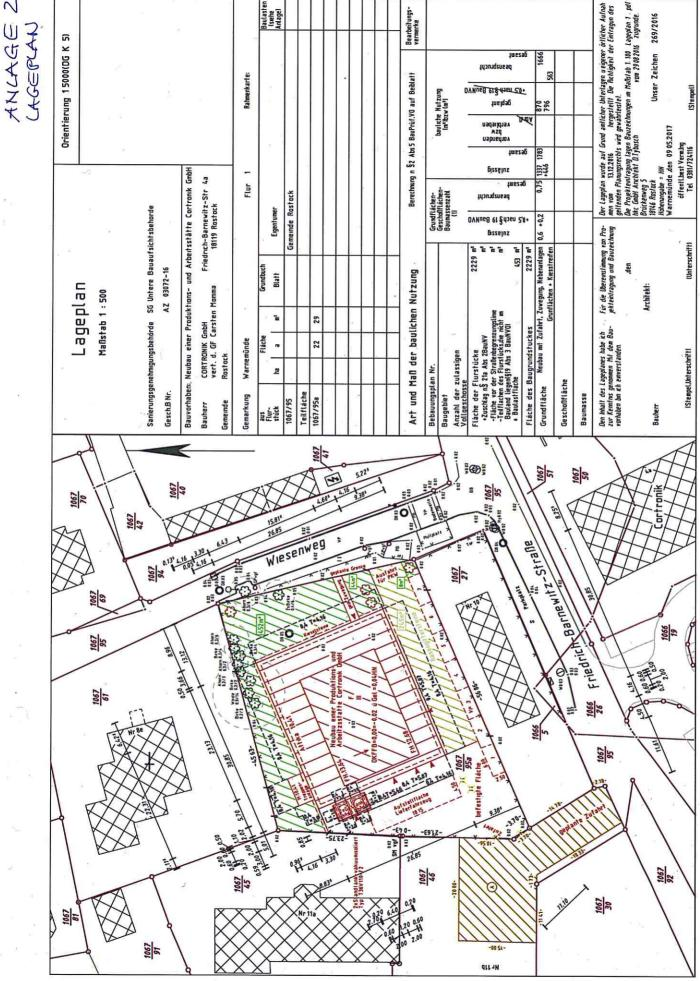
7. Gestaltung:

Fassade:Erdgeschoss mit Klinkerfassade<br/>Obergeschosse Metallfassade (Sandwichelemente)Dach:Flachdach mit Bekiesung

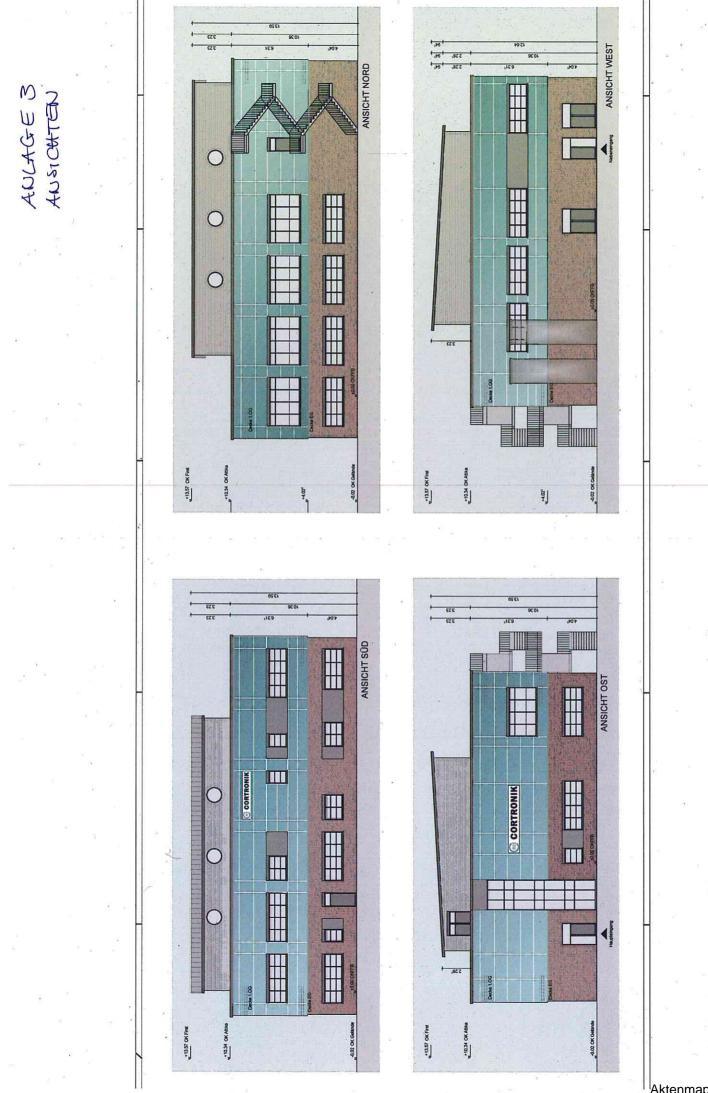
8. Baurechtliche Zulässigkeit:

§ 34 BauGB i.V.m. § 11 BauNVO (Sondergebiet Technologiezentrum)

9. Bemerkungen:



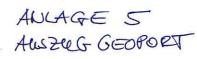
N



		ANLA-LE Y
Stellplatznachweis	e gen gez e <sup>ren</sup> e	Hansestadt Rostock Bauami Abt Bauordhuog
Gesamtzahl der notwendigen Stellplätze:	10	<u>97. MRZ 2017</u>
Rechtsgrundlage:		<u>PE-NL</u>
	ne e	
lachweis auf	8	
- X Baugrundstück	7	
Nachbargrundstück		rechtliche Sicherung durch Dienstbarkeit
X Ablösung	3	
	die neu herzustellen	nde Stellplätze werden abgelöst

# 4. Aufgestellt

				*			2 CONA TO			
							Contraction and a			
Rostock,					06.03.2017		hkc GmbH	12/ babron	01	
(Ort)	· ·		E. Barris Mala E. Barris Mala		(Datum)		(Aufsteller)	the letter		
			C 1 C 197	111,2		1. A.	(	WBILL		
č.										
2 1					<i>y</i>	125				
				Nê	та Ś			2		
		÷			5 m - 2 m				÷	
4	×									
5 <sup>14</sup> - <sup>14</sup>			а		*. *)	1. E				
					i je 🔬 =		8 %			
					in the co					
				- 24		5				
*					2 F 1				10	
× 5,1			1 15 43		n Alfanning .		a		SR:	
		dias .	e tege genn Fride	an a	Alexandre a					
¥	- 3 - * - 20							. ·		
			х <i>8 с</i>		•			ž.		
	÷.	) (S )			and the second					
		*						ан ан		
140		8 8	1. 1.	20,00						
fr			말까 뭐.	in the second se	the second se		2° 54			
a <sup>7</sup> − 1 20					21.7	•		200 M		
12 15								ан с. Б	, * ·	
19 - 19 - 19 - 19 - 19 - 19 - 19 - 19 -					State Maria	(95 D	20 19			
						× .		Γ.		
i i i						8	le la			
						്ങളം പ		5 a a	5 (M)	
e .a.		2011 - 20								







6006586,7 m Nord (ETRS89/UTM-33N)



Maßstab 1:1500 Datum 08.12.2017

Dies ist ein Auszug aus *Geoport.HRO*, dem Portal für Geodaten der Hanse- und Universitätsstadt Rostock und Umgebung. Es gelten die entsprechenden Nutzungsbedingungen.

17.46

-1116

