Hansestadt Rostock

Der Oberbürgermeister

Vorlage-Nr: Status

2017/BV/3234 öffentlich

Beschlussvorlage

Datum: 01.11.2017

Entscheidendes Gremium:

Bau- und Planungsausschuss

fed. Senator/-in: S 4, Holger Matthäus

bet. Senator/-in:

Federführendes Amt:

Bauamt

bet. Senator/-in:

Beteiligte Ämter:

Einvernehmen der Gemeinde nach § 36 BauGB für das Bauvorhaben (Voranfrage): "Umbau, Sanierung und Erweiterung eines Ärztehauses", Rostock, Ernst-Thälmann-Str. 3a, 4, 5, 6, Az.: 02187-17

Beratungsfolge:

Datum Gremium Zuständigkeit

14.11.2017 Ortsbeirat Reutershagen (8) Vorberatung

05.12.2017 Oitsbellat Neutershager (b) Voiberatung
05.12.2017 Bau- und Planungsausschuss Entscheidung

Beschlussvorschlag:

Das Einvernehmen der Gemeinde für das Bauvorhaben (Voranfrage): "Umbau, Sanierung und Erweiterung eines Ärztehauses", Rostock, Ernst-Thälmann-Str. 3a, 4, 5, 6, Az.: 02187-17 wird erteilt.

Beschlussvorschriften: § 7 Abs. 5 Hauptsatzung der Hansestadt Rostock

Sachverhalt:

- § 7 Abs. 5 der Hauptsatzung der Hansestadt Rostock erfordert für Bauvorhaben ab 500.000 EUR Rohbausumme die Entscheidung des Oberbürgermeisters über das "Einvernehmen der Gemeinde" im Einvernehmen mit dem Bau- und Planungsausschuss
- Bauplanungsrechtlich besteht Genehmigungsfähigkeit

Roland Methling

Anlage/n:

Anlage 1: 1x Kurzbeschreibung

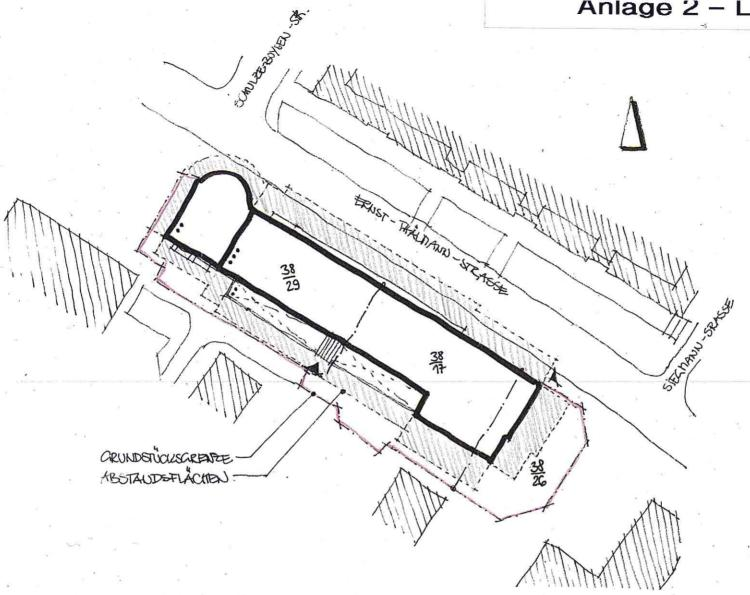
Anlage 2: 1x Lageplan Anlage 3: 1x Ansichten

Anlage 4: 1x Auszug Geoport

Anlage 1 – Kurzbeschreibung des Bauvorhabens

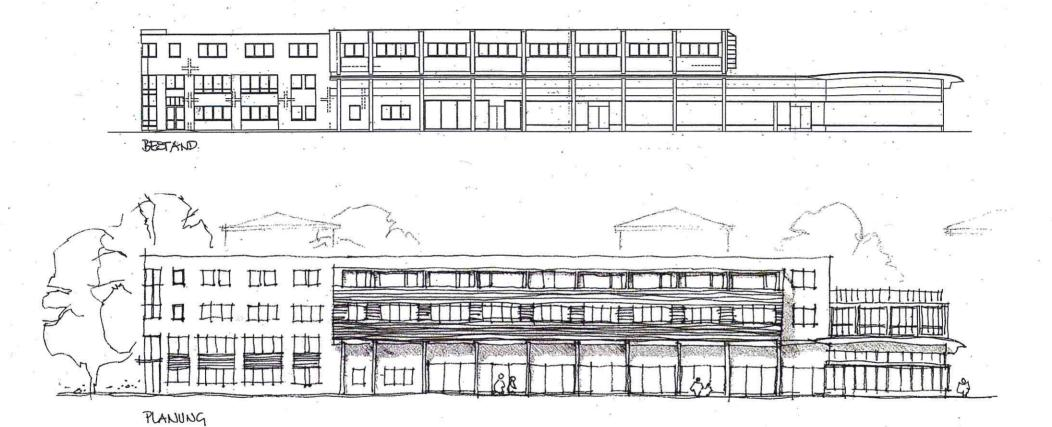
1. Vorhabenbezeichnung:	Voranfrage: Umbau, Sanierung und Erweiterung eines Ärztehauses
2. Bauort:	Rostock, Ernst-Thälmann-Str. 3a, 4, 5, 6
Aktenzeichen	02187- 17
3. anrechenbarer Bauwert:	ca. 600.000,- EUR
4. Bauherr:	
	NIV oHG Pennewitt 26 19417 Warin/OT Pennewitt
5. Abmessungen:	Länge: 76 m Breite: 20 m Höhe: 13 m Geschosse: 3
6. Funktion:	Aufstockung: - Büros oder Arztpraxen mit ca. 500 m² Nutzfläche - 7 Wohnungen
7. Gestaltung:	-
8. Baurechtliche Zulässigkeit:	nach § 34 BauGB
9. Bemerkungen:	-

Anlage 2 - Lageplan



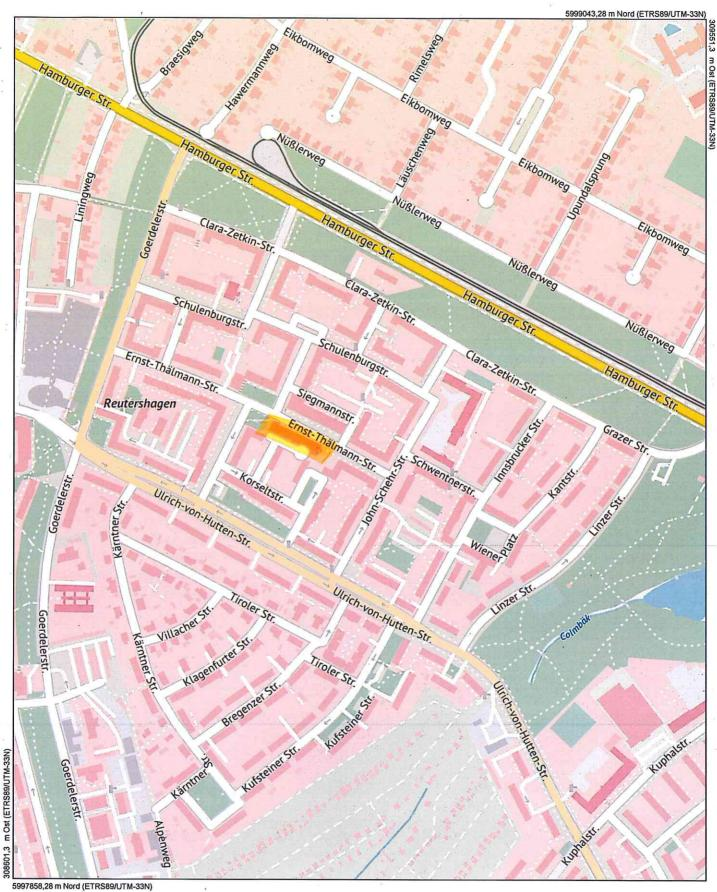
ARZIEHAUS THALMAUNERRASSE LAGEPLAN M 1:500

DIPL ING ACHIM MARSFELD ARCHITEKT Buchtendorum 17 19095 Finstock Tall 45 42 56 Fair 45 42 50 27.06.2017



ÁRZTEHAUS THÁLMANUSTRAGGE STRASSENANSICHT M 1:250

DIPL ING. AGHER MANSFELD ARCHITEKT Such purposes 17 1980/2 Person d. 158 48 42 68 Fact 45 42 74 27.06. COAT



Maßstab 1:5000 **Datum** 09.10.2017

Dies ist ein Auszug aus *Geoport.HRO*, dem Portal für Geodaten der Hansestadt Rostock und Umgebung. Es gelten die entsprechenden Nutzungsbedingungen.

